



PRÉFET DE LA LOIRE

Direction départementale de la
protection des populations

ARRÊTÉ N° 236-DDPP-19
portant création des secteurs d'information sur les sols (SIS) sur le territoire
de la communauté urbaine Saint-Étienne Métropole

Le Préfet de la Loire

VU l'article 173 LOI n° 2014-366 du 24 mars 2014 pour l'accès au logement et un urbanisme rénové (ALUR),

VU le décret n° 2015-1353 en date du 26 octobre 2015 relatif aux secteurs d'information sur les sols (SIS) prévus par l'article L.125-6 du code de l'environnement et portant diverses dispositions sur la pollution des sols et les risques miniers,

VU le code de l'environnement, notamment les articles L 125-6, R 125-41 à R 125-47, concernant les SIS, L 556-2, R 556-2 à R 556-5 sur la gestion des sites et sols pollués, R 125-23 à R 125-27 relatifs à l'information des acquéreurs et locataires, les articles L 121-15 et suivants relatifs aux documents soumis à concertation préalable,

VU le code de l'urbanisme, notamment les articles, R 410-15-1, R 431-16, R 442-8-1 concernant les autorisations d'urbanisme sur terrains en SIS,

VU le R 151-53 du code de l'urbanisme concernant l'annexion des SIS aux documents de planification d'urbanisme,

VU le rapport de l'inspection des installations classées pour la protection de l'environnement du 1^{er} juillet 2019 établissant le bilan de la consultation du public et proposant la prise de 102 arrêtés de SIS pour la Loire,

VU la consultation des collectivités tenue du 4 mai 2018 au 18 février 2019, et l'information des propriétaires, réalisée entre le 18 septembre 2018 et le 15 mars 2019,

VU les observations du public recueillies entre le 29 mai 2019 et le 27 juin 2019,

CONSIDÉRANT que les SIS ont pour objectif d'informer le public et les usagers, en s'intégrant dans le dispositif général information acquéreurs locataires, et de clarifier la responsabilité des acteurs de la reconversion de sites pollués en imposant des normes de réhabilitation,

CONSIDÉRANT que, conformément à l'article R 125-44 I du code de l'environnement, la consultation des collectivités concernées par des projets de SIS est achevée depuis le 15 janvier 2019, que les propriétaires concernés ont fait l'objet d'une information conformément au R 125-4 II,

CONSIDÉRANT que le public a été fait l'objet d'une consultation du public entre le 29 mai 2019 et le 27 juin 2019, conformément au décret 2015-1353,

SUR la proposition du secrétaire général par intérim de la préfecture :

ARRÊTE

Article 1 : objet

Conformément au R 125-45 du code de l'environnement, est créé, sur le territoire de la communauté de commune des Vals d'Aix et Isable les Secteur d'Information sur les Sols (SIS) suivants :

- 42SIS05956 commune de Cellieu « Décharge CTSP »
- 42SIS06149 commune de Fraisses « Décharge de Fraisses »
- 42SIS06808 commune de Fraisses « Décap'Loire »
- 42SIS01363 commune de L'Horme « Puits Couchoud (la Mure) »
- 42SIS05956 commune de L'Horme « Décharge CTSP »
- 42SIS01432 commune de La Grand Croix « Tissafil »
- 42SIS05956 commune de La Grand Croix « Décharge CTSP »
- 42SIS05956 commune de La Ricamarie « Titoulet »
- 42SIS05956 commune de La Ricamarie « Friche du Bessy »
- 42SIS01359 commune du Chambon-Feugerolles « Eurodec (ex SMDO – Thermo Waeles Loire) »
- 42SIS01399 commune du Chambon-Feugerolles « Snaam (ex Mure Centre) »
- 42SIS01400 commune du Chambon-Feugerolles « Sicame »
- 42SIS01458 commune du Chambon-Feugerolles « Rimef - Technico »
- 42SIS01391 commune de Rive-de-Gier « Ancienne usine à gaz »
- 42SIS01394 commune de Rive-de-Gier « Verrerie VDG »
- 42SIS01503 commune de Rive-de-Gier « Ruhl »
- 42SIS01404 commune de Saint-Chamond « Nitech »
- 42SIS01426 commune de Saint-Chamond « Forges de Lavieu »
- 42SIS01490 commune de Saint-Chamond « Établissement Colomb »
- 42SIS01369 commune de Saint-Étienne « Établissement Martin »
- 42SIS01392 commune de Saint-Étienne « Ancienne usine à gaz »
- 42SIS01403 commune de Saint-Étienne « Remy Barrere Engrenages »
- 42SIS01424 commune de Saint-Étienne « Atelier Traitement de Surfaces »
- 42SIS01449 commune de Saint-Étienne « Éts Jean Rivière & Cie »
- 42SIS01453 commune de Saint-Étienne « Société Duboeuf »
- 42SIS01467 commune de Saint-Étienne « Teinturerie du Bernay »
- 42SIS01468 commune de Saint-Étienne « ACF (Atelier Crozet Fourneryon ex Atamec) »
- 42SIS01471 commune de Saint-Étienne « Unicum »
- 42SIS01475 commune de Saint-Étienne « Sécurité 2000 (ex : Vitale) »
- 42SIS01513 commune de Saint-Étienne « Manufacture de ressorts de Terrenoire MRT »
- 42SIS06375 commune de Saint-Étienne « Crassier Ascométal le Marais »
- 42SIS06794 commune de Saint-Étienne « Secmi-Cheucle »
- 42SIS06598 commune de Saint-Galmier « Décharge de Saint-Galmier »
- 42SIS01466 commune de Saint-Just en Chevalet « CMF »
- 42SIS01378 commune de Saint-Paul en Jarez « Bayle »
- 42SIS01360 commune de Sorbiers « Isochrome »
- 42SIS06599 commune de Tartaras « Décharge de Rive-de-Gier »
- 42SIS01411 commune d'Unieux « Supervox Automotiv (ex F2A) »
- 42SIS01414 commune d'Unieux « Jean Rivière et SEER »
- 42SIS06164 commune d'Unieux « Décharge d'ordures ménagères »

Les fiches descriptives et cartographiques de ces SIS sont annexées au présent arrêté

Article 2 : publication

Le SIS mentionné à l'article 1 est publié sur le site internet <http://georisque.gouv.fr> ainsi que sur le

portail internet de la préfecture de la Loire.

Ce SIS est annexé au Plan Local d'Urbanisme ou au document de planification en vigueur sur la commune en question conformément au R 125-46 du code de l'environnement.

Article 3 : obligation d'information acquéreurs/locataires

Conformément aux L 125-7 et L 125-5 et sans préjudice de l'article L 514-20 du code de l'environnement, lorsqu'un terrain ou un bien immobilier situé en secteur d'information sur les sols mentionnés à l'article L 126-6 fait l'objet d'un contrat de vente ou de location, le vendeur ou le bailleur joint au contrat l'état des risques naturels et technologiques et d'information sur les sols qui mentionne l'existence d'un SIS. Il communique les informations rendues publiques par l'État au titre du L 126-6. L'acte de vente ou de location atteste de l'accomplissement de cette formalité.

Conformément au L 125-7, à défaut et si une pollution constatée rend le terrain impropre à la destination précisée dans le contrat, dans un délai de deux ans à compter de la découverte de la pollution, l'acquéreur ou le locataire a le choix de demander la résolution du contrat ou, selon le cas, de se faire restituer une partie du prix de vente ou d'obtenir une réduction du loyer. L'acquéreur peut aussi demander la réhabilitation du terrain aux frais du vendeur lorsque le coût de cette réhabilitation ne paraît pas disproportionné par rapport au prix de vente.

Article 4 : notifications

Conformément à l'article R 125-46 du code de l'environnement, le présent arrêté est notifié aux maires des communes et aux présidents des EPCI compétents en matière de planification d'urbanisme ou de délivrance des autorisations d'urbanisme dont le territoire comprend le secteur d'information sur les sols mentionné à l'article 1.

Article 5 : publicité

Le présent arrêté est affiché pendant un mois au siège de la où des collectivités compétentes en matière de planification d'urbanisme et de délivrance des autorisations d'urbanisme ainsi qu'auprès des mairies concernées.

Le présent arrêté est publié au recueil des actes administratifs de la Loire et sera mis en ligne sur le portail des services de l'état dans la Loire.

Article 6 : délais et voies de recours

La présente décision ne peut être déférée qu'au tribunal administratif de Lyon, par courrier ou par le biais du portail « télérecours citoyen », accessible à l'adresse suivante www.telerecours.fr. Le délai de recours est de deux mois à compter de la date de notification ou d'affichage du présent arrêté.


Article 7 : exécution

Le secrétaire général par intérim de la préfecture de la Loire, le président de Saint Etienne Métropole, les maires des communes de Cellieu, Fraisses, L'Horme, La Grand Croix, La Ricamarie, Le Chambon Feugerolles, Rive De Gier, Saint Chamond, Saint Etienne, Saint Galmier, Saint Just En Chevalet, Saint Paul En Jarez, Sorbiers, Tartaras et Unieux sont chargés, chacun en ce qui le concerne, de l'exécution du présent arrêté dont copie sera adressée à Mme la directrice régionale de l'environnement, de l'aménagement et du logement Auvergne Rhône-Alpes.

Fait à Saint-Étienne, le **-3 JUL. 2019**

Le préfet


Evence RICHARD



Identification

Identifiant	42SIS05956
Nom usuel	Décharge CTSP
Adresse	route de Cellieu
Lieu-dit	
Département	LOIRE - 42
Commune principale	CELLIEU - 42032
Autre(s) commune(s)	L'HORME - 42110 LA GRAND CROIX - 42103

Caractéristiques du SIS Le site a accueilli une décharge de la Compagnie des Transports et Services Publics (CTSP), autorisée par arrêté préfectoral du 09 avril 1985.
La décharge a cessé son activité avant 1995.

Etat technique

Observations

Références aux inventaires

Sélection du SIS

Statut Consultable

Critère de sélection

Commentaires sur la sélection

Caractéristiques géométriques générales

Coordonnées du centroïde	820106.0 , 6490699.0 (Lambert 93)
Superficie totale	17132 m ²
Perimètre total	890 m

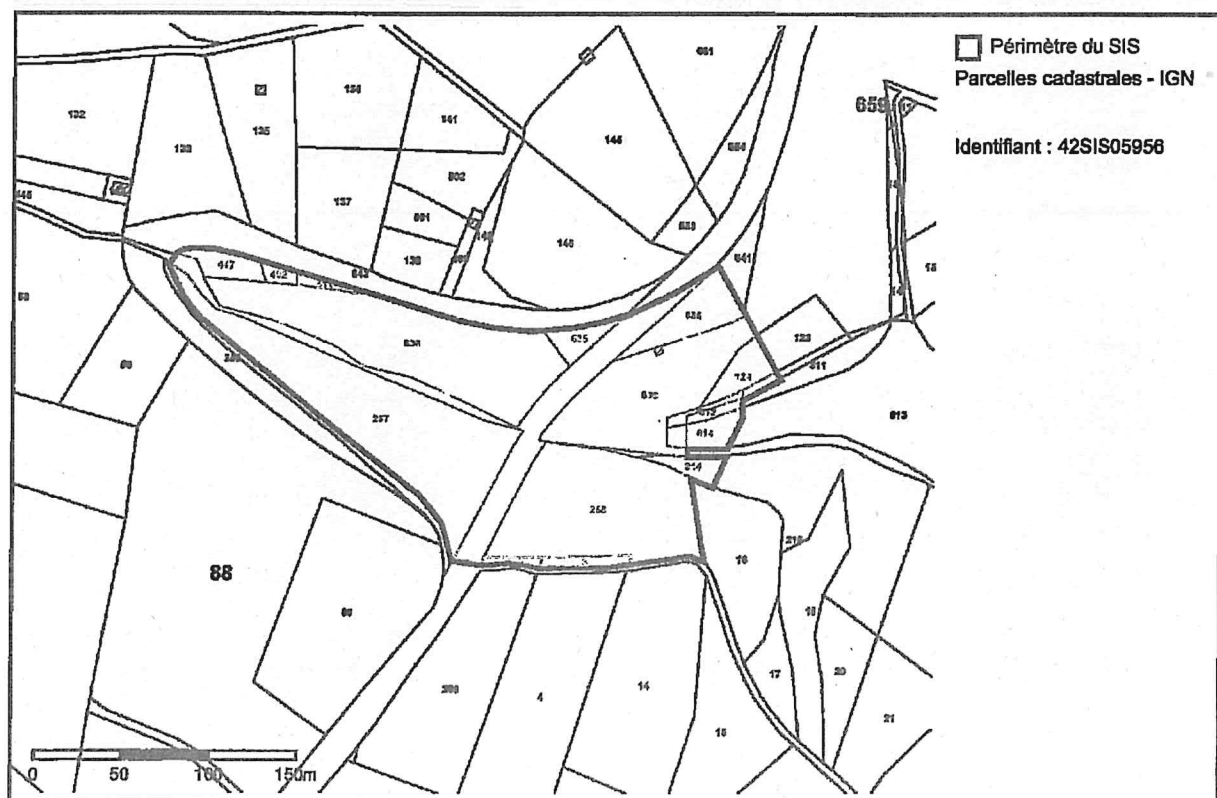
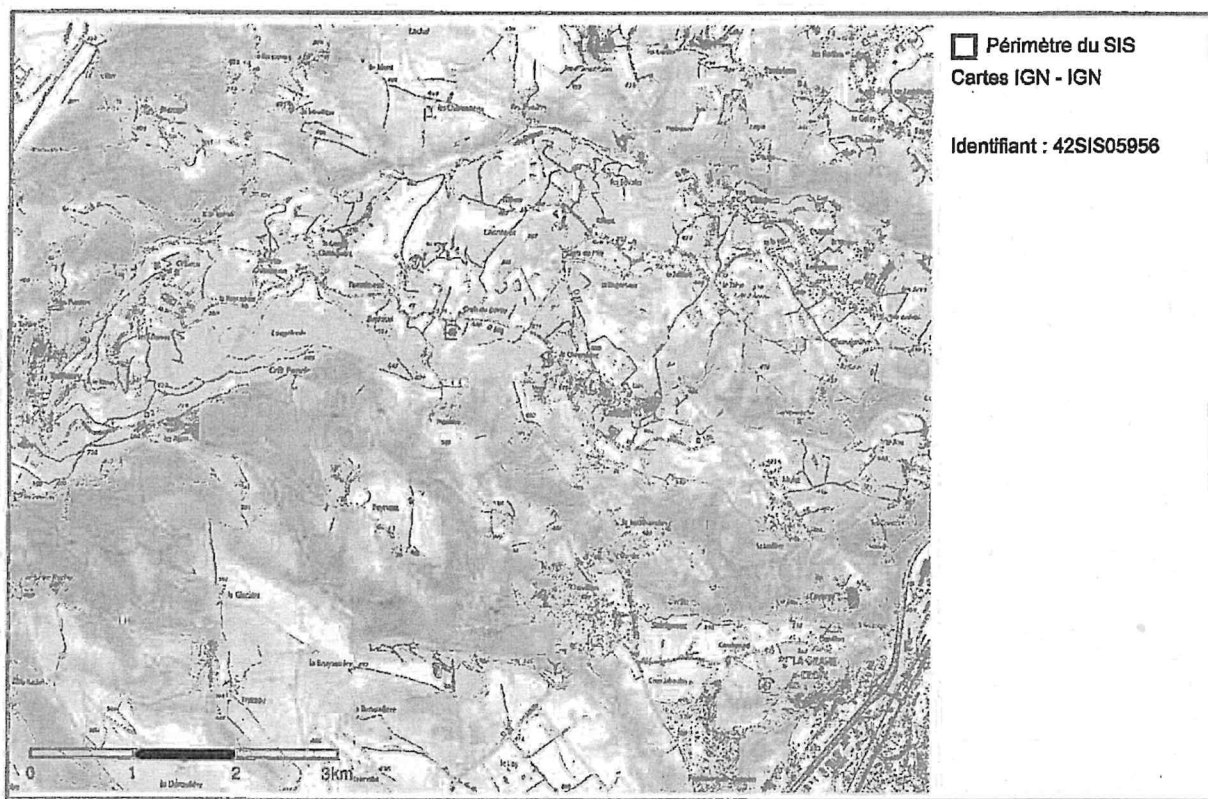
Liste parcellaire cadastral

Date de vérification du
parcellaire

Commune	Section	Parcelle	Date génération
CELLIEU	AM	124	08/09/2017
CELLIEU	AM	125	08/09/2017
CELLIEU	AM	447	08/09/2017
CELLIEU	AM	492	08/09/2017
CELLIEU	AM	511	08/09/2017
CELLIEU	AM	635	08/09/2017
CELLIEU	AM	636	08/09/2017
CELLIEU	AM	638	08/09/2017
CELLIEU	AM	639	08/09/2017
L'HORME	0B	3	08/09/2017
L'HORME	0B	214	08/09/2017
L'HORME	0B	249	08/09/2017
L'HORME	0B	257	08/09/2017
L'HORME	0B	258	08/09/2017
LA GRAND CROIX	0A	811	08/09/2017
LA GRAND CROIX	0A	812	08/09/2017
LA GRAND CROIX	0A	814	08/09/2017

Documents

Cartographie





Identification

Identifiant	42SIS06149
Nom usuel	Décharge de Fraisses
Adresse	Lieu-dit "La Vaure"
Lieu-dit	La Vaure
Département	LOIRE - 42
Commune principale	FRAISSES - 42099
Caractéristiques du SIS	Ce site a hébergé une décharge d'ordures ménagères, autorisée par arrêté préfectoral du 06 août 1949, au titre des établissements dangereux, insalubres ou incommodes. Son activité s'est arrêtée en 1972.
Etat technique	
Observations	

Références aux inventaires

Sélection du SIS

Statut	Consultable
Critère de sélection	
Commentaires sur la sélection	

Caractéristiques géométriques générales

Coordonnées du centroïde	798290.0 , 6477678.0 (Lambert 93)
Superficie totale	1326 m²
Perimètre total	190 m

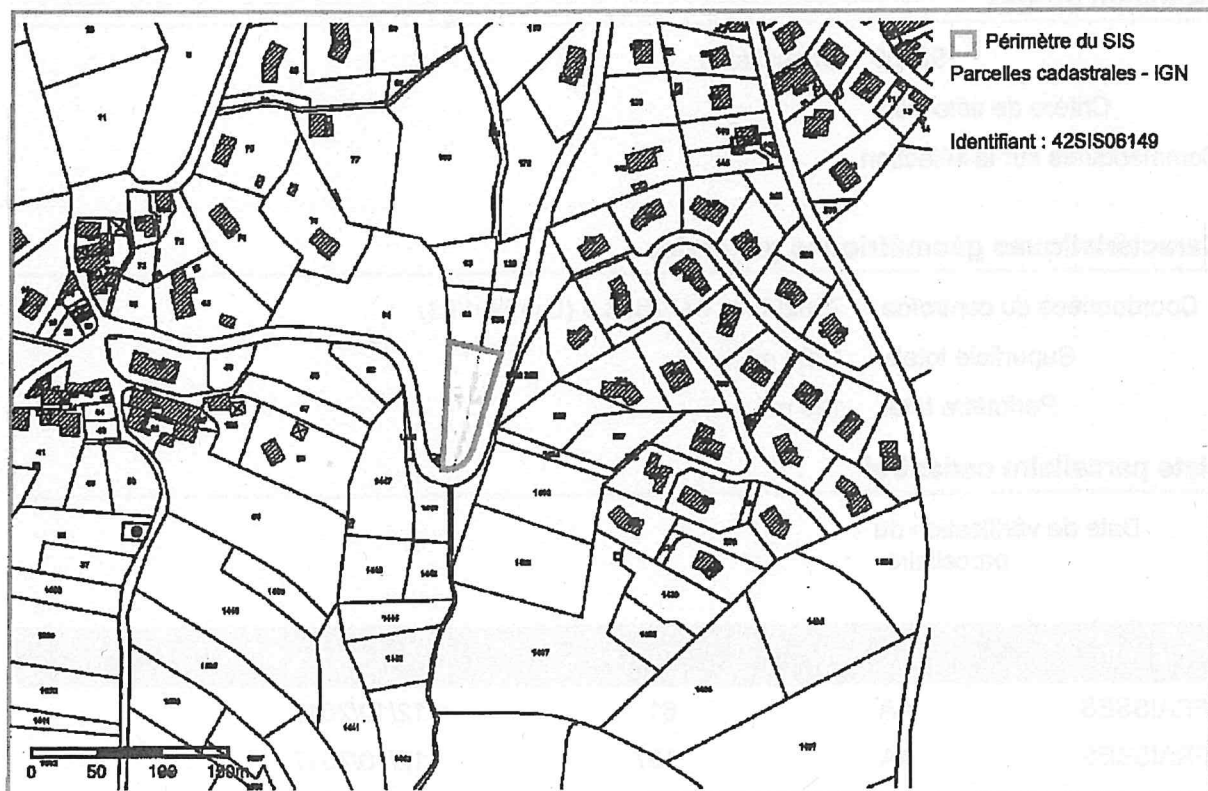
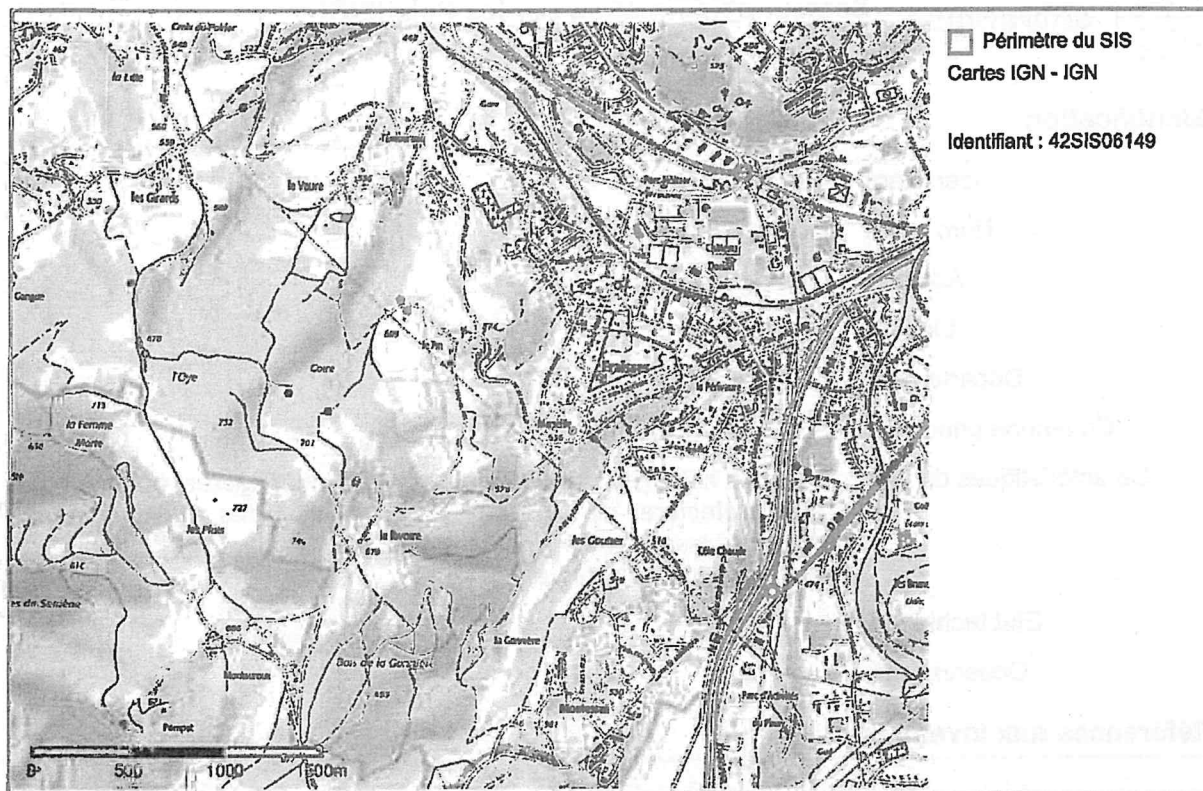
Liste parcellaire cadastral

Date de vérification du
parcellaire

Commune	Section	Parcelle	Date génération
FRAISSES	AA	61	12/10/2017
FRAISSES	AA	127	12/10/2017

Documents

Cartographie





Identification

Identifiant	42SIS06808
Nom usuel	DECAP'LOIRE
Adresse	10 RUE DE L'ONDAINE
Lieu-dit	
Département	LOIRE - 42
Commune principale	FRAISSES - 42099
Caractéristiques du SIS	Une pollution métallique a été décelé à l'occasion de diagnostics réalisés dans le cadre de la société DECAP'LOIRE, pollution qui n'est pas imputable à son activité. Elle serait due à la nature industrielle historique des matériaux de remblais (mâchefers issus d'industrie lourde).
Etat technique	
Observations	

Références aux inventaires

Organisme	Base	Identifiant	Lien
Administration - DREAL - DRIEE - DEAL	Base BASOL	42.0130	http://basol.developpement-durable.gouv.fr/fiche.php?page=1&index_sp=42.0130

Sélection du SIS

Statut	Consultable
Critère de sélection	
Commentaires sur la sélection	

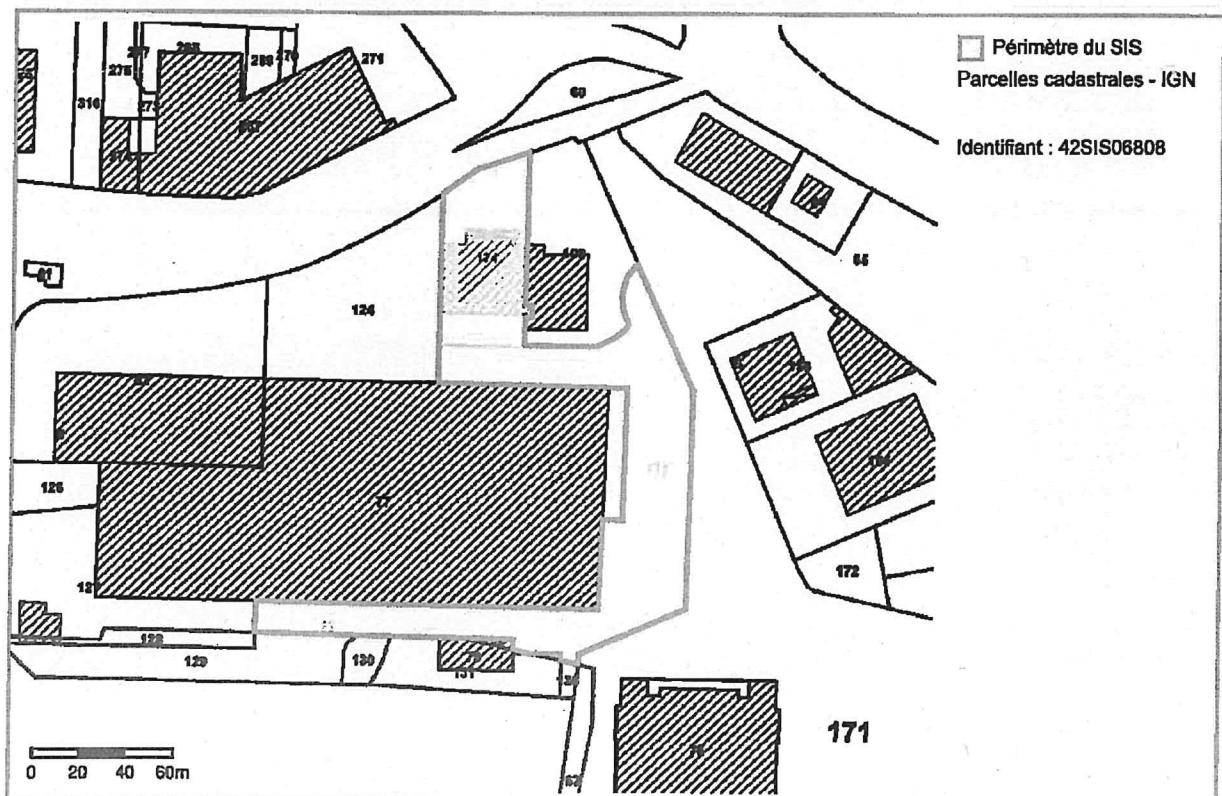
Caractéristiques géométriques générales

Coordonnées du centroïde	799551.0 , 6477640.0 (Lambert 93)
Superficie totale	5170 m ²
Perimètre total	840 m

Liste parcellaire cadastral

Date de vérification du
parcellaire

Commune	Section	Parcelle	Date génération
FRAISSES	AH	174	15/02/2018
FRAISSES	AH	175	15/02/2018

[illegible]



Identification

Identifiant 42SIS01363
Nom usuel PUITES COUCHOUD - (La Mure)
Adresse Route de planèze
Lieu-dit Les Basses chapelles
Département LOIRE - 42
Commune principale L'HORME - 42110
Autre(s) commune(s) L'HORME - 42110

Caractéristiques du SIS Le périmètre du site comprend un ancien puits de mine pollué entre 1960 et 1965 par 1000 m3 environ de déchets hydrocarbonés. Il correspond à une ancienne Installation classée pour la protection de l'Environnement qui a cessé son activité en 2001. Lors de la cessation de l'ICPE, plusieurs zones de pollution ont été mises en évidence et traitées, néanmoins sans prise de restriction d'usage. Les polluants observés sont des HCT et HAP, ainsi que dans les eaux souterraines des solvants chlorés.

Etat technique

Observations

Références aux inventaires

Organisme	Base	Identifiant	Lien
Administration - DREAL - DRIEE - DEAL	Base BASOL	42.0022	http://basol.developpement-durable.gouv.fr/fiche.php?page=1&index_sp=42.0022

Sélection du SIS

Statut Consultable

Critère de sélection

Commentaires sur la sélection

Caractéristiques géométriques générales

Coordonnées du centroïde 821360.0 , 6489667.0 (Lambert 93)
Superficie totale 7699 m²
Périmètre total 500 m

Liste parcellaire cadastral

Date de vérification du
parcellaire

Commune	Section	Parcelle	Date génération
L'HORME	0C	863	09/11/2017
L'HORME	0C	864	09/11/2017
L'HORME	0C	857	09/11/2017
L'HORME	0C	858	09/11/2017
L'HORME	0C	859	09/11/2017
L'HORME	0C	860	09/11/2017

Documents

1. The first step in the process of identifying a problem is to recognize that a problem exists. This involves gathering information about the situation and identifying the specific issue that needs to be addressed.





Identification

Identifiant	42SIS05956
Nom usuel	Décharge CTSP
Adresse	route de Cellieu
Lieu-dit	
Département	LOIRE - 42
Commune principale	CELLIEU - 42032
Autre(s) commune(s)	L'HORME - 42110 LA GRAND CROIX - 42103
Caractéristiques du SIS	Le site a accueilli une décharge de la Compagnie des Transports et Services Publics (CTSP), autorisée par arrêté préfectoral du 09 avril 1985. La décharge a cessé son activité avant 1995.
Etat technique	
Observations	

Références aux inventaires

Sélection du SIS

Statut Consultable

Critère de sélection

Commentaires sur la sélection

Caractéristiques géométriques générales

Coordonnées du centroïde	820106.0 , 6490699.0 (Lambert 93)
Superficie totale	17132 m ²
Perimètre total	890 m

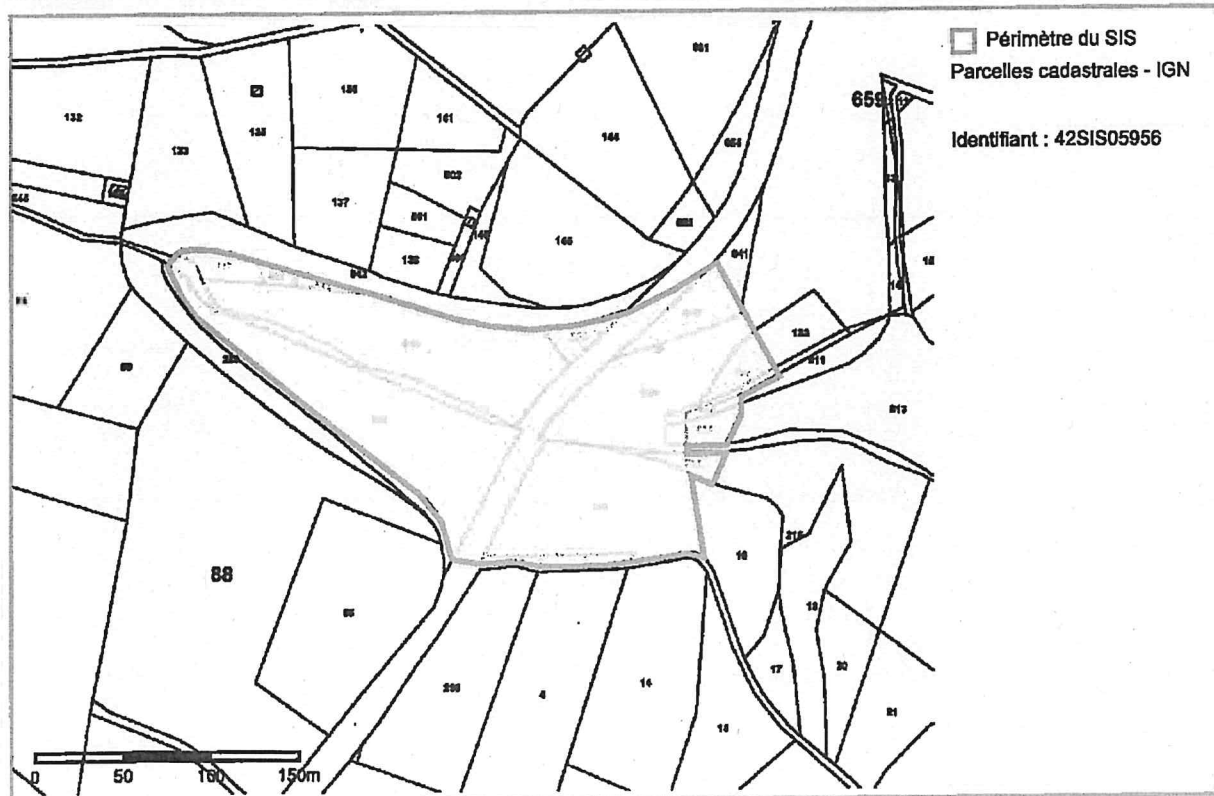
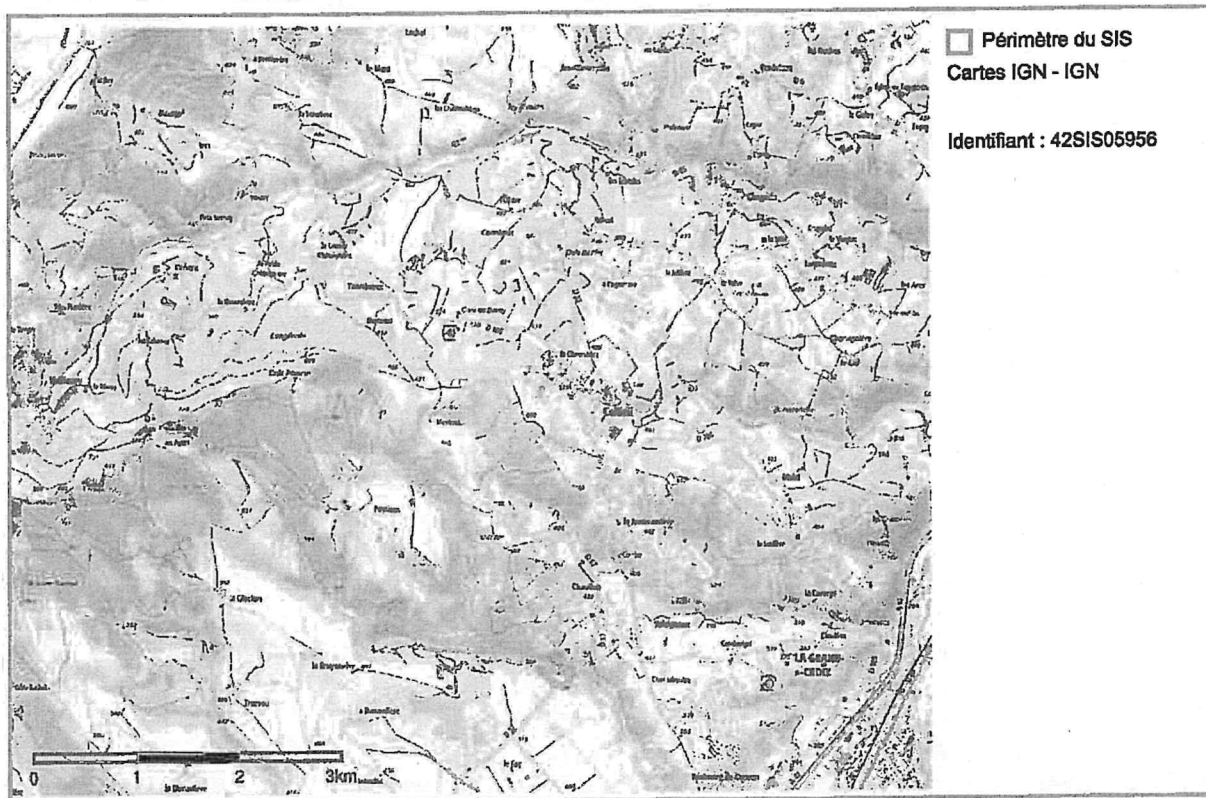
Liste parcellaire cadastral


Date de vérification du
parcellaire

Commune	Section	Parcelle	Date génération
CELLIEU	AM	124	08/09/2017
CELLIEU	AM	125	08/09/2017
CELLIEU	AM	447	08/09/2017
CELLIEU	AM	492	08/09/2017
CELLIEU	AM	511	08/09/2017
CELLIEU	AM	635	08/09/2017
CELLIEU	AM	636	08/09/2017
CELLIEU	AM	638	08/09/2017
CELLIEU	AM	639	08/09/2017
L'HORME	0B	3	08/09/2017
L'HORME	0B	214	08/09/2017
L'HORME	0B	249	08/09/2017
L'HORME	0B	257	08/09/2017
L'HORME	0B	258	08/09/2017
LA GRAND CROIX	0A	811	08/09/2017
LA GRAND CROIX	0A	812	08/09/2017
LA GRAND CROIX	0A	814	08/09/2017

Documents

Cartographie





Identification

Identifiant	42SIS01432
Nom usuel	TISSAFIL
Adresse	354 rue du Canal
Lieu-dit	
Département	LOIRE - 42
Commune principale	LA GRAND CROIX - 42103
Autre(s) commune(s)	LA GRAND CROIX - 42103
Caractéristiques du SIS	<p>Le site a hébergé la Société Nouvelle Tissafil, un établissement soumis à déclaration au titre des rubriques 2320 (Atelier de moulinage) et 2920-2 (Installation de réfrigération ou compression). L'activité de cette société a cessé en 2005 (récépissé du 10/05/2005). Des pollutions, notamment aux hydrocarbures aromatiques polycycliques et aliphatiques, ont été constatées lors de diagnostics effectués en 2008, à l'occasion de démolition d'une partie des bâtiments. Une pollution du sol aux PCB a également été constatée en 2015 lors de la réhabilitation du site par EPORA. Les pollutions du site ne sont pas imputables au dernier exploitant TISSAFIL et l'administration n'a pu imposer la dépollution à cet exploitant. Au 12/02/2016, EPORA qui réhabilite le site pour créer une rampe d'accès au nord et pour un usage non défini au sud, a réalisé une partie de la dépollution des hydrocarbures par excavation des points chauds et évacuation hors sites et s'apprête à réaliser un réemploi et confinement sur site des terres polluées aux PCB (au niveau de la rampe d'accès à la société TISSAFIL, nouvelle implantation), avec évacuation hors site des terres les plus polluées.</p>

Etat technique

Observations

Références aux inventaires

Organisme	Base	Identifiant	Lien
Administration - DREAL - DRIEE - DEAL	Base BASOL	42.0103	http://basol.developpement-durable.gouv.fr/fiche.php?page=1&index_sp=42.0103

Sélection du SIS

Statut Consultable

Critère de sélection

Commentaires sur la sélection

Caractéristiques géométriques générales

Coordonnées du centroïde 822658.0 , 6491041.0 (Lambert 93)

Superficie totale 13692 m²

Perimètre total 682 m

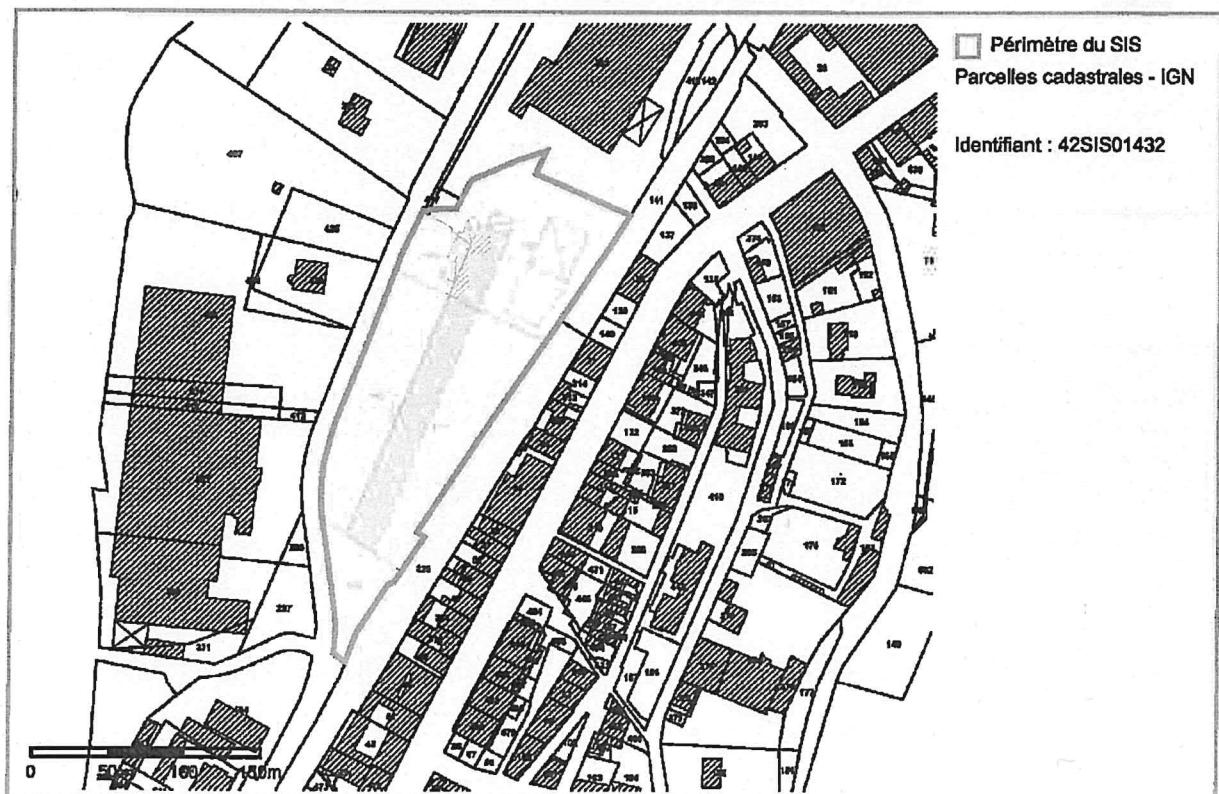
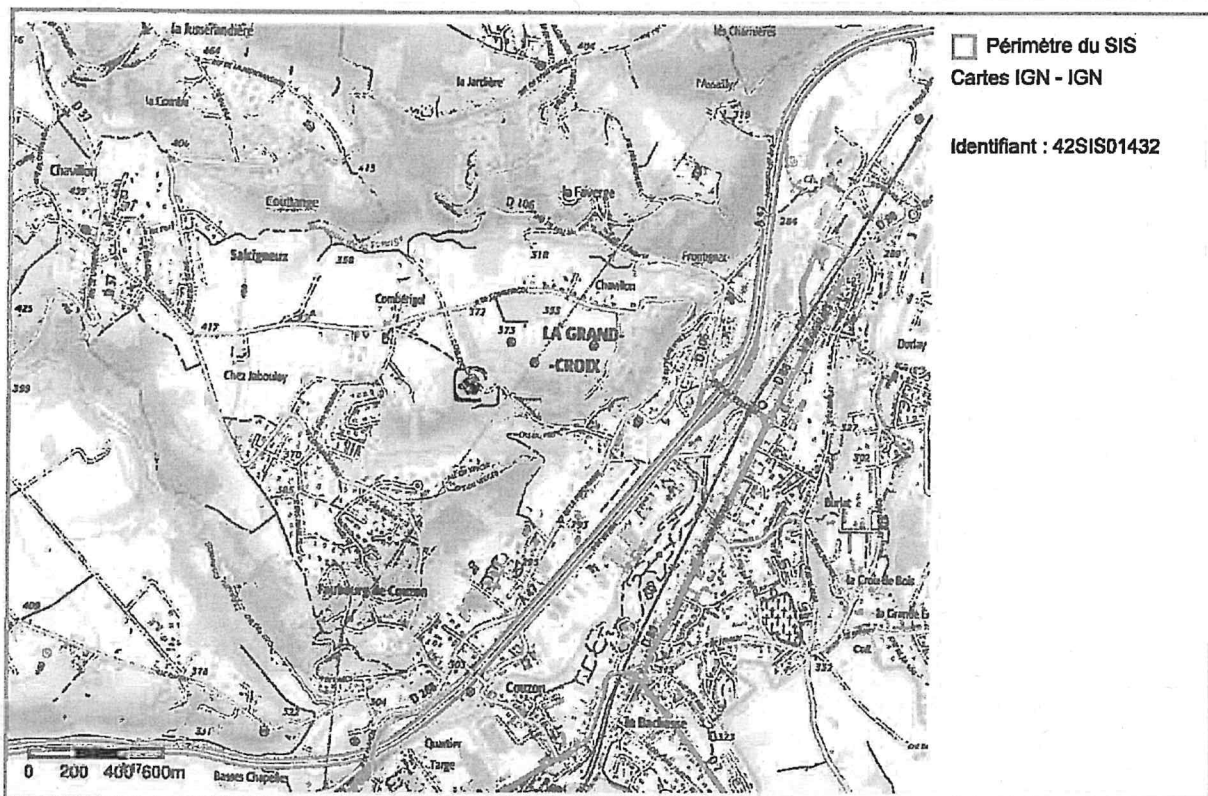
Liste parcellaire cadastral

Date de vérification du
parcellaire 15/12/2017

Commune	Section	Parcelle	Date génération
LA GRAND CROIX	0C	249	08/12/2017
LA GRAND CROIX	0C	474	08/12/2017
LA GRAND CROIX	0C	475	08/12/2017
LA GRAND CROIX	0C	476	08/12/2017
LA GRAND CROIX	0C	477	08/12/2017

Documents

Cartographie





Identification

Identifiant	42SIS05956
Nom usuel	Décharge CTSP
Adresse	route de Cellieu
Lieu-dit	
Département	LOIRE - 42
Commune principale	CELLIEU - 42032
Autre(s) commune(s)	L'HORME - 42110 LA GRAND CROIX - 42103
Caractéristiques du SIS	Le site a accueilli une décharge de la Compagnie des Transports et Services Publics (CTSP), autorisée par arrêté préfectoral du 09 avril 1985. La décharge a cessé son activité avant 1995.
Etat technique	
Observations	

Références aux Inventaires

Sélection du SIS

Statut	Consultable
Critère de sélection	
Commentaires sur la sélection	

Caractéristiques géométriques générales

Coordonnées du centroïde	820106.0 , 6490699.0 (Lambert 93)
Superficie totale	17132 m ²
Perimètre total	890 m

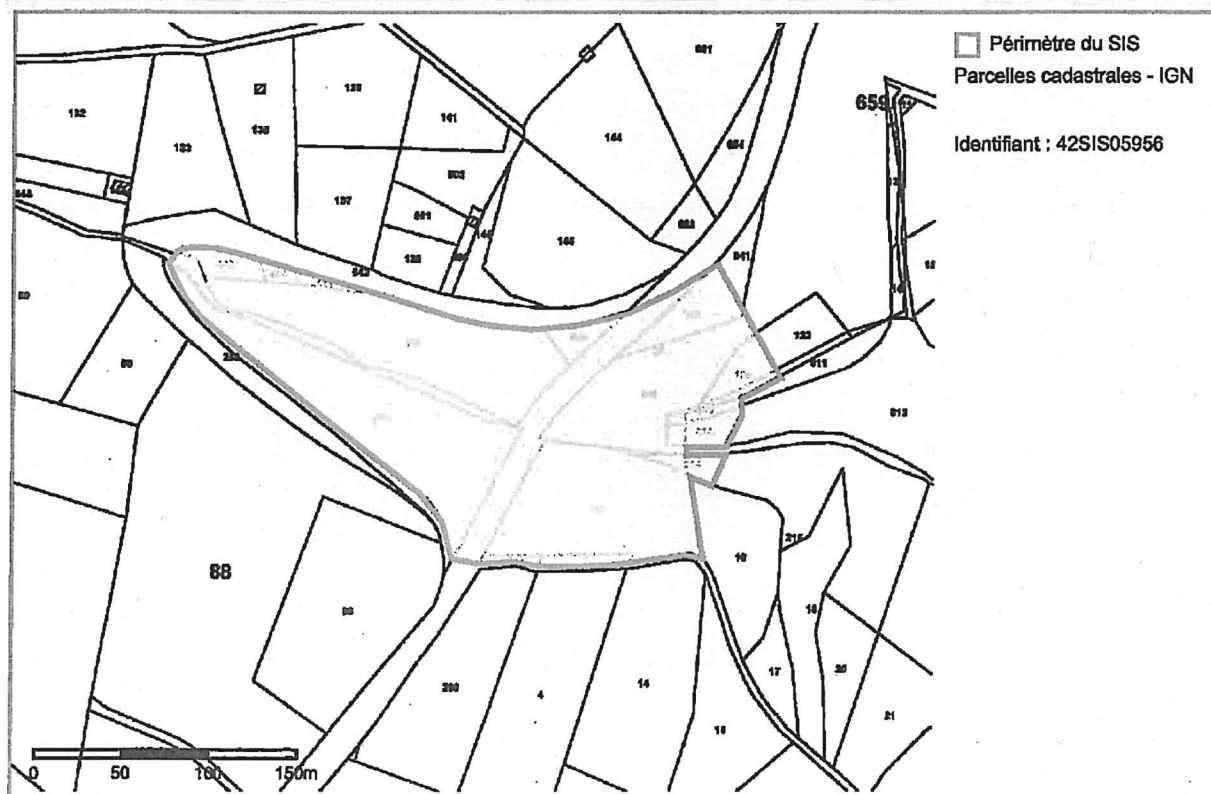
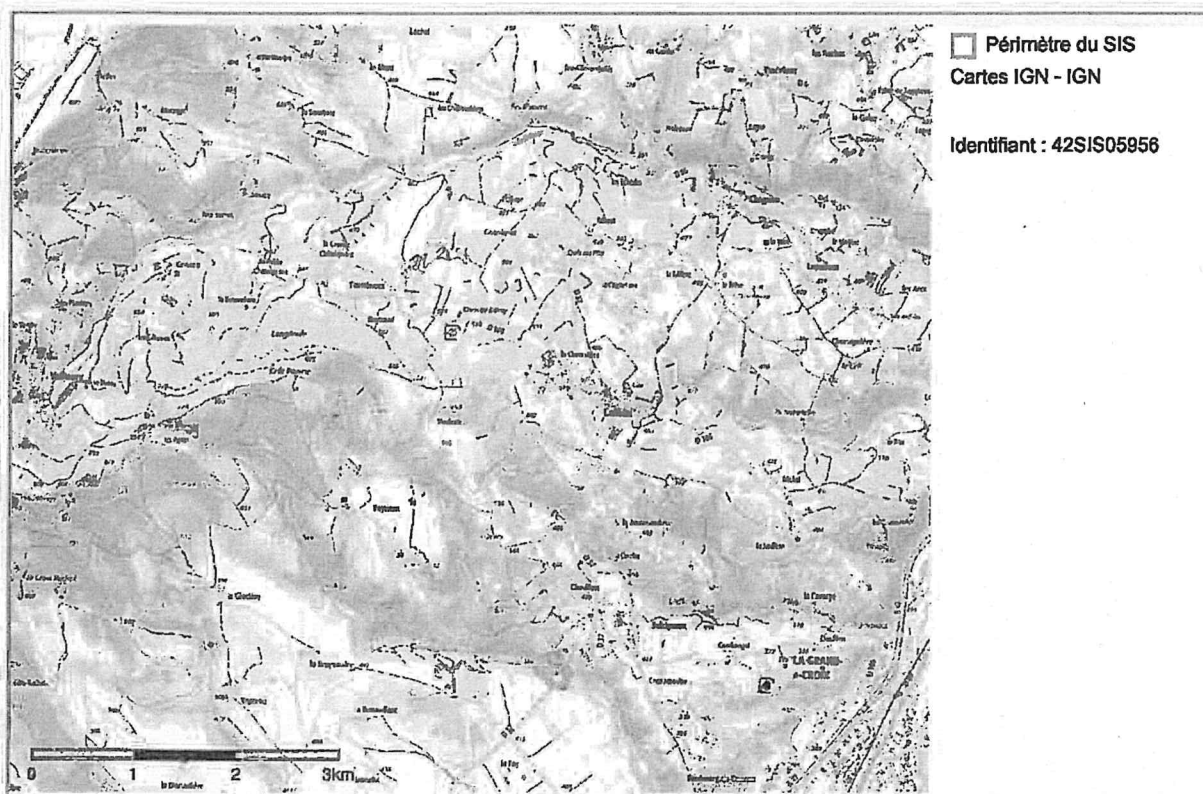
Liste parcellaire cadastral


Date de vérification du
parcellaire

Commune	Section	Parcelle	Date génération
CELLIEU	AM	124	08/09/2017
CELLIEU	AM	125	08/09/2017
CELLIEU	AM	447	08/09/2017
CELLIEU	AM	492	08/09/2017
CELLIEU	AM	511	08/09/2017
CELLIEU	AM	635	08/09/2017
CELLIEU	AM	636	08/09/2017
CELLIEU	AM	638	08/09/2017
CELLIEU	AM	639	08/09/2017
L'HORME	0B	3	08/09/2017
L'HORME	0B	214	08/09/2017
L'HORME	0B	249	08/09/2017
L'HORME	0B	257	08/09/2017
L'HORME	0B	258	08/09/2017
LA GRAND CROIX	0A	811	08/09/2017
LA GRAND CROIX	0A	812	08/09/2017
LA GRAND CROIX	0A	814	08/09/2017

Documents

Cartographie





Identification

Identifiant 42SIS01499
Nom usuel TITOULET
Adresse ZI du Bayon
Lieu-dit
Département LOIRE - 42
Commune principale LA RICAMARIE - 42183
Autre(s) commune(s) LA RICAMARIE - 42183

Caractéristiques du SIS Le site a accueilli des activités de façonnage, brochage et reliage. L'établissement était soumis à déclaration. Un plan de gestion de la pollution des sols a été transmis à l'inspection des installations classées (IIC) en 2014 pour une réhabilitation suivant un usage industriel. Ce plan de gestion ne prévoit pas la suppression totale des substances polluantes (COHV et hydrocarbures). La réalisation des travaux n'a pas été portée à la connaissance de l'IIC.

Etat technique

Observations

Références aux inventaires

Organisme	Base	Identifiant	Lien
Administration - DREAL - DRIEE - DEAL	Base BASOL	42.0174	http://basol.developpement-durable.gouv.fr/fiche.php?page=1&index_sp=42.0174

Sélection du SIS

Statut Consultable

Critère de sélection

Commentaires sur la sélection

Caractéristiques géométriques générales

Coordonnées du centroïde 807322.0 , 6479896.0 (Lambert 93)
Superficie totale 31157 m²
Périmètre total 829 m

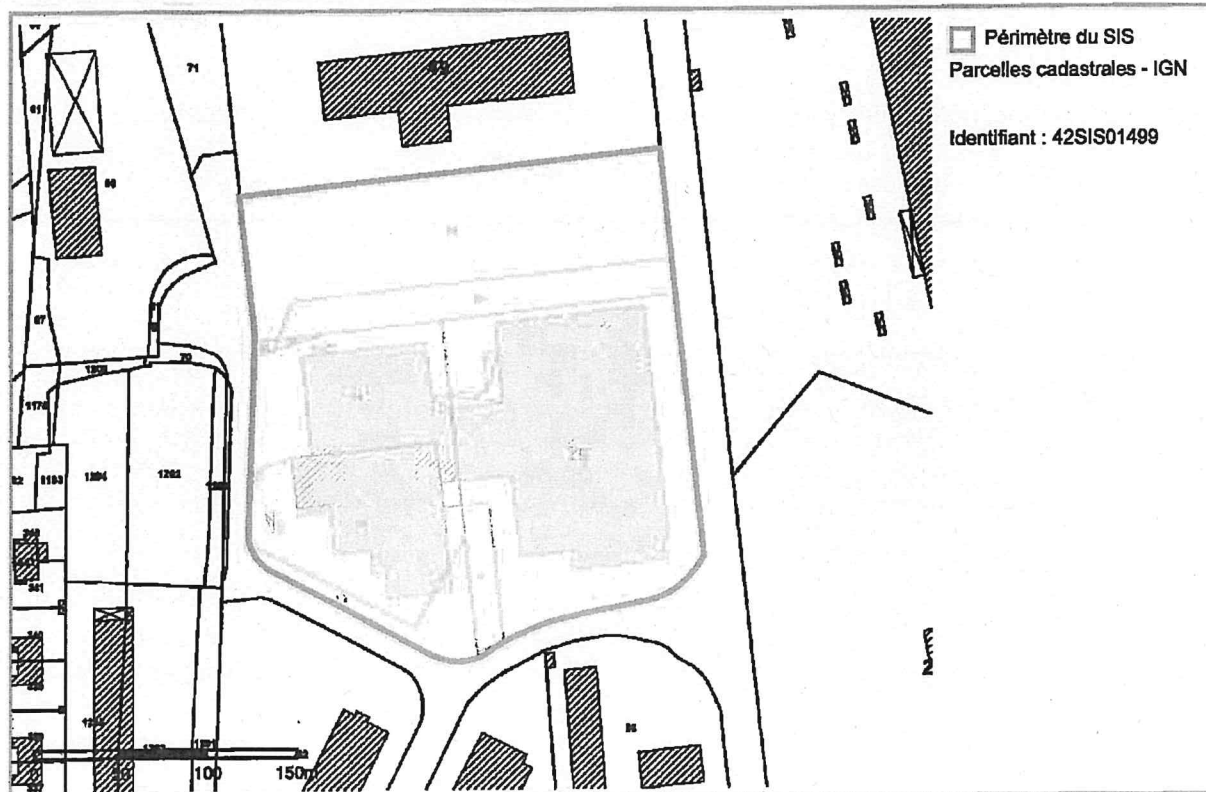
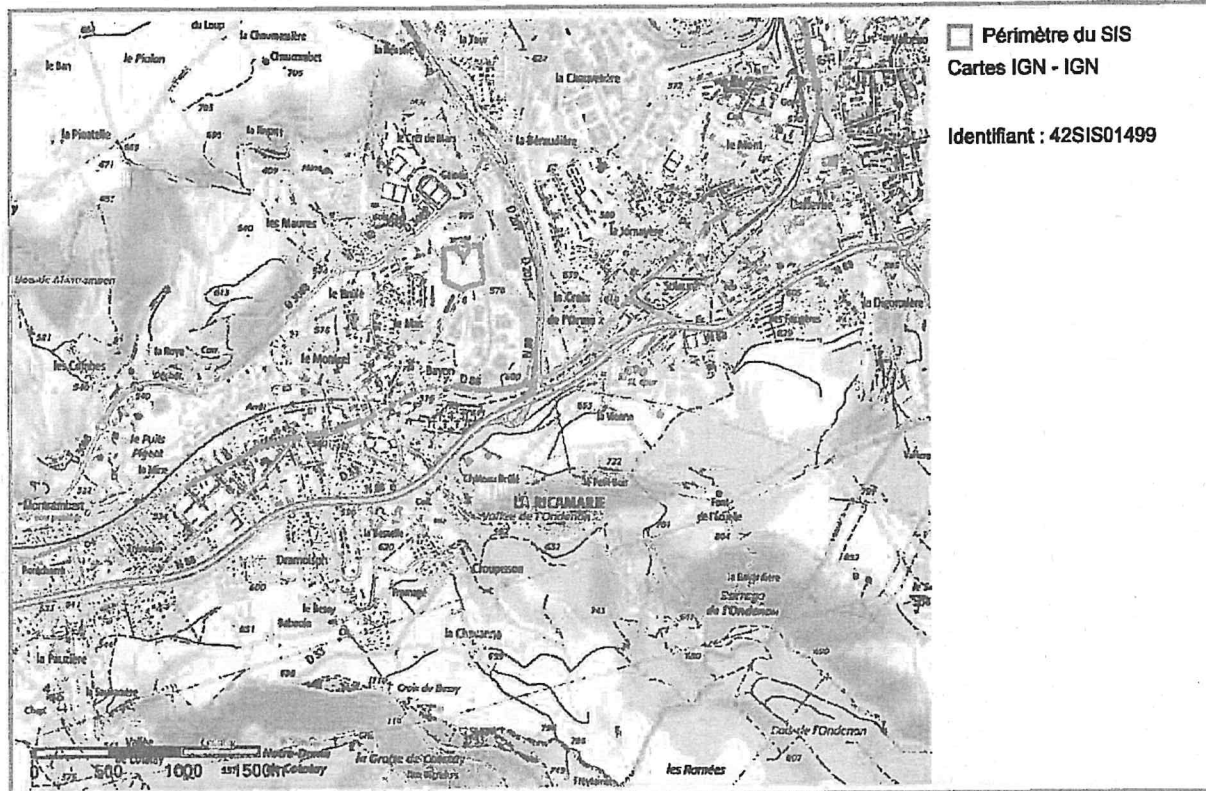
Liste parcellaire cadastral

Date de vérification du
parcellaire

Commune	Section	Parcelle	Date génération
LA RICAMARIE	AY	78	12/02/2018
LA RICAMARIE	AY	77	12/02/2018
LA RICAMARIE	AY	79	12/02/2018
LA RICAMARIE	AY	76	12/02/2018
LA RICAMARIE	AY	84	12/02/2018
LA RICAMARIE	AY	82	12/02/2018
LA RICAMARIE	AY	83	12/02/2018
LA RICAMARIE	AY	81	12/02/2018
LA RICAMARIE	AY	80	12/02/2018
LA RICAMARIE	AY	53	12/02/2018

Documents

Cartographie





Identification

Identifiant 42SIS08316

Nom usuel Friche du Bessy

Adresse 6 chemin du Bessy

Lieu-dit

Département LOIRE - 42

Commune principale LA RICAMARIE - 42183

Caractéristiques du SIS Ce site a accueilli diverses activités industrielles et artisanales jusqu'en 2009. De 1959 à 1973, une usine de découpage et d'emboutissage de métaux pour l'automobile et l'armement était implantée sur ce site.

Des analyses ont été réalisées sur ce site en 2001, puis de 2007 à 2010. Les milieux analysés sont les sols, les eaux souterraines, les gaz des sols et l'air. Ces analyses montrent les pollutions suivantes :

- Contamination du sol principalement par des composés organo-halogénés volatils (COHV)
- Autres contaminations du sol : hydrocarbures, HAP, BTEX (très localement), métaux
- Pollution des eaux souterraines en aval du site aux COHV. Ponctuellement, une pollution aux BTEX et métaux a aussi été détectée
- Présence de BTEX, COHV et hydrocarbures dans les gaz du sol
- Présence de BTEX et COHV dans l'air ambiant

En 2012, des travaux de dépollution ont été réalisés sur le site, pour enlever les points de pollution concentrée. Deux points de pollution n'ont pas pu être traités car inaccessibles.

Les analyses réalisées après travaux montrent la présence d'une pollution résiduelle. Les polluants suivants restent présents localement : COHV, hydrocarbures, HAP, toluène, métaux.

En 2016, des analyses ont été menées sur les eaux souterraines et les gaz du sols. Les eaux souterraines restent contaminées par les COHV (concentrations supérieures aux limites de qualité)

Les BTEX et COHV sont présents dans les gaz de sols.

Etat technique

Observations

Références aux inventaires

Sélection du SIS

Statut Consultable

Critère de sélection

Commentaires sur la sélection

Caractéristiques géométriques générales

Coordonnées du centroïde 806525.0 , 6478909.0 (Lambert 93)

Superficie totale 4630 m²

Perimètre total 398 m

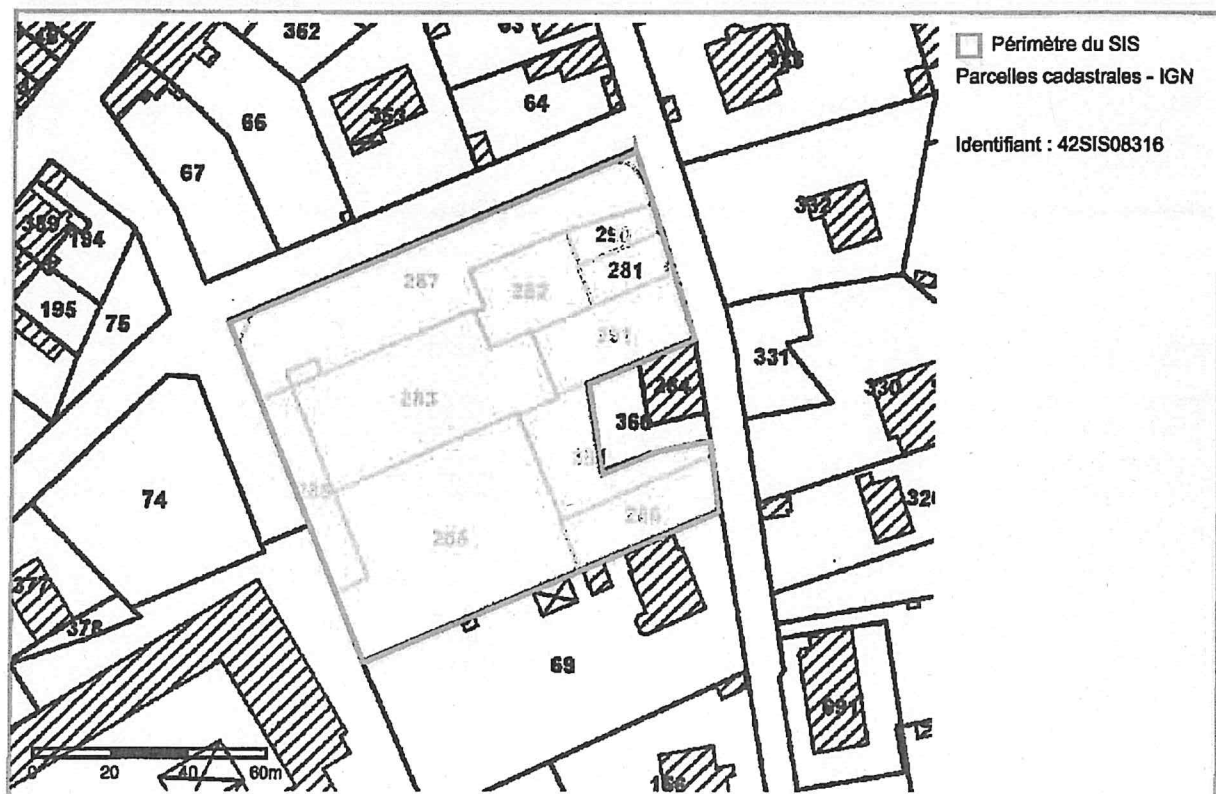
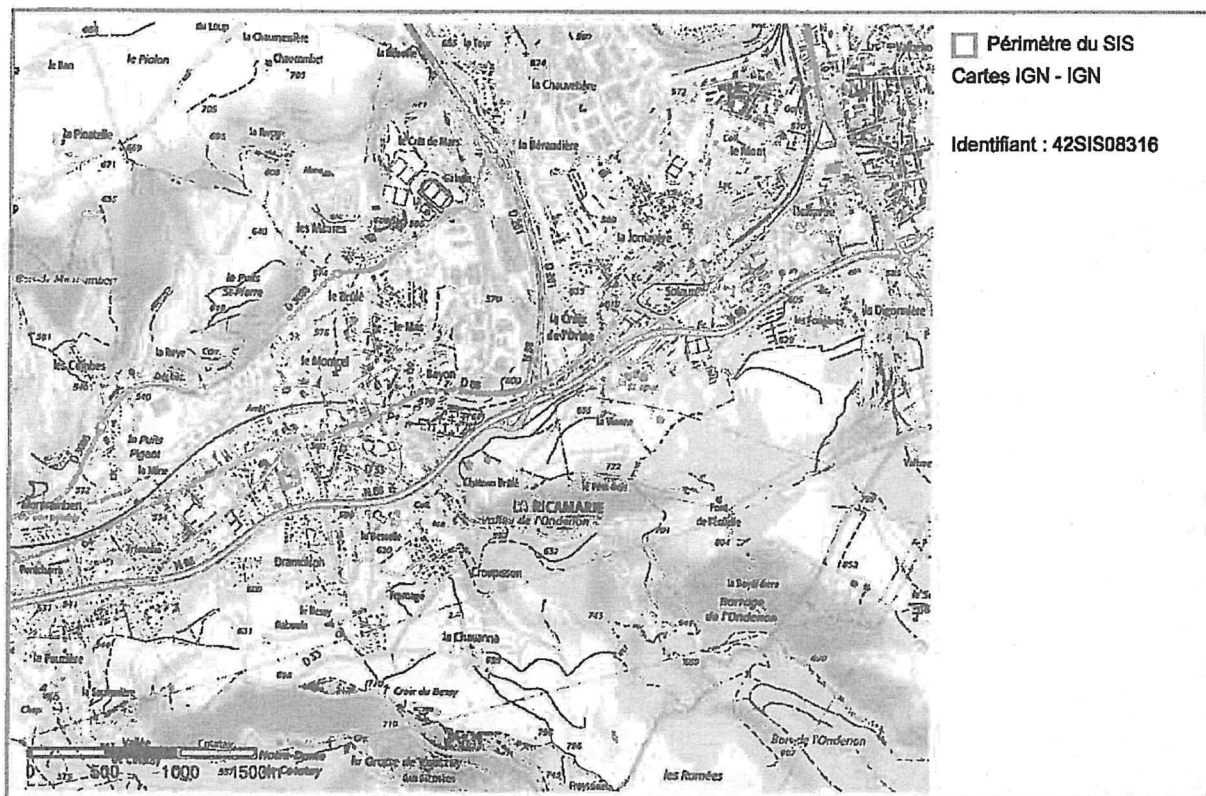
Liste parcellaire cadastral

Date de vérification du
parcellaire

Commune	Section	Parcelle	Date génération
LA RICAMARIE	AL	281	15/01/2019
LA RICAMARIE	AL	282	15/01/2019
LA RICAMARIE	AL	283	15/01/2019
LA RICAMARIE	AL	285	15/01/2019
LA RICAMARIE	AL	286	15/01/2019
LA RICAMARIE	AL	287	15/01/2019
LA RICAMARIE	AL	288	15/01/2019
LA RICAMARIE	AL	289	15/01/2019
LA RICAMARIE	AL	290	15/01/2019
LA RICAMARIE	AL	291	15/01/2019
LA RICAMARIE	AL	293	15/01/2019
LA RICAMARIE	AL	294	15/01/2019
LA RICAMARIE	AL	361	15/01/2019

Documents

Cartographie





Identification

Identifiant	42SIS01359
Nom usuel	EURODEC (ex SMDO) - THERMOZ WAELES LOIRE
Adresse	ZI Saint-Thomas
Lieu-dit	
Département	LOIRE - 42
Commune principale	LE CHAMBON FEUGEROLLES - 42044
Autre(s) commune(s)	LE CHAMBON FEUGEROLLES - 42044
Caractéristiques du SIS	Le site a accueilli des activités industrielles de mécanique (usinage, décolletage). Un diagnostic a montré la présence de pollution par les hydrocarbures et les solvants chlorés dans les sols
Etat technique	
Observations	

Références aux inventaires

Organisme	Base	Identifiant	Lien
Administration - DREAL - DRIEE - DEAL	Base BASOL	42.0018	

Sélection du SIS

Statut	Consultable
Critère de sélection	
Commentaires sur la sélection	

Caractéristiques géométriques générales

Coordonnées du centroïde	802101.0 , 6478189.0 (Lambert 93)
Superficie totale	13561 m ²
Perimètre total	631 m

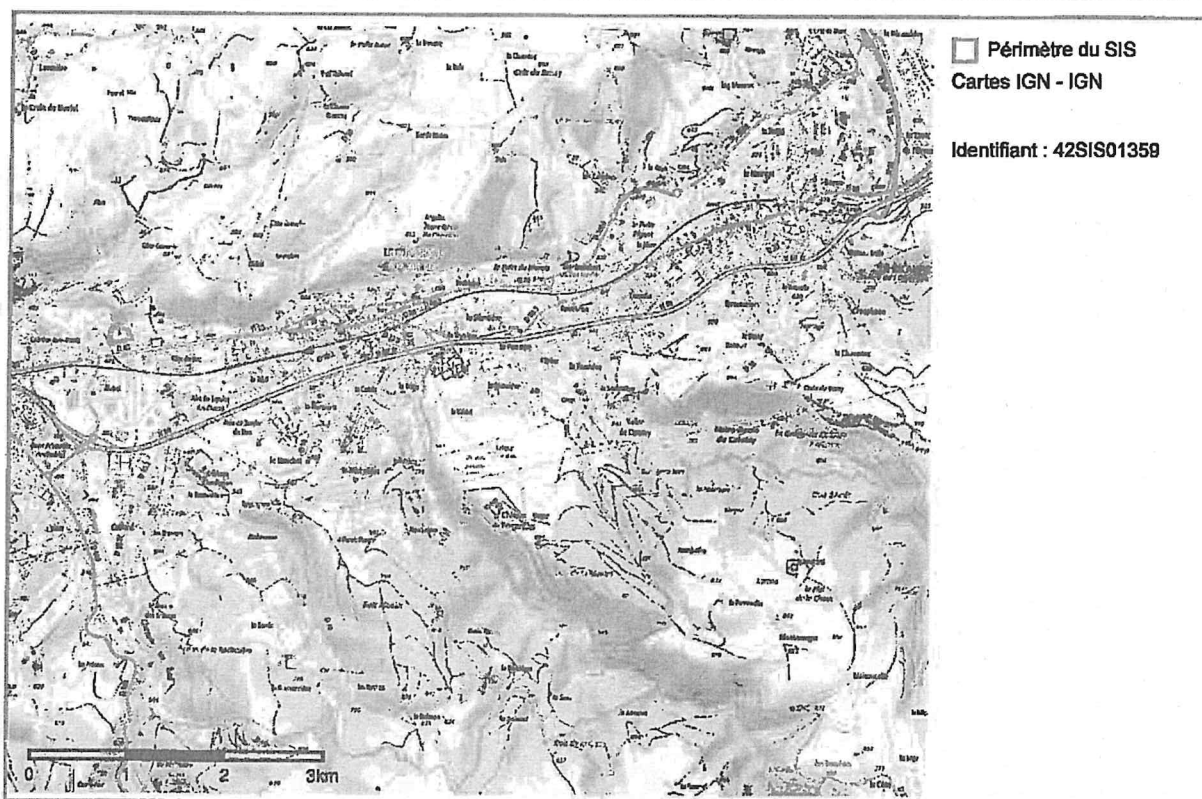
Liste parcellaire cadastral

Date de vérification du
parcellaire 15/12/2017

Commune	Section	Parcelle	Date génération
LE CHAMBON FEUGEROLLES	AB	243	11/12/2017
LE CHAMBON FEUGEROLLES	AB	186	11/12/2017
LE CHAMBON FEUGEROLLES	AB	207	11/12/2017
LE CHAMBON FEUGEROLLES	AB	206	11/12/2017

Documents

Cartographie





Identification

Identifiant 42SIS01399
Nom usuel SNAAM (ex MURE CENTRE)
Adresse 80 rue Emile ZOLA
Lieu-dit ZAC DU COLOMBIER
Département LOIRE - 42
Commune principale LE CHAMBON FEUGEROLLES - 42044
Autre(s) commune(s) LE CHAMBON FEUGEROLLES - 42044

Caractéristiques du SIS Le tènement a accueilli diverses activités industrielles, (dont fabrication d'armatures en béton) sans qu'il ait pu être réhabilité à l'issue. une pollution des sols aux hydrocarbures, arsenic et plomb a été détectée, ainsi qu'une pollution des eaux souterraines aux hydrocarbures.

Etat technique

Observations

Références aux inventaires

Organisme	Base	Identifiant	Lien
Administration - DREAL - DRIEE - DEAL	Base BASOL	42.0061	http://basol.developpement-durable.gouv.fr/fiche.php?page=1&index_sp=42.0061

Sélection du SIS

Statut Consultable

Critère de sélection

Commentaires sur la sélection

Caractéristiques géométriques générales

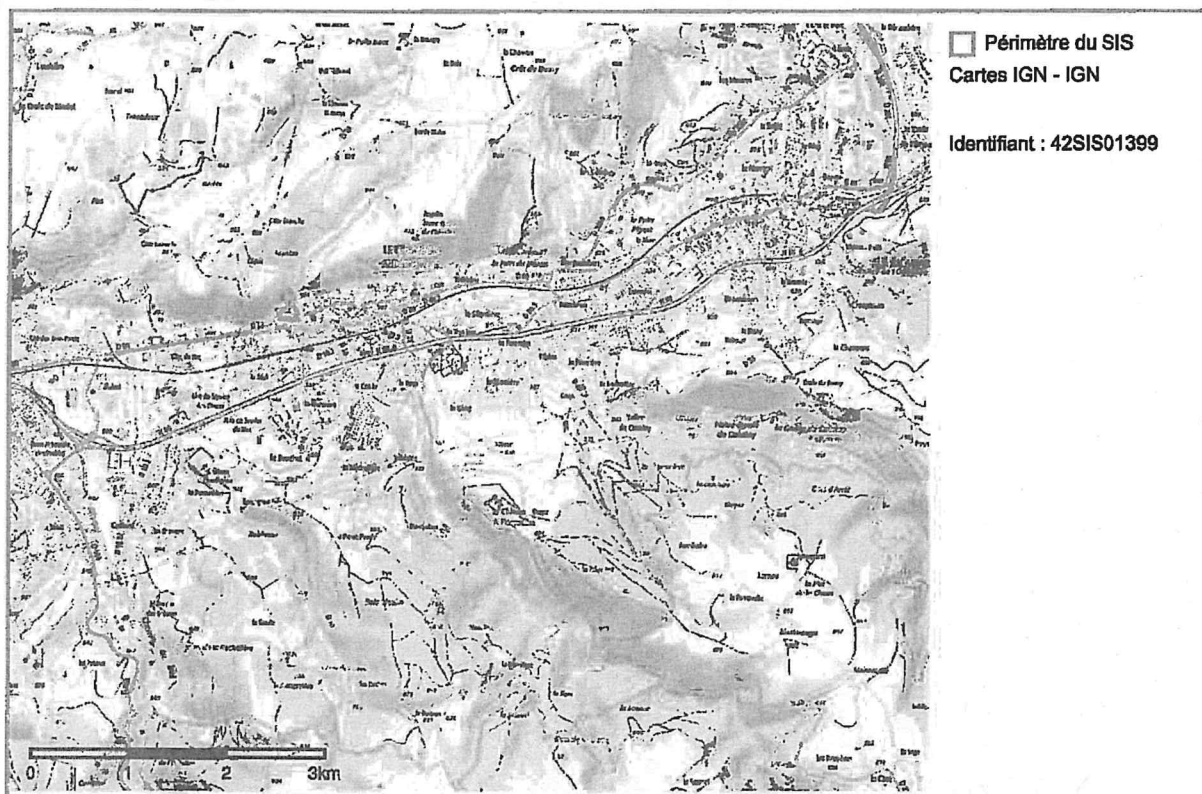
Coordonnées du centroïde 803304.0 , 6478356.0 (Lambert 93)
Superficie totale 9442 m²
Perimètre total 537 m

Liste parcellaire cadastral

Date de vérification du parcellaire 15/12/2017

Commune	Section	Parcelle	Date génération
LE CHAMBON FEUGEROLLES	AS	426	08/12/2017

Cartographie





Identification

Identifiant	42SIS01400
Nom usuel	SICAME
Adresse	17 RUE VOLTAIRE ET 46 RUE EDOUARD MICHOT
Lieu-dit	ZAC DU COLOMBIER
Département	LOIRE - 42
Commune principale	LE CHAMBON FEUGEROLLES - 42044
Autre(s) commune(s)	LE CHAMBON FEUGEROLLES - 42044

Caractéristiques du SIS Le site a hébergé les activités de la Société Industrielle de Construction d'Appareils et de Matériel Electrique (SICAME), qui exerçait les activités de fonderie d'aluminium, de galvanisation à chaud, de mécanique générale et de magasin de stockage, jusqu'en 2002. Cette activité était réglementée au titre des ICPE. Des pollutions de sol, notamment métalliques, ont été diagnostiquées. Les terrains ont fait l'objet de travaux de dépollution/réhabilitation. Une partie a fait l'objet d'une restriction conventionnelle au profit de l'état qui définit 4 zones d'usages différents, sous conditions de mesures constructives, car des pollutions résiduelles subsistent. Ces RUCPE couvrent également le site de l'ancienne ICPE voisine SNAAM. Un arrêté de servitude d'utilité publiques a été pris sur une autre partie de l'ancien site SICAM (parcelles loties pour habitations individuelles). Cette partie étant déjà couverte par une SUP, il n'est pas possible de la placer en SIS (Article R 125-43 du code de l'environnement).

Etat technique

Observations

Références aux inventaires

Organisme	Base	Identifiant	Lien
Administration - DREAL - DRIEE - DEAL	Base BASOL	42.0063	http://basol.developpement-durable.gouv.fr/fiche.php?page=1&index_sp=42.0063

Sélection du SIS

Statut Consultable

Critère de sélection

Commentaires sur la sélection

Caractéristiques géométriques générales

Coordonnées du centroïde	803398.0 , 6478426.0 (Lambert 93)
Superficie totale	12009 m ²
Perimètre total	907 m

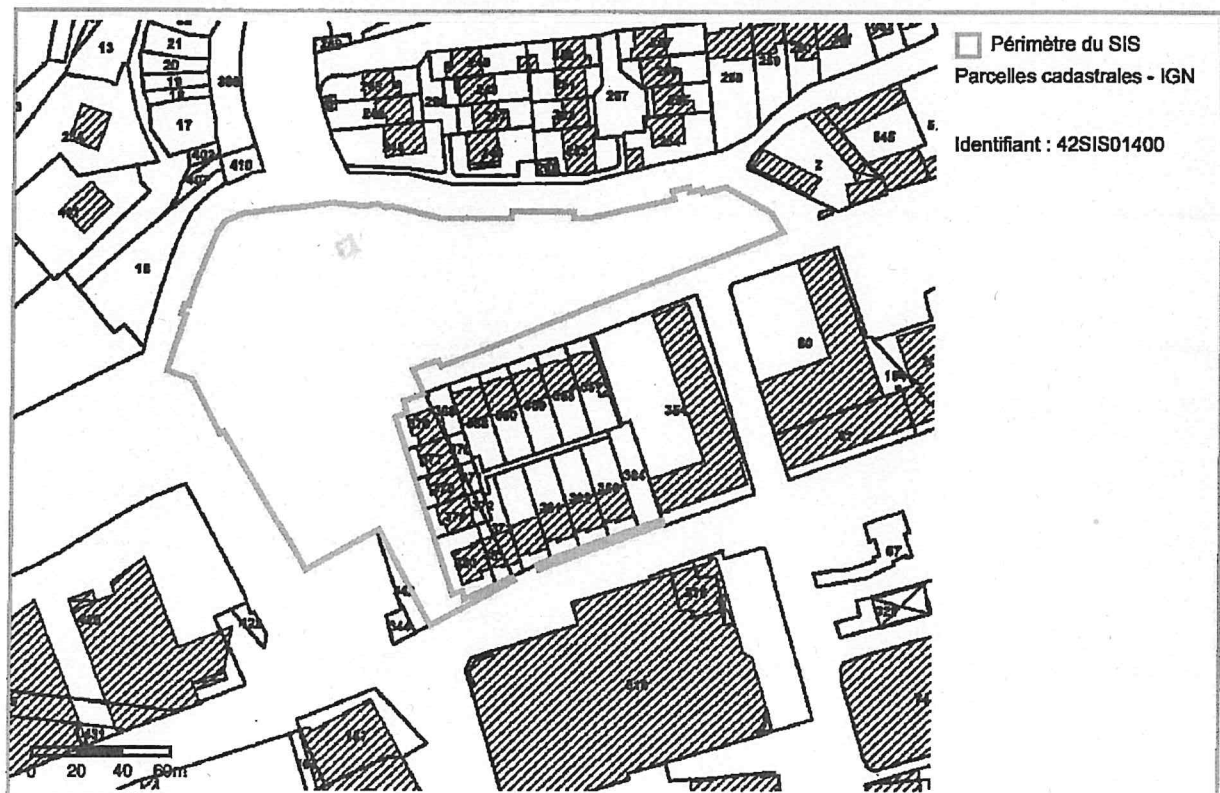
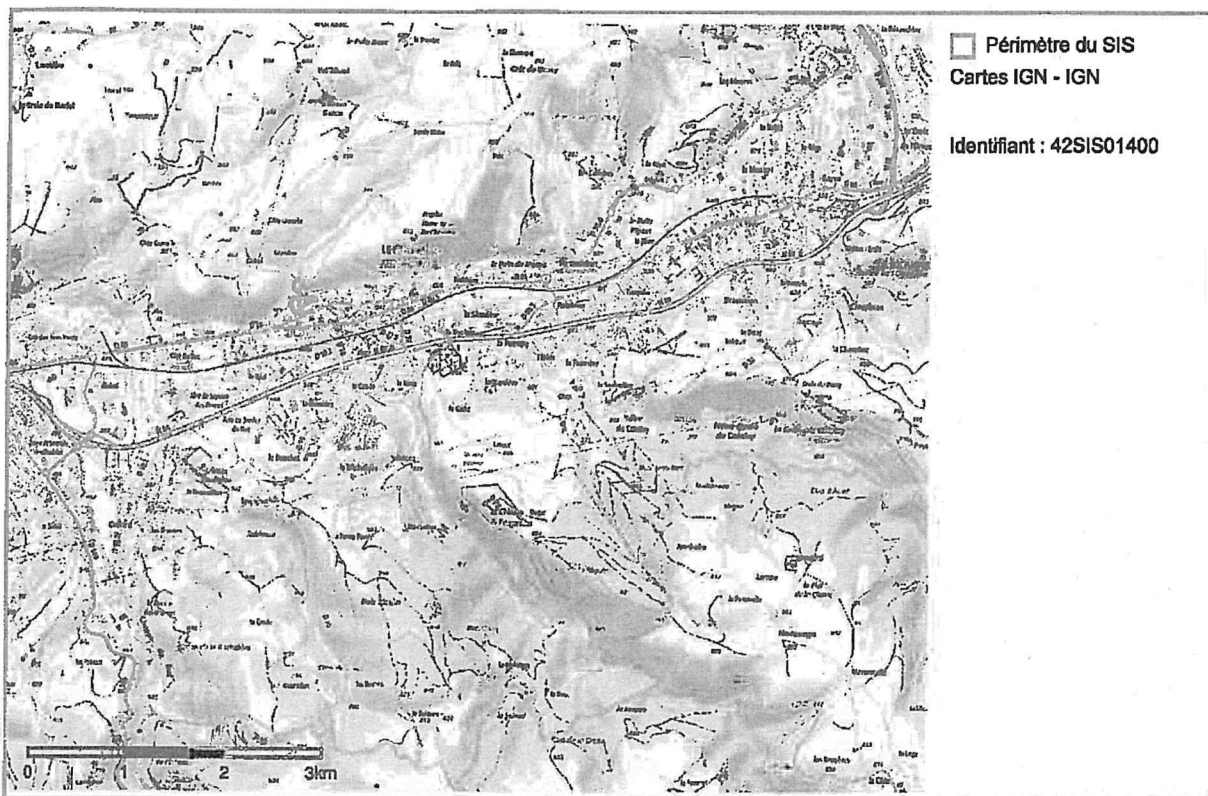
Liste parcellaire cadastral

Date de vérification du
parcellaire

Commune	Section	Parcelle	Date génération
LE CHAMBON FEUGEROLLES	AS	353	15/02/2018
LE CHAMBON FEUGEROLLES	AS	352	15/02/2018
LE CHAMBON FEUGEROLLES	AS	334	15/02/2018

Documents

Cartographie





Identification

Identifiant	42SIS01458
Nom usuel	RIMEF-Technico
Adresse	17 BD D'AUVERGNE (ex BD LENINE)
Lieu-dit	
Département	LOIRE - 42
Commune principale	LE CHAMBON FEUGEROLLES - 42044
Autre(s) commune(s)	LE CHAMBON FEUGEROLLES - 42044

Caractéristiques du SIS Le site était occupé depuis les années 1900 par les Établissements Cabut pour une "boulonnerie". La société RIMEF prend le relais et est soumise à l'arrêté préfectoral du 01/04/1976 qui l'autorise à installer et exploiter un dépôt de ferraille. En 1984, la société Technico (société technique d'installations industrielles) s'installe sur le site jusque dans les années 2000, jusqu'à sa radiation du registre du commerce (date inconnue). La cessation d'activité n'a pas été déclarée à la préfecture. Le site a fait l'objet de travaux de dépollution par l'EPORA, notamment vis à vis des points chauds en hydrocarbures. Toutefois, selon les dernières informations transmises à l'inspection des installations classées, d'après des études menées en 2009 par SOCOTEC INDUSTRIES, des contaminations résiduelles aux HAP et métaux lourds sont cependant encore présentes sur les deux sites.

Etat technique

Observations

Références aux inventaires

Organisme	Base	Identifiant	Lien
Administration - DREAL - DRIEE - DEAL	Base BASOL	42.0131	http://basol.developpement-durable.gouv.fr/fiche.php?page=1&index_sp=42.0131

Sélection du SIS

Statut Consultable

Critère de sélection

Commentaires sur la sélection

Caractéristiques géométriques générales

Coordonnées du centroïde	803551.0 , 6477989.0 (Lambert 93)
Superficie totale	3858 m ²
Perimètre total	328 m

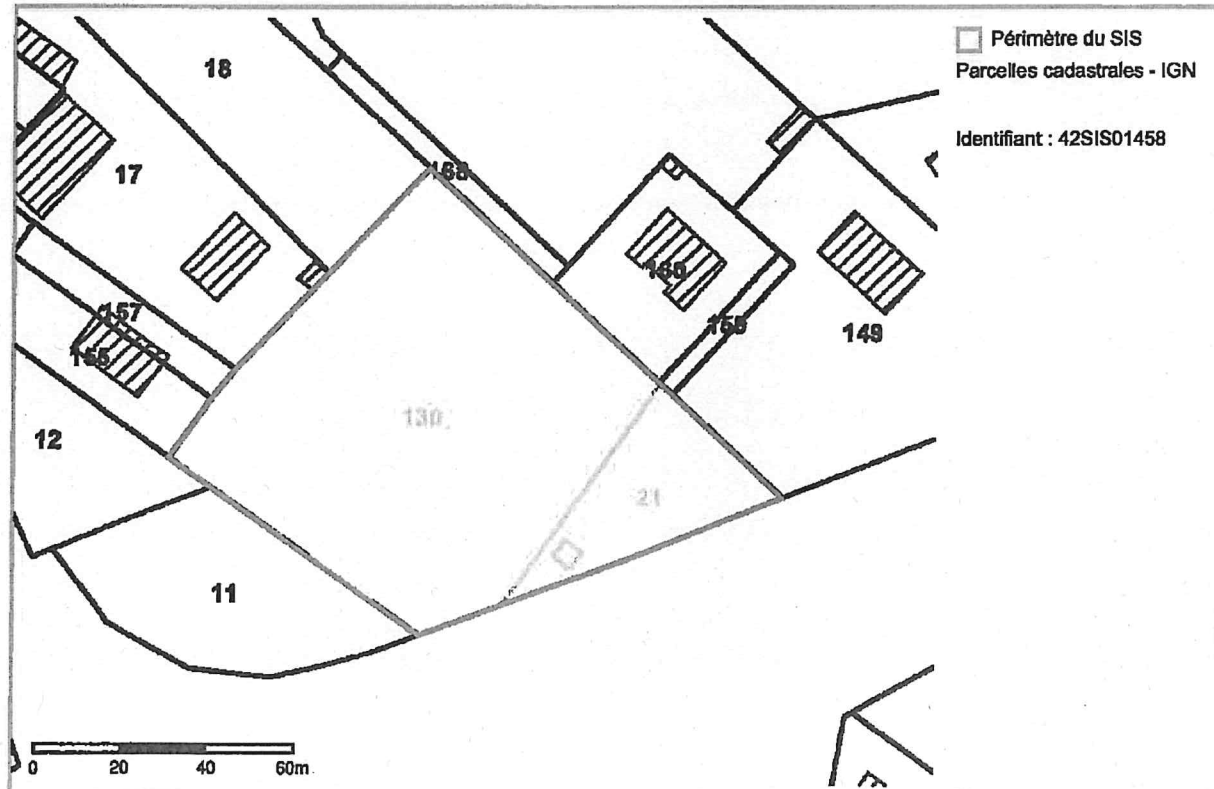
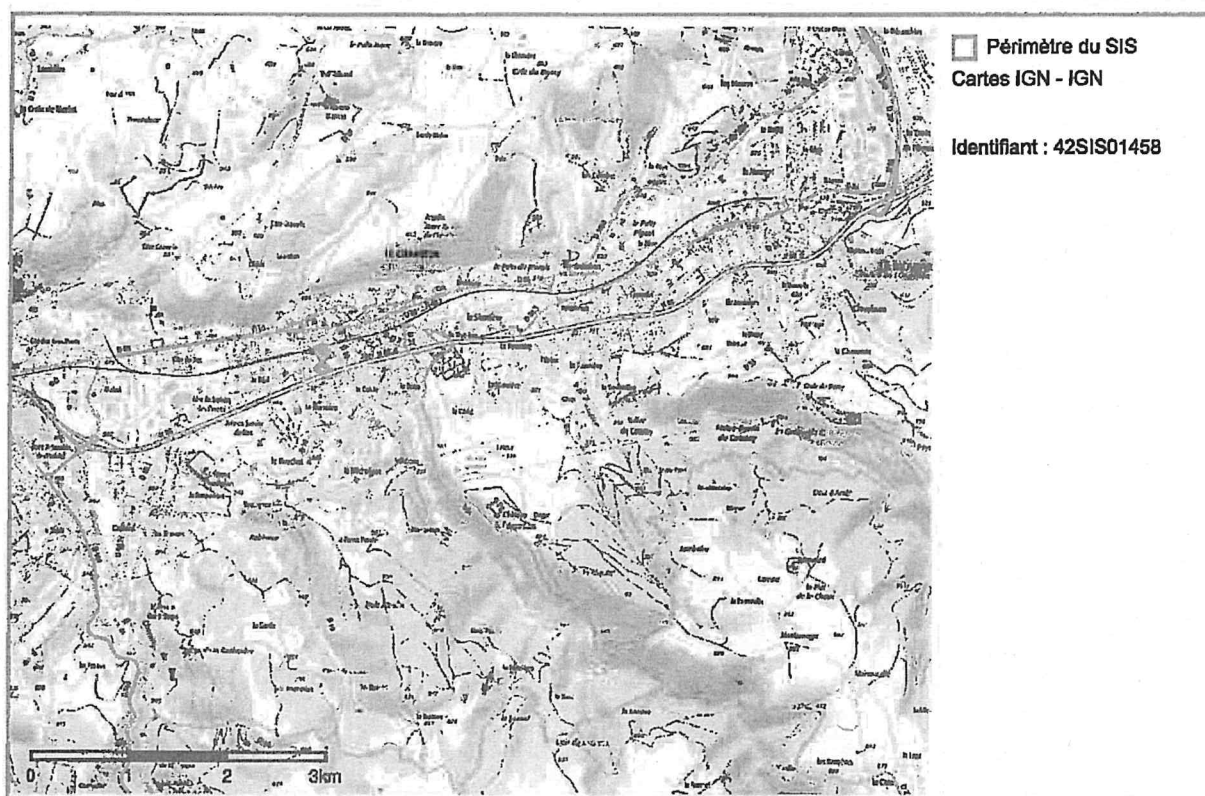
Liste parcellaire cadastral

Date de vérification du
parcellaire

Commune	Section	Parcelle	Date génération
LE CHAMBON FEUGEROLLES	AP	21	13/11/2017
LE CHAMBON FEUGEROLLES	AP	130	13/11/2017
LE CHAMBON FEUGEROLLES	AP	20	13/11/2017

Documents

Cartographie





Identification

Identifiant 42SIS01391
Nom usuel Ancienne Usine A Gaz
Adresse 5, Rue Emile Zola
Lieu-dit
Département LOIRE - 42
Commune principale RIVE DE GIER - 42186
Autre(s) commune(s) RIVE DE GIER - 42186
Caractéristiques du SIS Le site a accueilli les installations de production de gaz par distillation de la houille de la ville de Rive de Gier et des communes voisines. L'usine a fonctionné de 1883 à 1932. Une pollution est présente dans les sols et les eaux souterraines (goudrons, HAP, d'ammonium, hydrocarbures, cyanures...)

Etat technique

Observations

Références aux inventaires

Organisme	Base	Identifiant	Lien
Administration - DREAL - DRIEE - DEAL	Base BASOL	42.0051	http://basol.developpement-durable.gouv.fr/fiche.php?page=1&index_sp=42.0051

Sélection du SIS

Statut Consultable

Critère de sélection

Commentaires sur la sélection

Caractéristiques géométriques générales

Coordonnées du centroïde 827047.0 , 6494005.0 (Lambert 93)
Superficie totale 9754 m²
Perimètre total 493 m

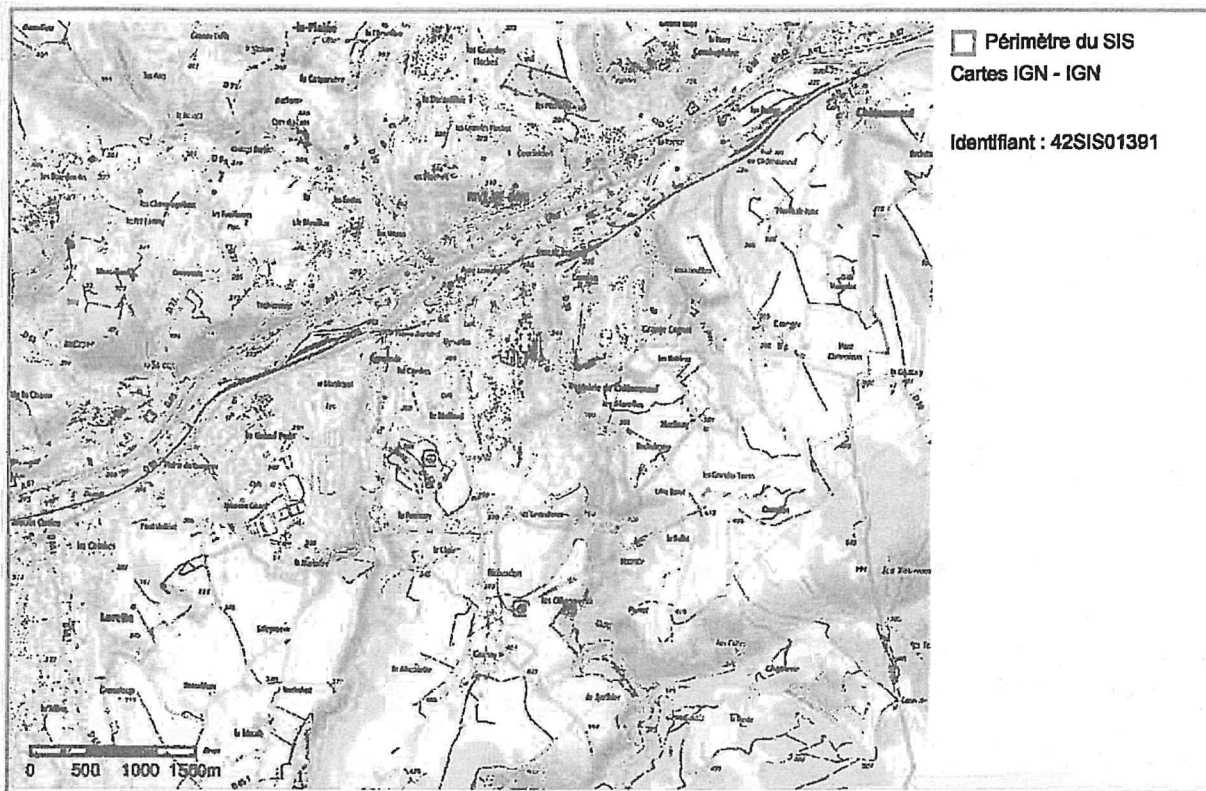
Liste parcellaire cadastral

Date de vérification du
parcellaire

Commune	Section	Parcelle	Date génération
RIVE DE GIER	AS	161	25/09/2017
RIVE DE GIER	AS	25	25/09/2017
RIVE DE GIER	AS	159	25/09/2017
RIVE DE GIER	AS	27	25/09/2017
RIVE DE GIER	AS	26	25/09/2017

Documents

Cartographie





Identification

Identifiant	42SIS01394
Nom usuel	Verrerie VDG
Adresse	Rive-de-Gier
Lieu-dit	Le Mouillon
Département	LOIRE - 42
Commune principale	RIVE DE GIER - 42186
Autre(s) commune(s)	RIVE DE GIER - 42186

Caractéristiques du SIS une ancienne carrière de pierre (grès schisteux) exploitée de la fin du XIXème siècle jusqu'en 1925 a servi de décharge d'ordures ménagères jusqu'en 1964 puis jusqu'en mai 1993 de décharge de déchets industriels à la verrerie VMC devenue VDG. La société VDG fabriquait de la vaisselle en verre de qualité alimentaire. Une étude a montré une pollution de la nappe souterraine (traces de nickel et cobalt) qui n'est pas utilisée. Un réaménagement sommaire du site a été réalisé.

Etat technique

Observations

Références aux inventaires

Organisme	Base	Identifiant	Lien
Administration - DREAL - DRIEE - DEAL	Base BASOL	42.0055	http://basol.developpement-durable.gouv.fr/fiche.php?page=1&index_sp=42.0055

Sélection du SIS

Statut Consultable

Critère de sélection

Commentaires sur la sélection

Caractéristiques géométriques générales

Coordonnées du centroïde	825303.0 , 6493669.0 (Lambert 93)
Superficie totale	2967 m ²
Perimètre total	307 m

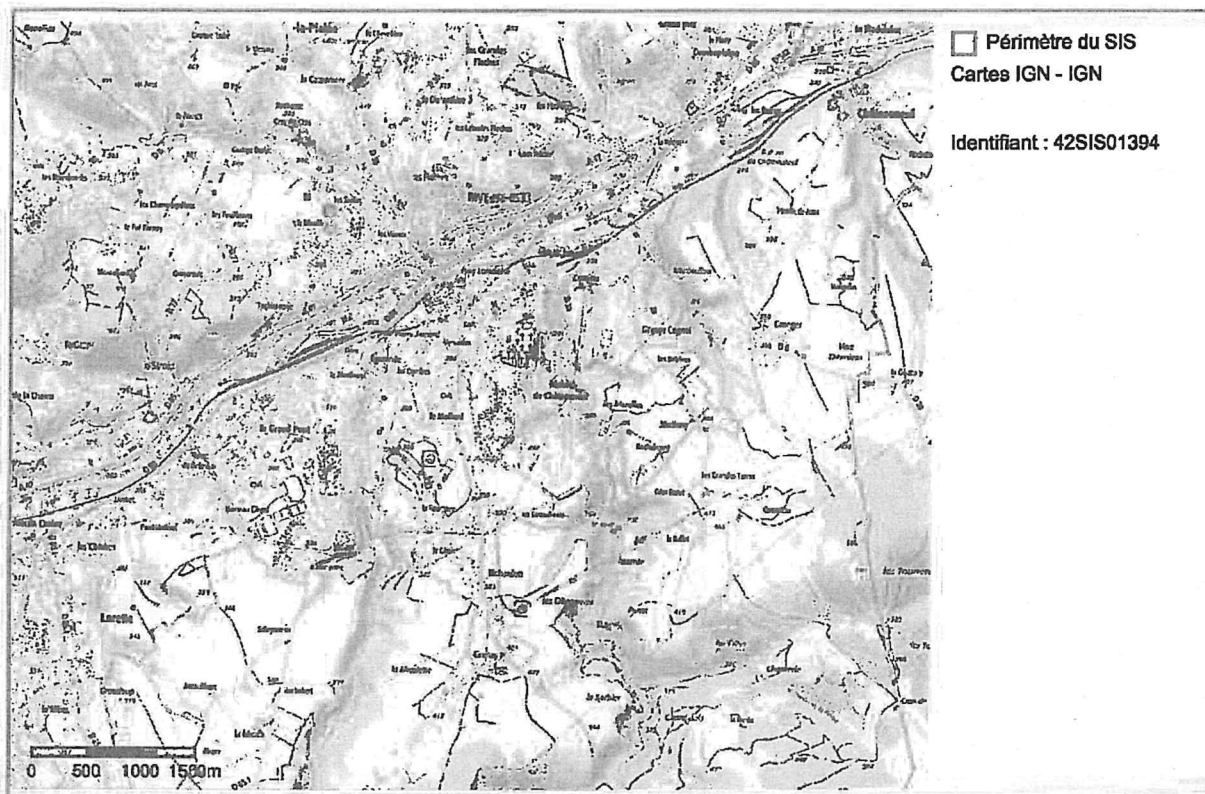
Liste parcellaire cadastral

Date de vérification du
parcellaire

Commune	Section	Parcelle	Date génération
RIVE DE GIER	AK	33	08/02/2018

Documents

Cartographie





Identification

Identifiant 42SIS01503
Nom usuel RUHL
Adresse 20 rue de la vallée de Couzon
Lieu-dit
Département LOIRE - 42
Commune principale RIVE DE GIER - 42186
Autre(s) commune(s) RIVE DE GIER - 42186

Caractéristiques du SIS Le site a été occupé par plusieurs entreprises depuis 1870, notamment liées au travail de l'acier et du béton. Le dernier exploitant a été radié du registre du commerce et des sociétés L'EPORA se charge de la réhabilitation du site. Plusieurs substances ont été retrouvés dans les sols lors de la réalisation de diagnostic, notamment des HAP, BTEX, métaux, hydrocarbures, solvants halogénés. Certaines de ces substances se retrouvent également dans les eaux souterraines. La gestion des impacts hors site est assurée par l'EPORA en lien avec la DREAL.

Etat technique

Observations

Références aux inventaires

Organisme	Base	Identifiant	Lien
Administration - DREAL - DRIEE - DEAL	Base BASOL	42.0178	http://basol.developpement-durable.gouv.fr/fiche.php?page=1&index_sp=42.0178

Sélection du SIS

Statut Consultable

Critère de sélection

Commentaires sur la sélection

Caractéristiques géométriques générales

Coordonnées du centroïde 826765.0 , 6493104.0 (Lambert 93)
Superficie totale 37903 m²
Perimètre, total 1586 m

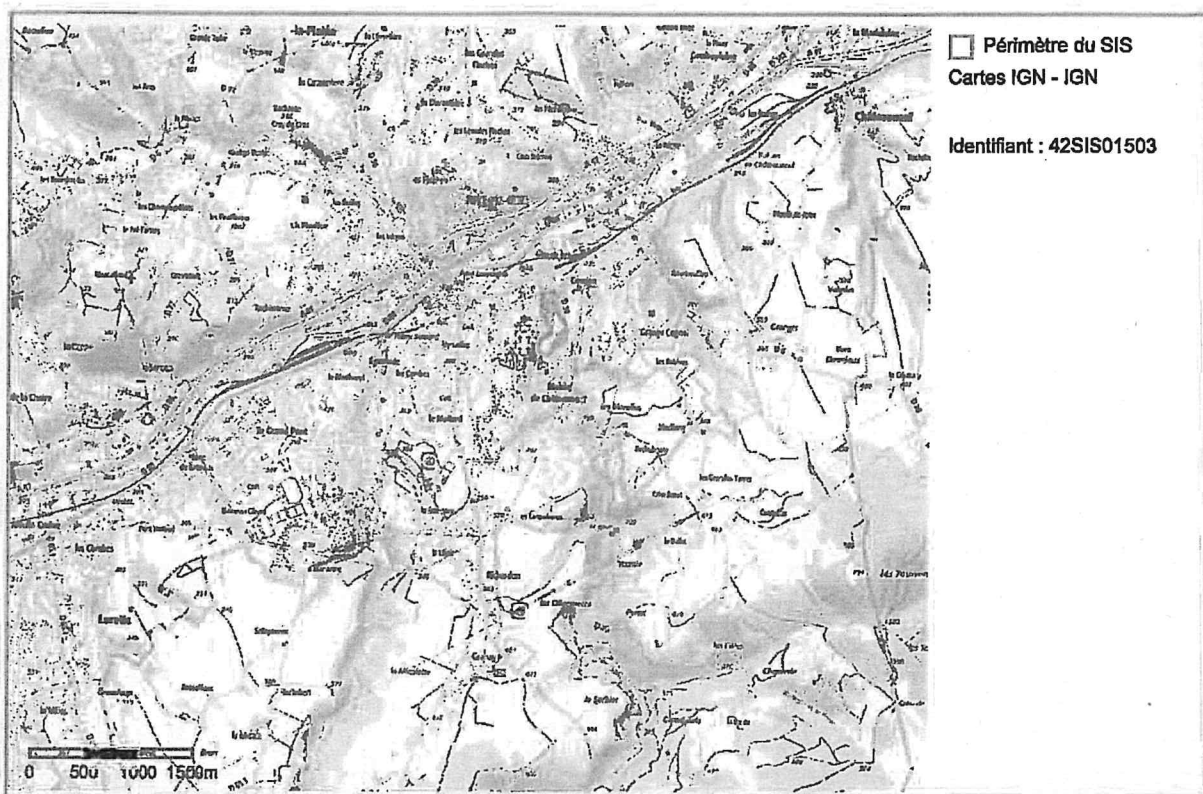
Liste parcellaire cadastral

Date de vérification du
parcellaire

Commune	Section	Parcelle	Date génération
RIVE DE GIER	AY	191	07/09/2017
RIVE DE GIER	AY	146	07/09/2017
RIVE DE GIER	AW	55	07/09/2017

Documents

Cartographie





Identification

Identifiant 42SIS01404
Nom usuel NITECH
Adresse ZI du clos Marquet rue Michel Rondet
Lieu-dit
Département LOIRE - 42
Commune principale SAINT CHAMOND - 42207
Autre(s) commune(s) SAINT CHAMOND - 42207

Caractéristiques du SIS Le site accueille des activités industrielles de mécanique générale et impliquant le traitement électrolytiques des métaux. Les diagnostics réalisés font état d'une pollution des sols aux hydrocarbures et toluène.

Etat technique

Observations

Références aux inventaires

Organisme	Base	Identifiant	Lien
Administration - DREAL - DRIEE - DEAL	Base BASOL	42.0069	http://basol.developpement-durable.gouv.fr/fiche.php?page=1&index_sp=42.0069

Sélection du SIS

Statut Consultable

Critère de sélection

Commentaires sur la sélection

Caractéristiques géométriques générales

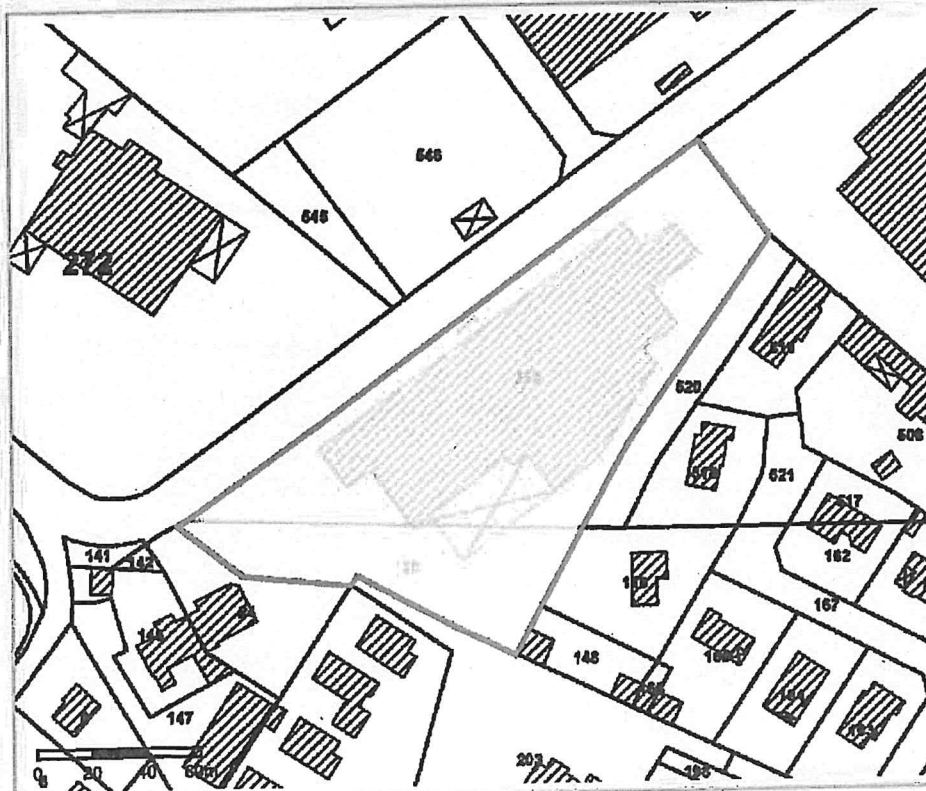
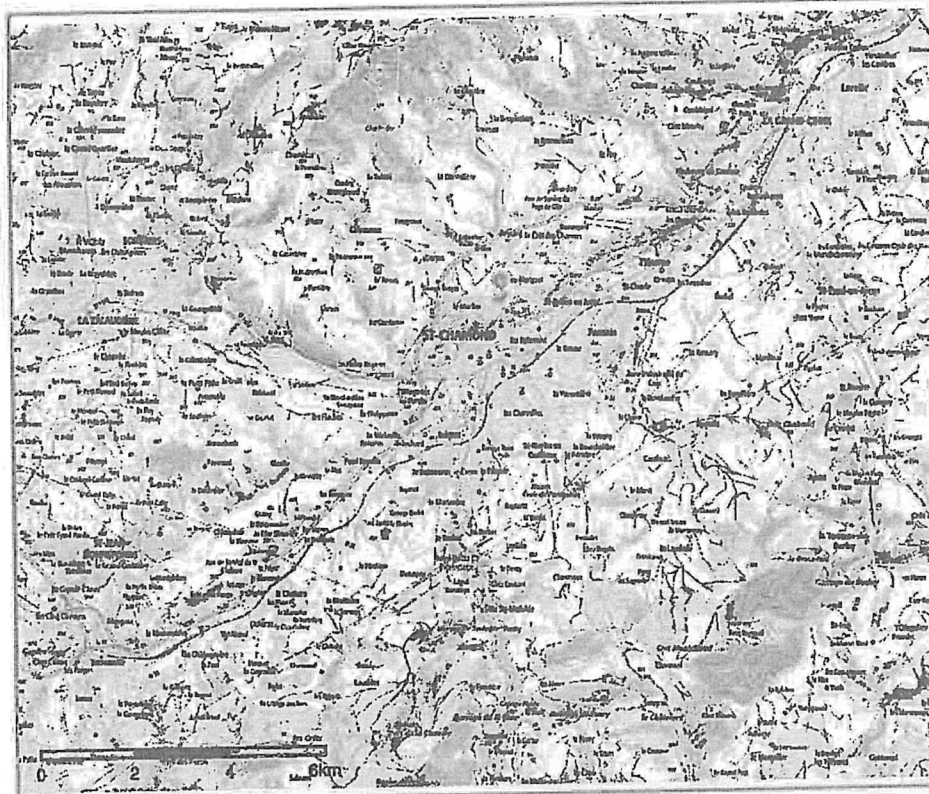
Coordonnées du centroïde 818230.0 , 6488123.0 (Lambert 93)
Superficie totale 8132 m²
Périmètre total 530 m

Liste parcellaire cadastral

Date de vérification du
parcellaire 15/12/2017

Commune	Section	Parcelle	Date génération
SAINT CHAMOND	BN	25	08/12/2017
SAINT CHAMOND	AK	250	08/12/2017

Cartographie





Identification

Identifiant 42SIS01426
Nom usuel FORGES DE LAVIEU
Adresse Rue Voltaire
Lieu-dit
Département LOIRE - 42
Commune principale SAINT CHAMOND - 42207
Autre(s) commune(s) SAINT CHAMOND - 42207

Caractéristiques du SIS Sur ce site, à partir de 1923, ont été exploités un marteau pilon et un générateur d'acétylène puis dès 1965, une société spécialisée dans la fabrication d'outils agricoles et horticoles. En 1975, les Forges de Lavieu ont repris les activités pour se spécialiser dans la fabrication d'outils de jardins, mettant en œuvre des opérations de découpage des métaux, de laminage, d'emboutissage, de trempe à l'huile, de peinture et de traitement des métaux. L'arrêté préfectoral du 19 juin 1980 réglementait les activités exercées par les Forges de Lavieu. La date d'arrêt des activités est inconnue (probablement antérieure à 1994).
La société a été radiée du registre du commerce le 09/12/1994.
Les parcelles AL 38 et 39 ont été reconstruites et accueillent une maison de retraite depuis 2002.
Une pollution des sols, notamment aux hydrocarbures, PCB, COHV, a été diagnostiquée en 2005, sur les parcelles non bâties à l'époque.

Etat technique

Observations

Références aux inventaires

Organisme	Base	Identifiant	Lien
Administration - DREAL - DRIEE - DEAL	Base BASOL	42.0097	http://basol.developpement-durable.gouv.fr/fiche.php?page=1&index_sp=42.0097

Sélection du SIS

Statut Consultable

Critère de sélection

Commentaires sur la sélection

Caractéristiques géométriques générales

Coordonnées du centroïde 817482.0 , 6487387.0 (Lambert 93)
Superficie totale 17748 m²
Périmètre total 858 m

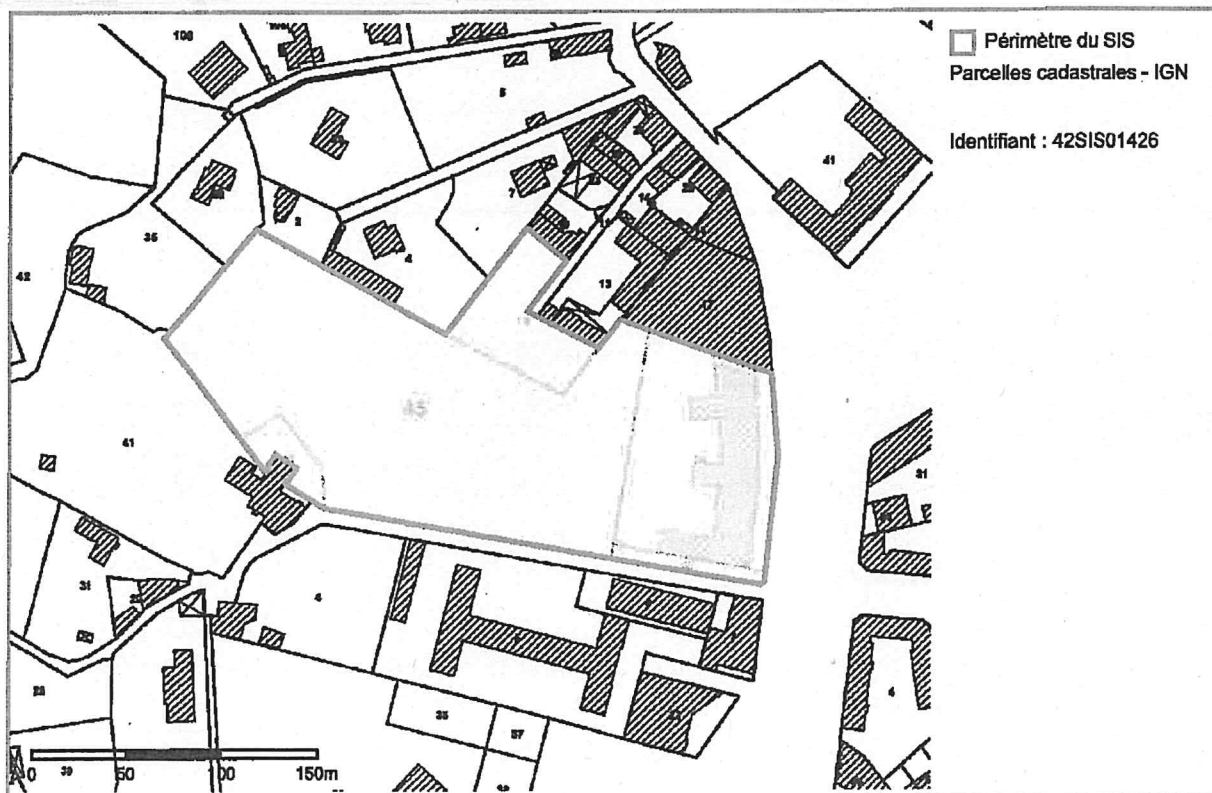
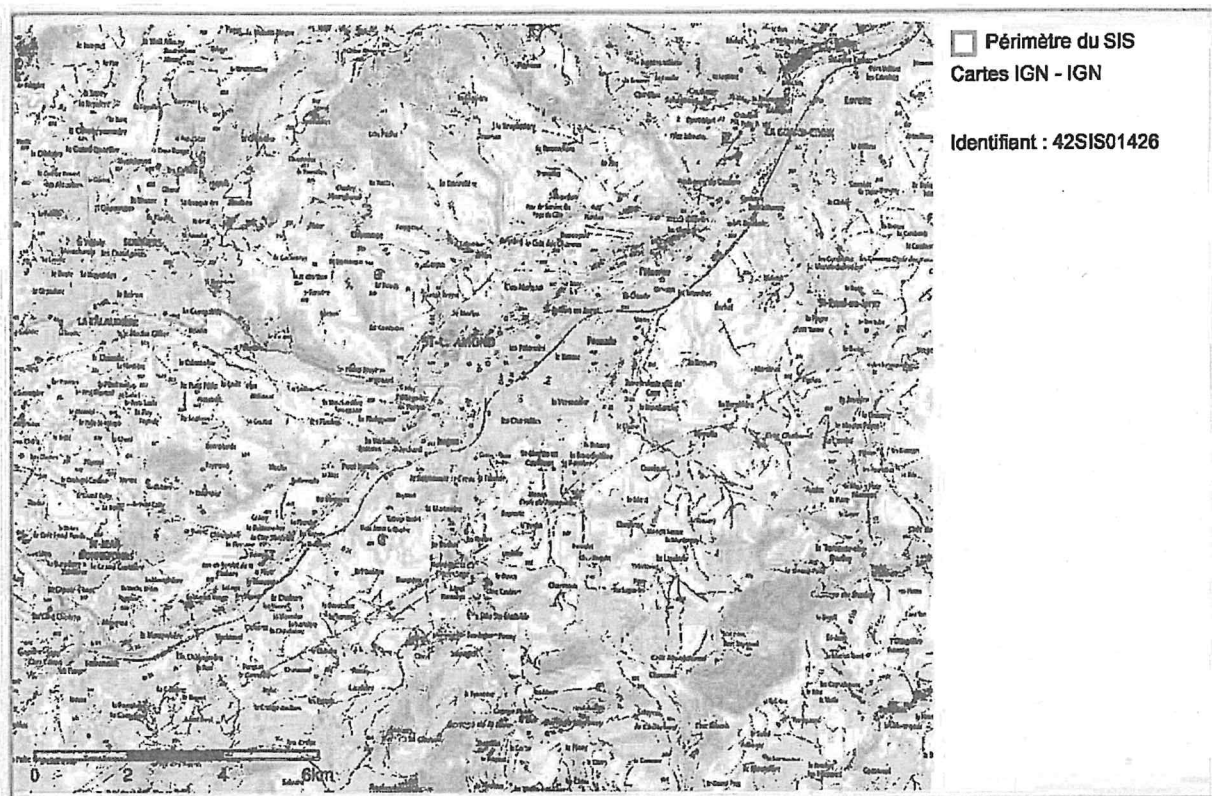
Liste parcellaire cadastral

Date de vérification du
parcellaire

Commune	Section	Parcelle	Date génération
SAINT CHAMOND	BL	12	28/08/2017
SAINT CHAMOND	BL	38	28/08/2017
SAINT CHAMOND	BL	39	28/08/2017
SAINT CHAMOND	BL	44	28/08/2017
SAINT CHAMOND	BL	45	28/08/2017

Documents

Cartographie





Identification

Identifiant 42SIS01490
Nom usuel Etablissement COLOMB
Adresse 13 rue Michel Rondet - ZI du clos Marquet
Lieu-dit
Département LOIRE - 42
Commune principale SAINT CHAMOND - 42207
Autre(s) commune(s) SAINT CHAMOND - 42207

Caractéristiques du SIS Le site a accueilli une activité de conditionnement de chutes et rebuts d'aciérie. Il a été réhabilité pour un usage industriel mais des pollutions résiduelles sont toujours présentes dans les sols. Des restrictions d'usage conventionnelles au profit de l'Etat (RUCPE) sont prévues.

Etat technique

Observations

Références aux inventaires

Organisme	Base	Identifiant	Lien
Administration - DREAL - DRIEE - DEAL	Base BASOL	42.0165	http://basol.developpement-durable.gouv.fr/fiche.php?page=1&index_sp=42.0165

Sélection du SIS

Statut Consultable

Critère de sélection

Commentaires sur la sélection

Caractéristiques géométriques générales

Coordonnées du centroïde 818009.0 , 6488282.0 (Lambert 93)
Superficie totale 28362 m²
Perimètre total 881 m

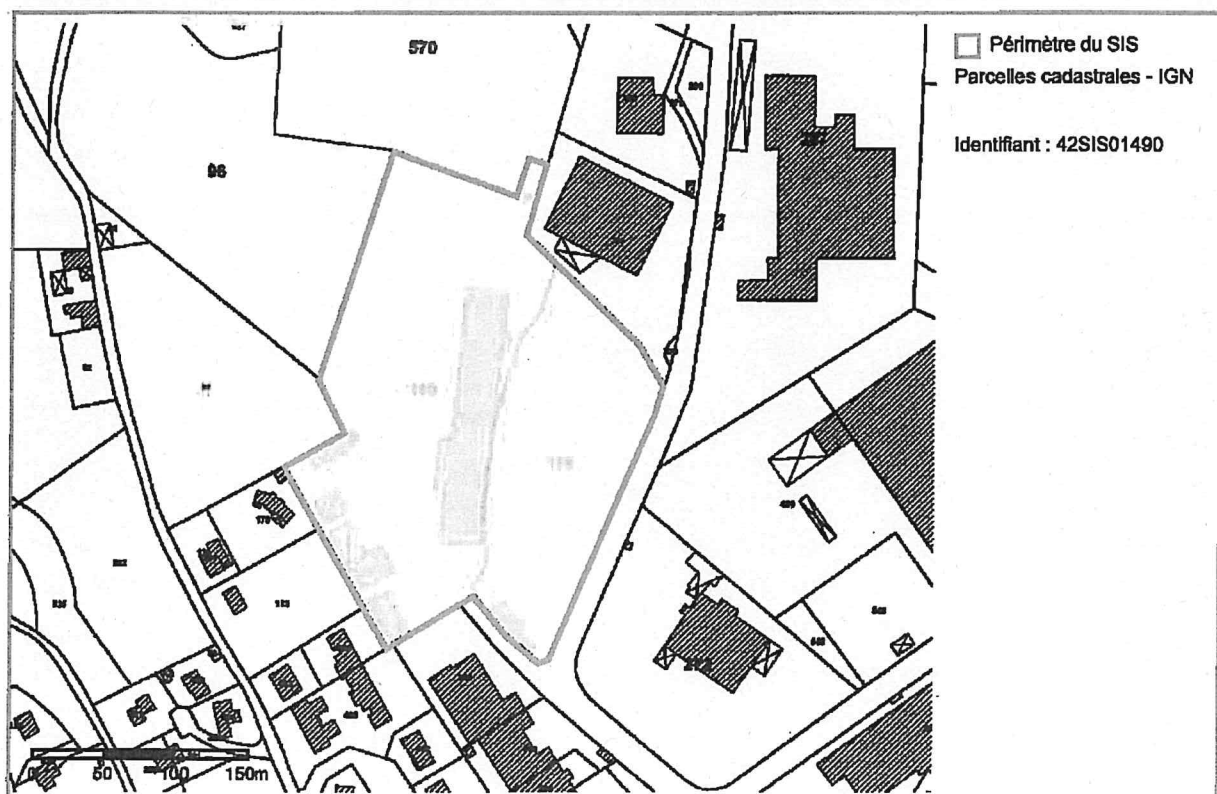
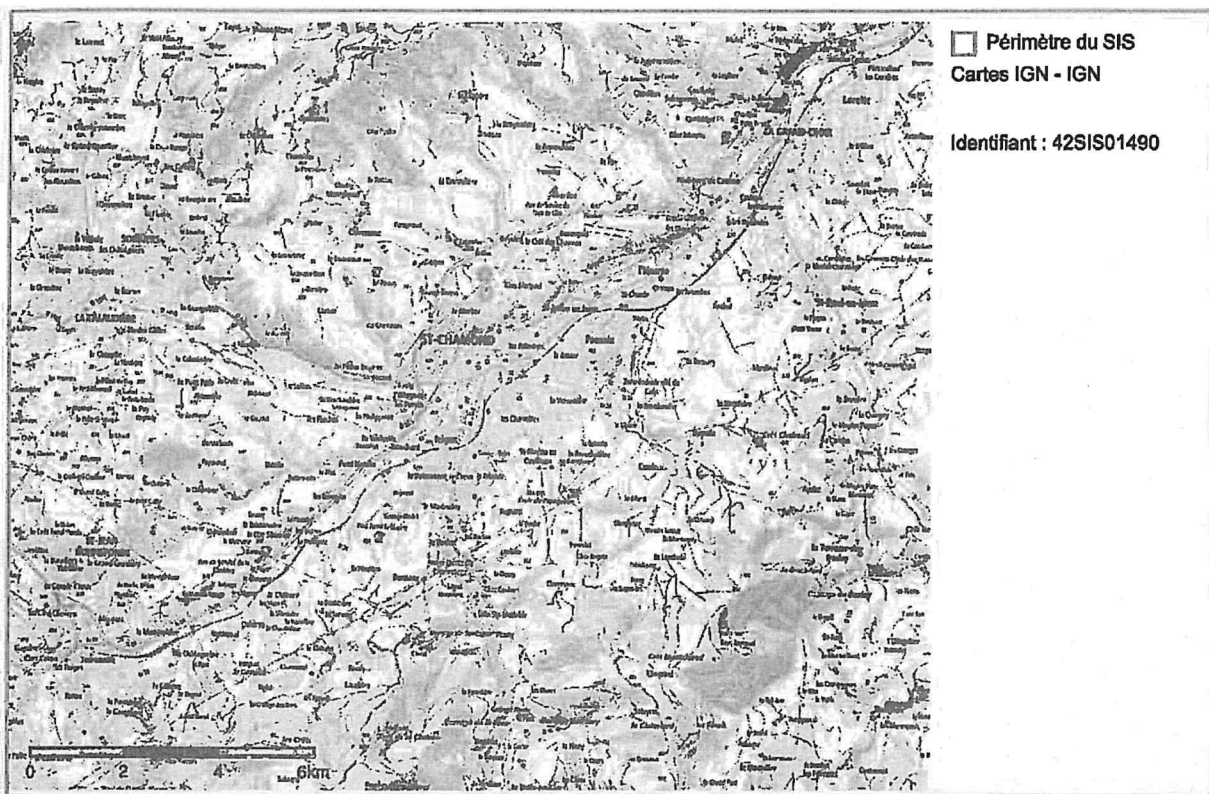
Liste parcellaire cadastral

Date de vérification du
parcellaire

Commune	Section	Parcelle	Date génération
SAINT CHAMOND	AK	169	09/02/2018
SAINT CHAMOND	AK	168	09/02/2018

Documents

Cartographie





Identification

Identifiant 42SIS01369
Nom usuel Etablissements MARTIN
Adresse 1 rue Lissagaray
Lieu-dit
Département LOIRE - 42
Commune principale SAINT ETIENNE - 42218
Autre(s) commune(s) SAINT ETIENNE - 42218

Caractéristiques du SIS Le site a été occupé par :
- les teintureries CORON CHAMBEYRON, puis GILLET THAON depuis la moitié du XIXème siècle environ jusqu'en 1975. Ces teintureries utilisaient des solvants, des acides, des bases et des sels de métaux (cuivre, étain).
- une fabrication industrielle d'escaliers par les Etablissements MARTIN (marque DECOR STYLISE) de 1978 à 1998, radiée du registre du commerce.
En 1996-1997, une partie du site a été détruite pour aménager une voirie.
Une pollution des sols a été diagnostiquée après 2000, aux métaux notamment (cuivre, mercure, plomb, zinc et étain).
Une restriction d'usage au profit de l'Etat a été signée le 10/02/2011 entre EPORA et l'Etat, interdisant notamment la destruction d'une dalle d'un ancien bâtiment.
Au 20/11/2017, le site est réaménagé en parking et espace paysager (google maps).

Etat technique

Observations

Références aux inventaires

Organisme	Base	Identifiant	Lien
Administration - DREAL - DRIEE - DEAL	Base BASOL	42.0028	http://basol.developpement-durable.gouv.fr/fiche.php?page=1&index_sp=42.0028

Sélection du SIS

Statut Consultable

Critère de sélection

Commentaires sur la sélection

Caractéristiques géométriques générales

Coordonnées du centroïde 809359.0 , 6479921.0 (Lambert 93)

Superficie totale 9694 m²

Perimètre total 553 m

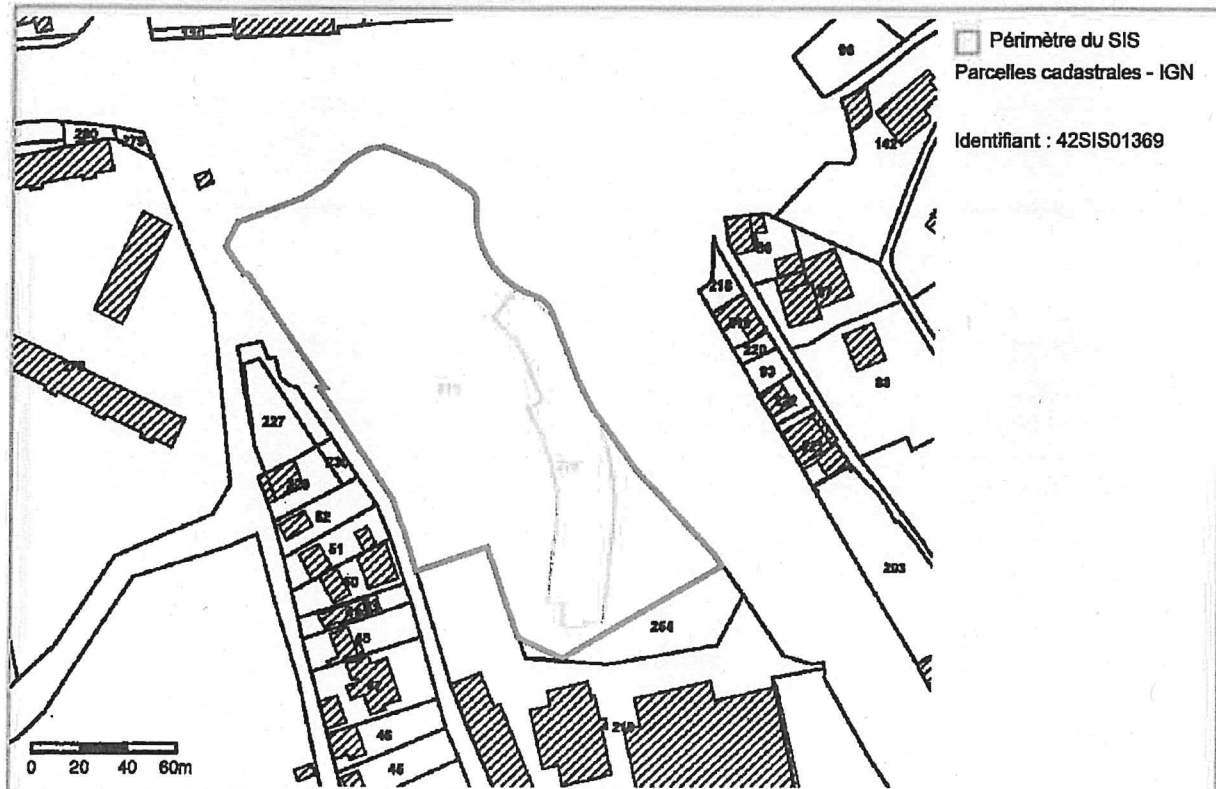
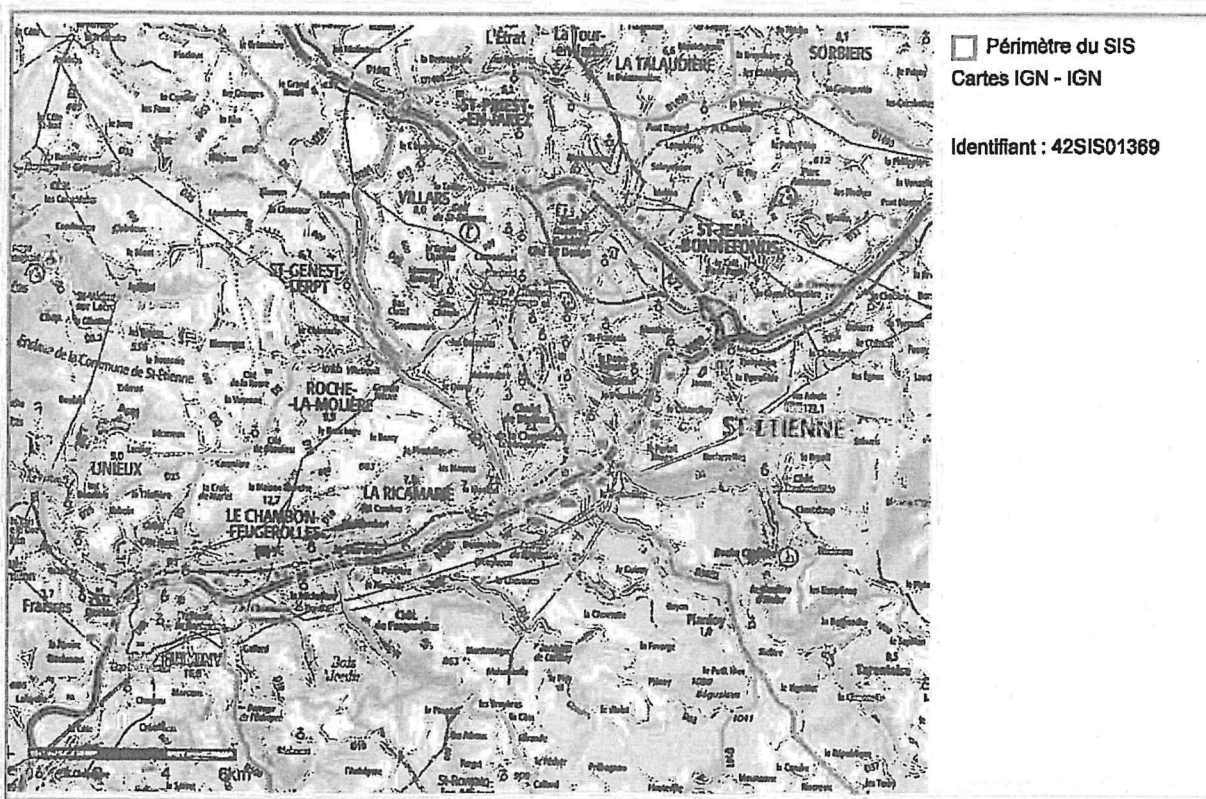
Liste parcellaire cadastral

Date de vérification du
parcellaire

Commune	Section	Parcelle	Date génération
SAINT ETIENNE	LS	270	20/11/2017
SAINT ETIENNE	LS	271	20/11/2017

Documents

Cartographie





Identification

Identifiant	42SIS01392
Nom usuel	Ancienne Usine à Gaz
Adresse	42 à 46, rue de la Tour
Lieu-dit	l'Estivallière
Département	LOIRE - 42
Commune principale	SAINT ETIENNE - 42218
Autre(s) commune(s)	SAINT ETIENNE - 42218
Caractéristiques du SIS	Le site a accueilli de 1913 à 1974 une usine fabriquant du gaz à partir de la distillation de la houille. Suites aux travaux menés dans le cadre du protocole GDF-Etat, une pollution résiduelle persiste (HAP, goudrons...)

Etat technique

Observations

Références aux inventaires

Organisme	Base	Identifiant	Lien
Administration - DREAL - DRIEE - DEAL	Base BASOL	42.0052	http://basol.developpement-durable.gouv.fr/fiche.php?page=1&index_sp=42.0052

Sélection du SIS

Statut Consultable

Critère de sélection

Commentaires sur la sélection

Caractéristiques géométriques générales

Coordonnées du centroïde	808703.0 , 6485912.0 (Lambert 93)
Superficie totale	78018 m ²
Perimètre total	1396 m

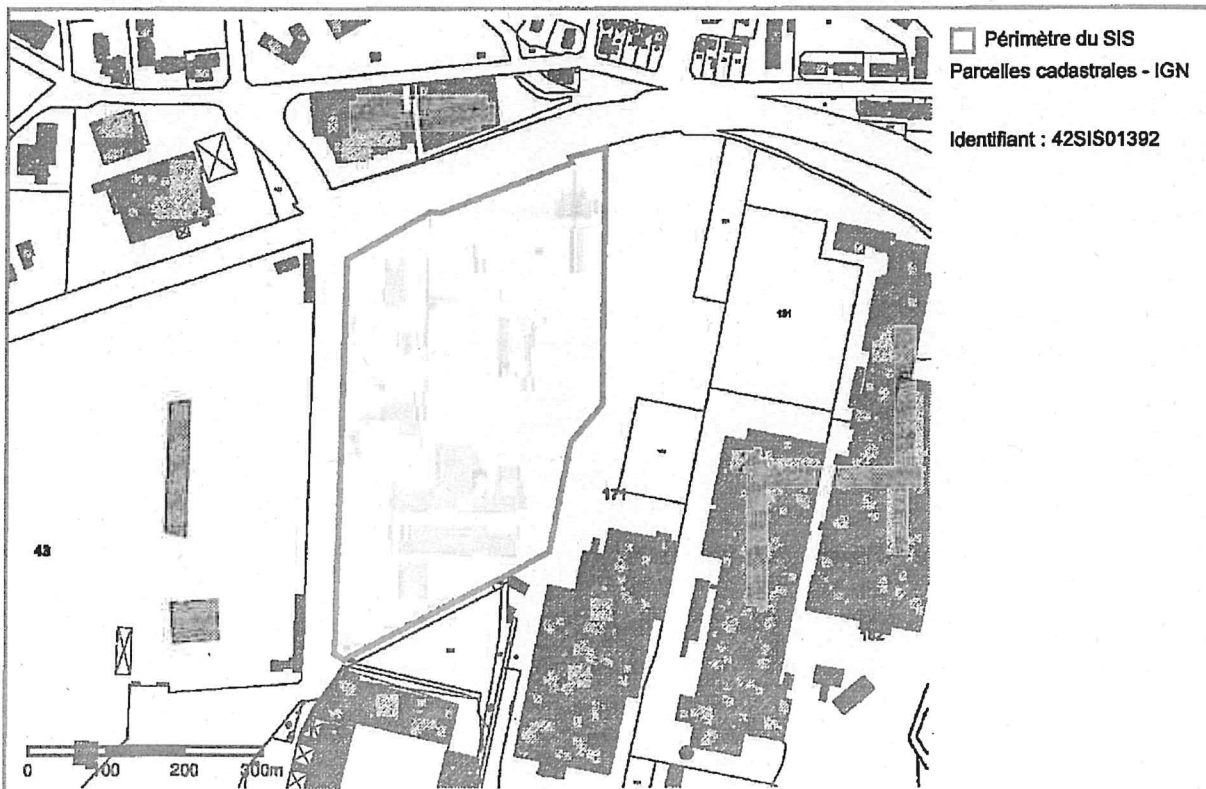
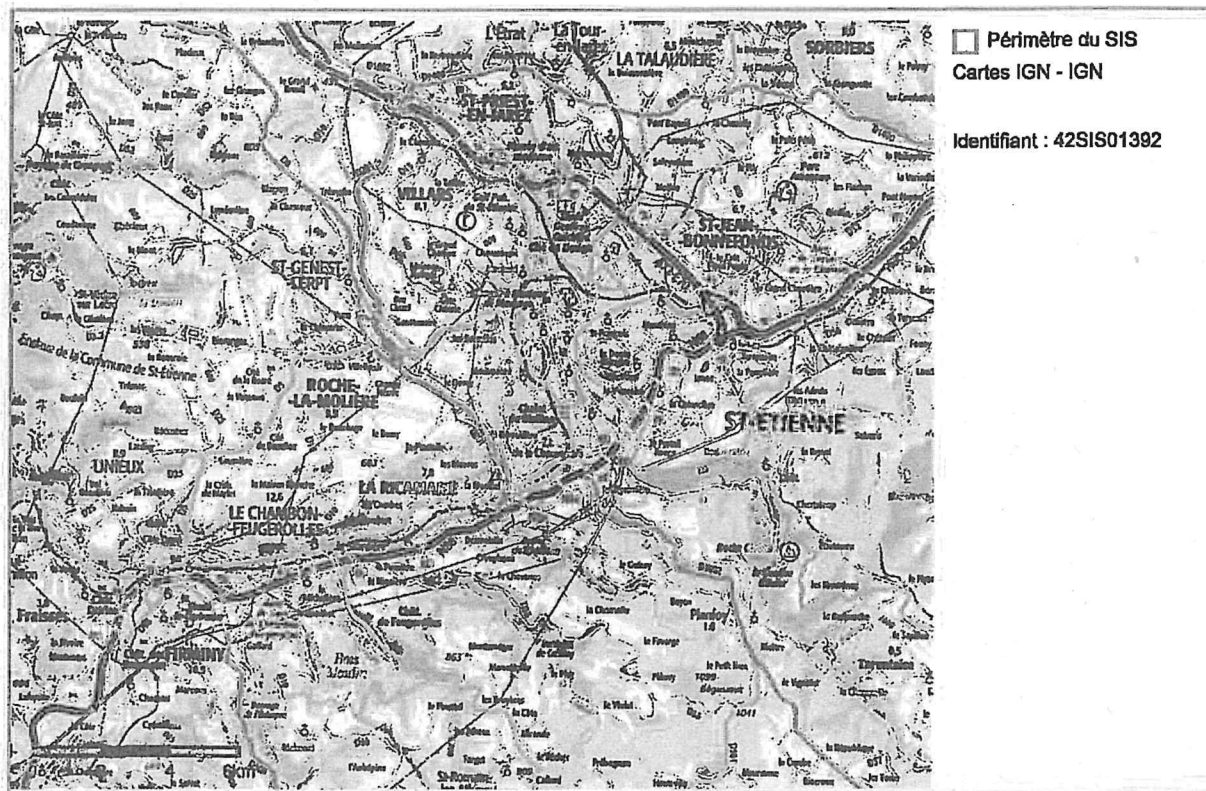
Liste parcellaire cadastral

Date de vérification du
parcellaire

Commune	Section	Parcelle	Date génération
SAINT ETIENNE	CP	113	25/09/2017
SAINT ETIENNE	CP	168	25/09/2017
SAINT ETIENNE	CP	180	25/09/2017
SAINT ETIENNE	CP	181	25/09/2017
SAINT ETIENNE	CP	167	25/09/2017
SAINT ETIENNE	CP	170	25/09/2017
SAINT ETIENNE	CP	187	25/09/2017
SAINT ETIENNE	CP	188	
SAINT ETIENNE	CP	189	

Documents

Cartographie





Identification

Identifiant	42SIS01403
Nom usuel	REMY BARRERE ENGRENAGES
Adresse	62 rue des docteurs Henri et Bernard Muller
Lieu-dit	
Département	LOIRE - 42
Commune principale	SAINT ETIENNE - 42218
Autre(s) commune(s)	SAINT ETIENNE - 42218
Caractéristiques du SIS	Depuis le début du XXe siècle jusqu'à 1996, le site a accueilli diverses activités industrielles (travail du bois avec décapage aux solvants, mécanique...). Une pollution reste présente dans les sols et les eaux souterraines (solvants chlorés et HCT)
Etat technique	
Observations	

Références aux inventaires

Organisme	Base	Identifiant	Lien
Administration - DREAL - DRIEE - DEAL	Base BASOL	42.0068	http://basol.developpement-durable.gouv.fr/fiche.php?page=1&index_sp=42.0068

Sélection du SIS

Statut	Consultable
Critère de sélection	
Commentaires sur la sélection	

Caractéristiques géométriques générales

Coordonnées du centroïde	809362.0 , 6484421.0 (Lambert 93)
Superficie totale	8953 m ²
Perimètre total	492 m

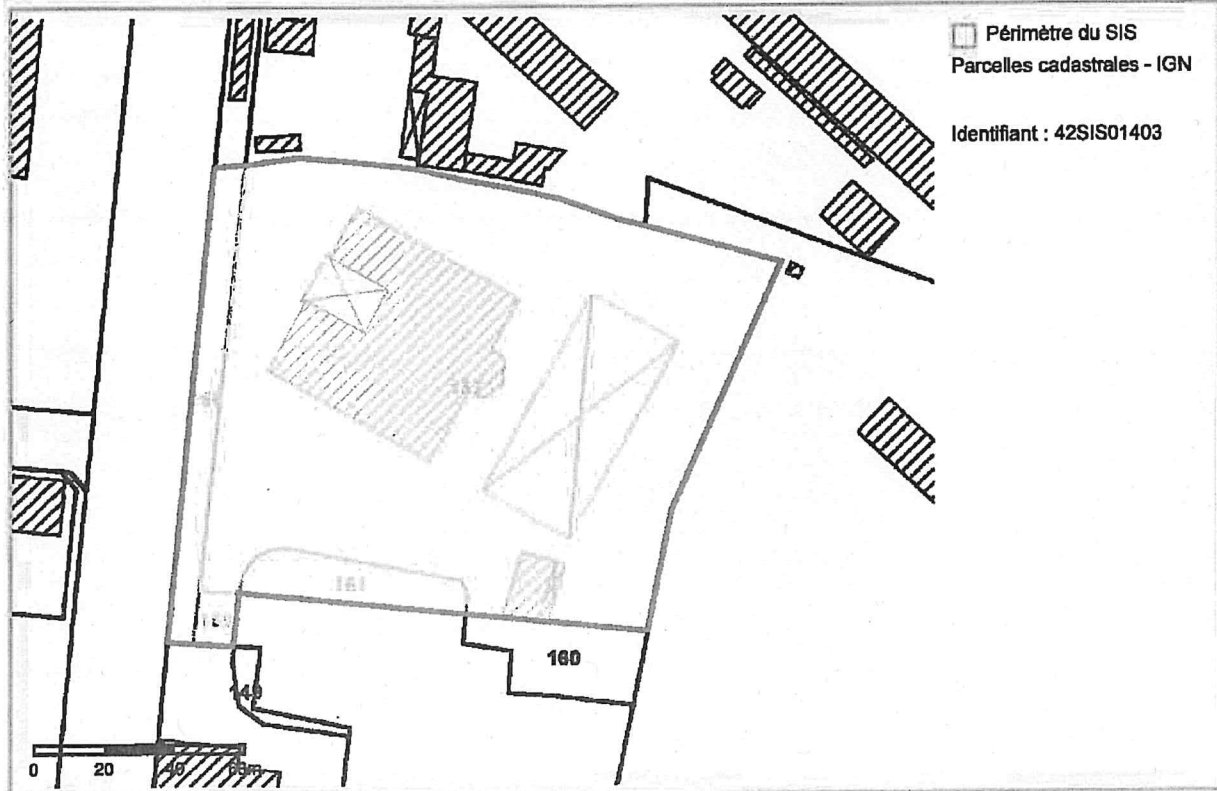
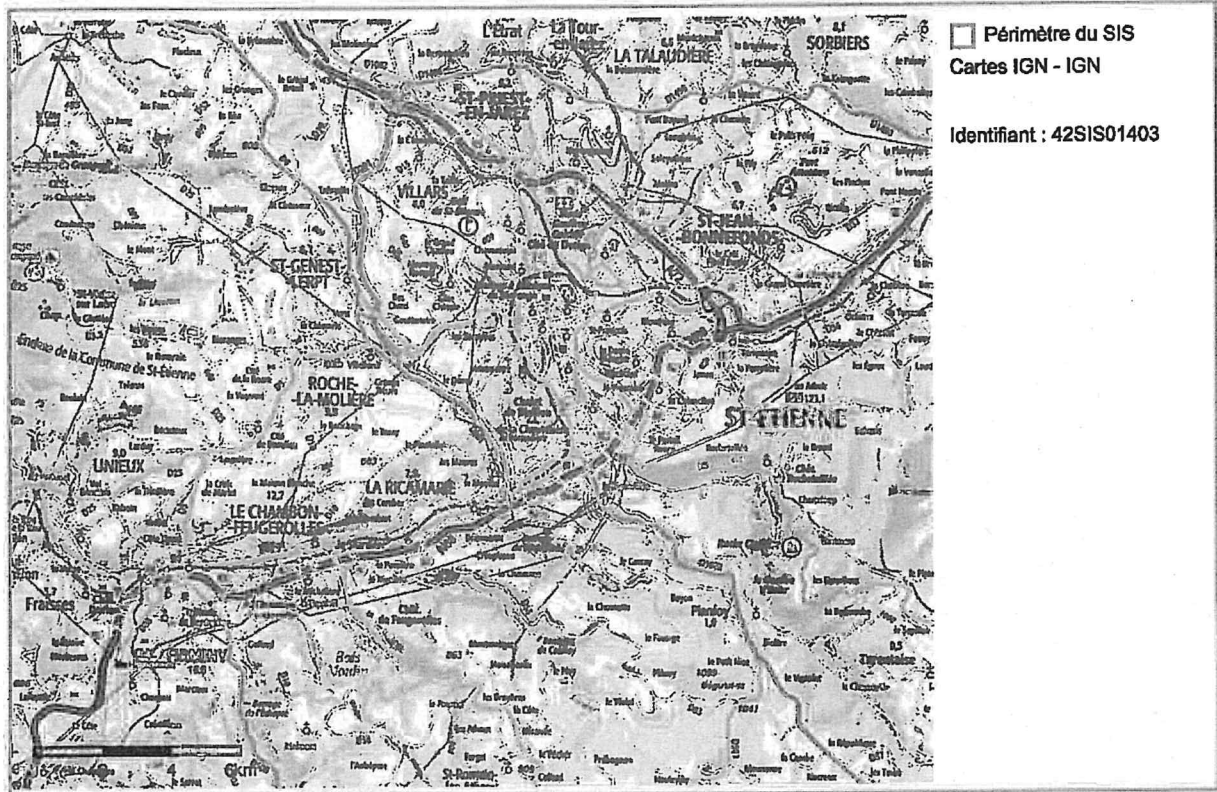
Liste parcellaire cadastral

Date de vérification du
parcellaire

Commune	Section	Parcelle	Date génération
SAINT ETIENNE	DM	159	25/09/2017
SAINT ETIENNE	DM	158	25/09/2017
SAINT ETIENNE	DM	157	25/09/2017
SAINT ETIENNE	DM	161	25/09/2017

Documents

Cartographie



**Identification**

Identifiant 42SIS01424
Nom usuel Atelier Traitement de Surfaces
Adresse 12 rue Edouard Martel ZI de la Chauvetière
Lieu-dit
Département LOIRE - 42
Commune principale SAINT ETIENNE - 42218
Autre(s) commune(s) SAINT ETIENNE - 42218

Caractéristiques du SIS Le site a accueilli des installations de traitement de surface. Il a fait l'objet de travaux de dépollution sur les composés volatils. Le maintien de certains composés polluants non volatils dans les sols nécessitent des mesures de gestion pour rendre le site compatible avec un usage industriel. Des restrictions d'usages conventionnelles au profit de l'État ont été prises afin d'assurer de façon pérenne la maîtrise des impacts environnementaux et sanitaires liés au projet de réhabilitation de ce site.

Etat technique

Observations

Références aux inventaires

Organisme	Base	Identifiant	Lien
Administration - DREAL - DRIEE - DEAL	Base BASOL	42.0095	http://basol.developpement-durable.gouv.fr/fiche.php?page=1&index_sp=42.0095

Sélection du SIS

Statut Consultable

Critère de sélection

Commentaires sur la sélection

Caractéristiques géométriques générales

Coordonnées du centroïde 808006.0 , 6480669.0 (Lambert 93)
Superficie totale 3277 m²
Perimètre total 286 m

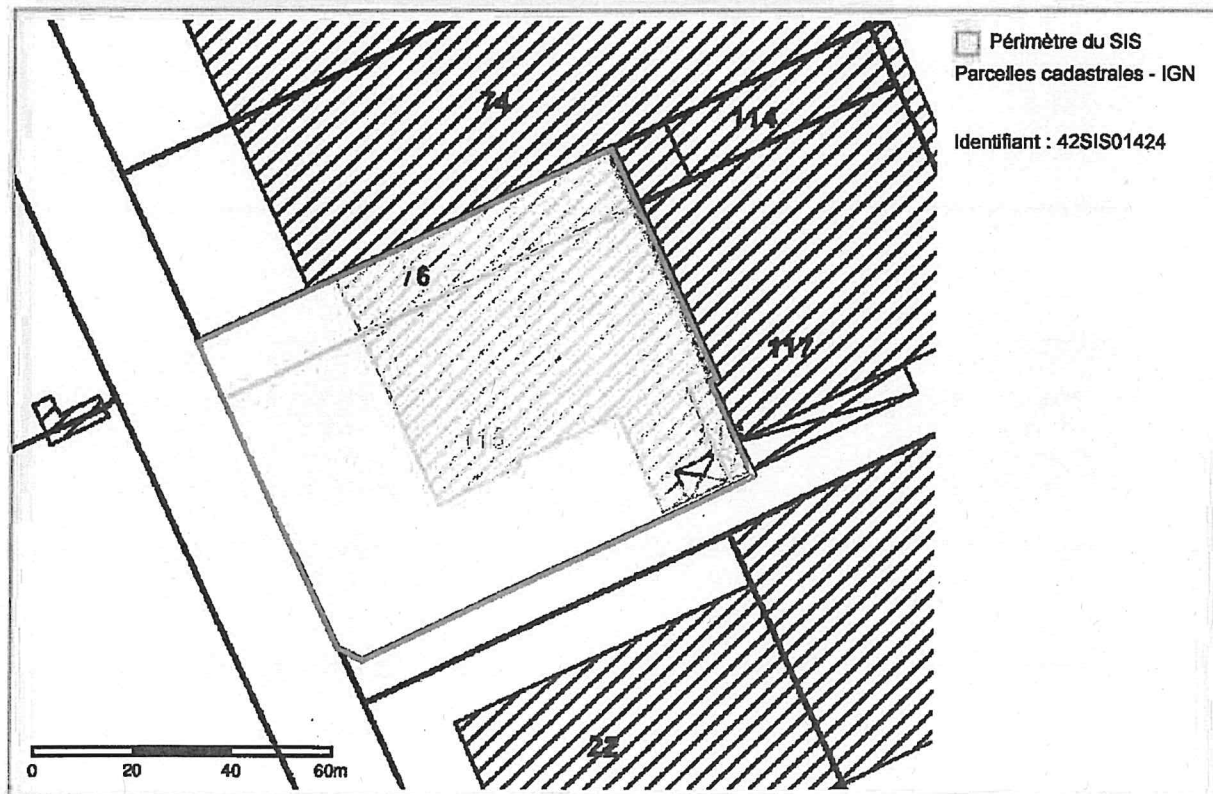
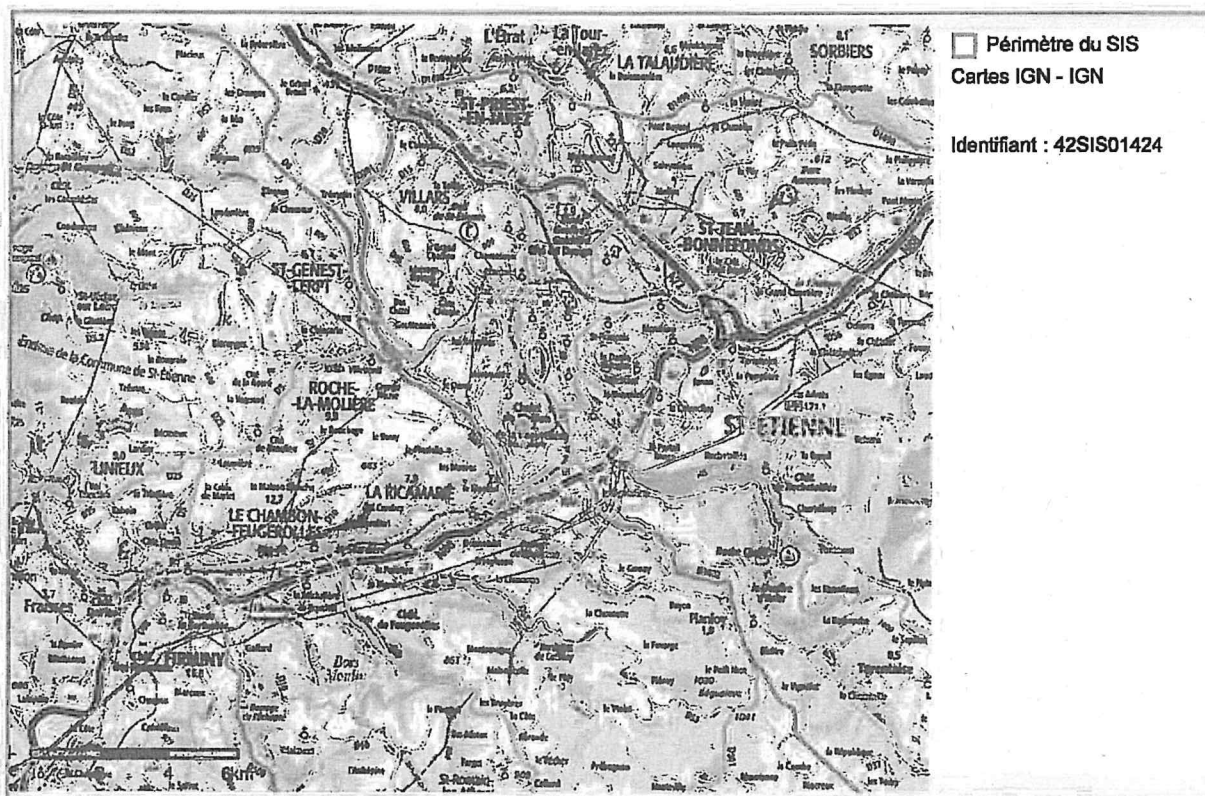
Liste parcellaire cadastral

Date de vérification du
parcellaire

Commune	Section	Parcelle	Date génération
SAINT ETIENNE	MR	116	27/09/2017
SAINT ETIENNE	MR	115	27/09/2017
SAINT ETIENNE	MR	76	27/09/2017
SAINT ETIENNE	MR	113	27/09/2017
SAINT ETIENNE	MR	118	27/09/2017

Documents

Cartographie





Identification

Identifiant 42SIS01449
Nom usuel Ets JEAN RIVIERE & CIE
Adresse 58 Rue des Passementiers
Lieu-dit
Département LOIRE - 42
Commune principale SAINT ETIENNE - 42218
Autre(s) commune(s) SAINT ETIENNE - 42218

Caractéristiques du SIS Les activités des établissements JEAN RIVIERE auraient débuté en 1967 sur le site. Cet établissement était classé en 3ème classe des établissements dangereux, insalubres ou incommodes, et réglementé par un récépissé de déclaration du 17 février 1967 visant les rubriques 165 et 288.2 de la nomenclature des installations classées pour la protection de l'environnement (ICPE).
Les activités exercées étaient des activités de nickelage et de dorure de pièces métalliques par procédé électrolytique avec utilisation de cyanures alcalins.
La fermeture du site a eu lieu dans les années 1980.
La société Jean Rivière a été radiée du registre du commerce le 03/02 /2005 (SIREN : 784 123 655) sans avoir réhabilité le site. Une pollution du sol au cyanure a été diagnostiquée en 2003.

Etat technique

Observations

Références aux inventaires

Organisme	Base	Identifiant	Lien
Administration - DREAL - DRIEE - DEAL	Base BASOL	42.0121	http://basol.developpement-durable.gouv.fr/fiche.php?page=1&index_sp=42.0121

Sélection du SIS

Statut Consultable

Critère de sélection

Commentaires sur la sélection

Caractéristiques géométriques générales

Coordonnées du centroïde 809096.0 , 6480880.0 (Lambert 93)
Superficie totale 228 m²
Perimètre total 82 m

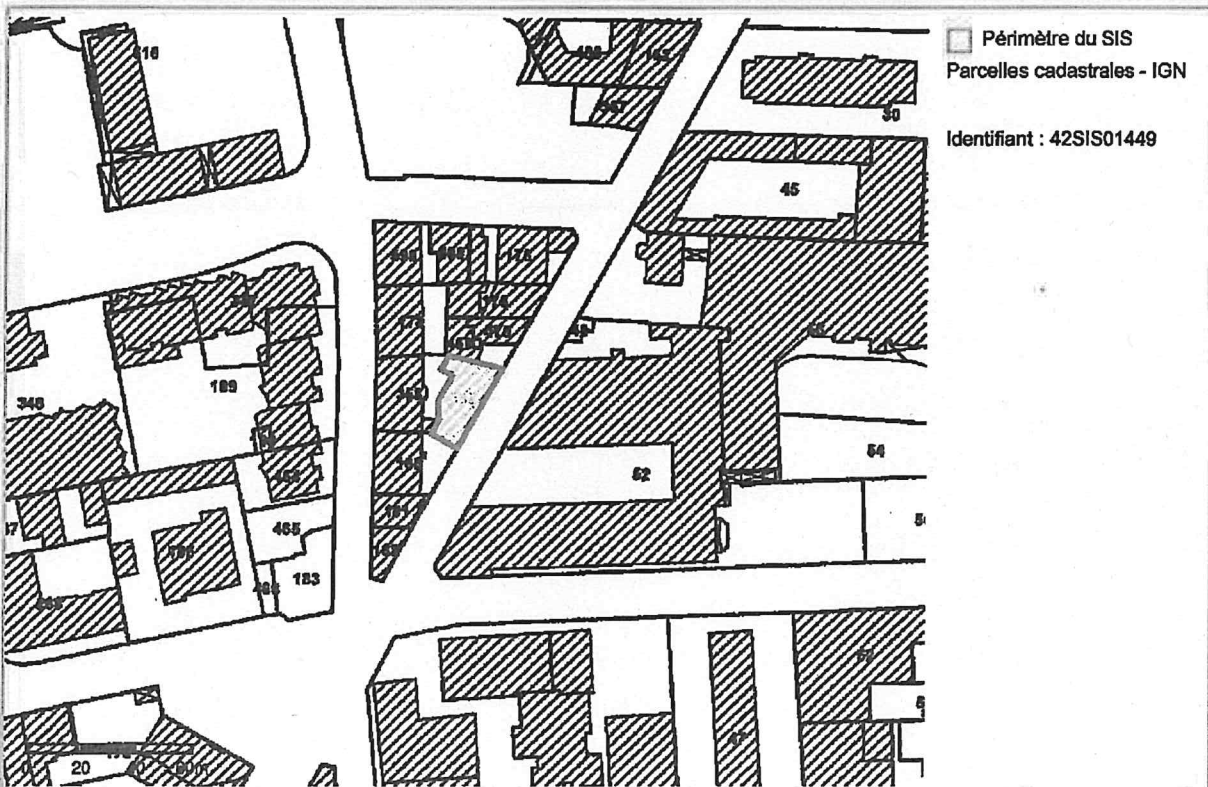
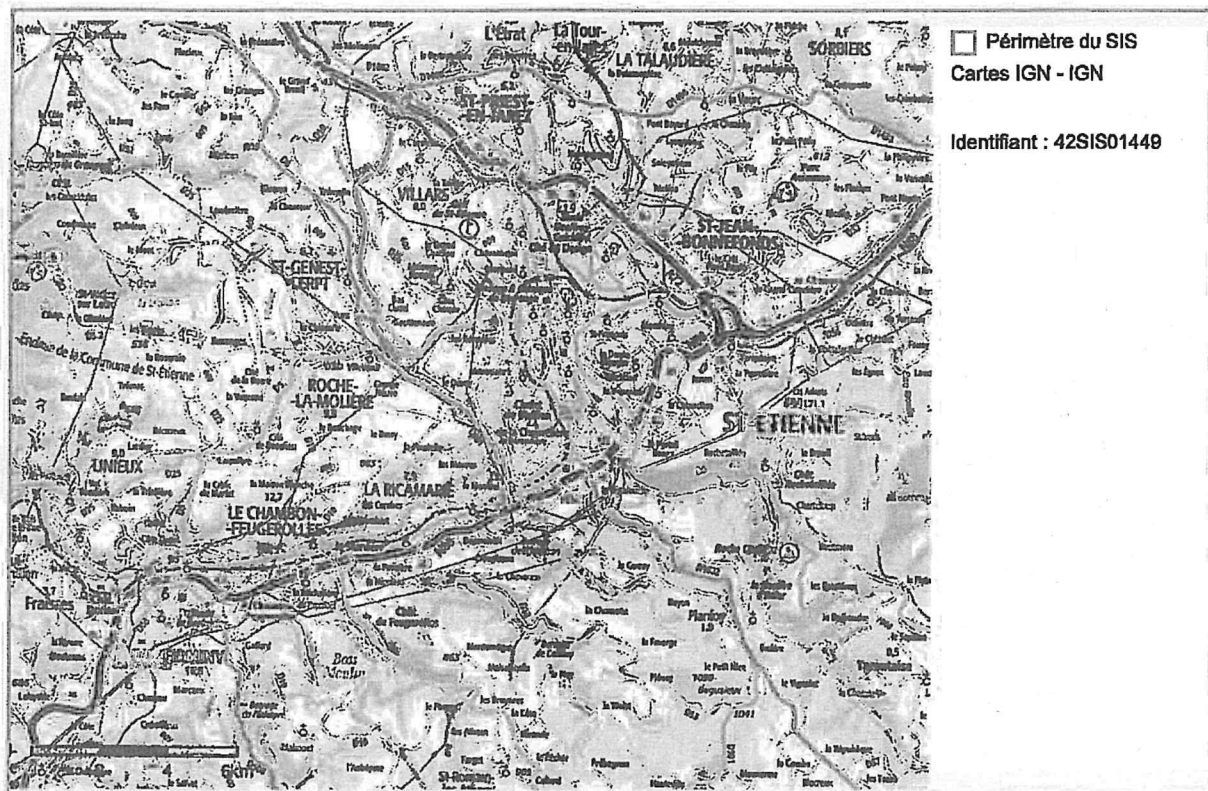
Liste parcellaire cadastral

Date de vérification du
parcellaire

Commune	Section	Parcelle	Date génération
SAINT ETIENNE	LM	352	15/02/2018

Documents

Cartographie





Identification

Identifiant 42SIS01453
Nom usuel Société DUBOEUF
Adresse 8 RUE DES VERRIERS
Lieu-dit
Département LOIRE - 42
Commune principale SAINT ETIENNE - 42218
Autre(s) commune(s) SAINT ETIENNE - 42218

Caractéristiques du SIS Un atelier de traitement de surface (métaux) et de travail mécanique des métaux a été exploité sur ce site depuis au moins 1982 (arrêté préfectoral d'autorisation du 02/04/1982). Le 21/05/1990, un arrêté préfectoral d'autorisation d'exploiter est émis par la Préfecture de la Loire pour la poursuite d'activité par société DUBOEUF, qui exploitait cet atelier depuis 1985. Le site a cessé son activité en 2008. Le site a été réhabilité pour un usage habitation (des habitations ont été constatées en 2011). Des mesures constructives permettent de rendre compatible la pollution résiduelle avec les habitations. Le 23/09/2011, la préfecture a émis un récépissé de notification de fin d'exploitation (Art. R. 512-39-1) actant ainsi les mesures de dépollution et les mesures constructives mises en place, compte tenu de la connaissance de la pollution.

Etat technique

Observations

Références aux inventaires

Organisme	Base	Identifiant	Lien
Administration - DREAL - DRIEE - DEAL	Base BASOL	42.0125	http://basol.developpement-durable.gouv.fr/fiche.php?page=1&index_sp=42.0125

Sélection du SIS

Statut Consultable

Critère de sélection

Commentaires sur la sélection

Caractéristiques géométriques générales

Coordonnées du centroïde 808776.0 , 6480704.0 (Lambert 93)
Superficie totale 969 m²
Perimètre total 156 m

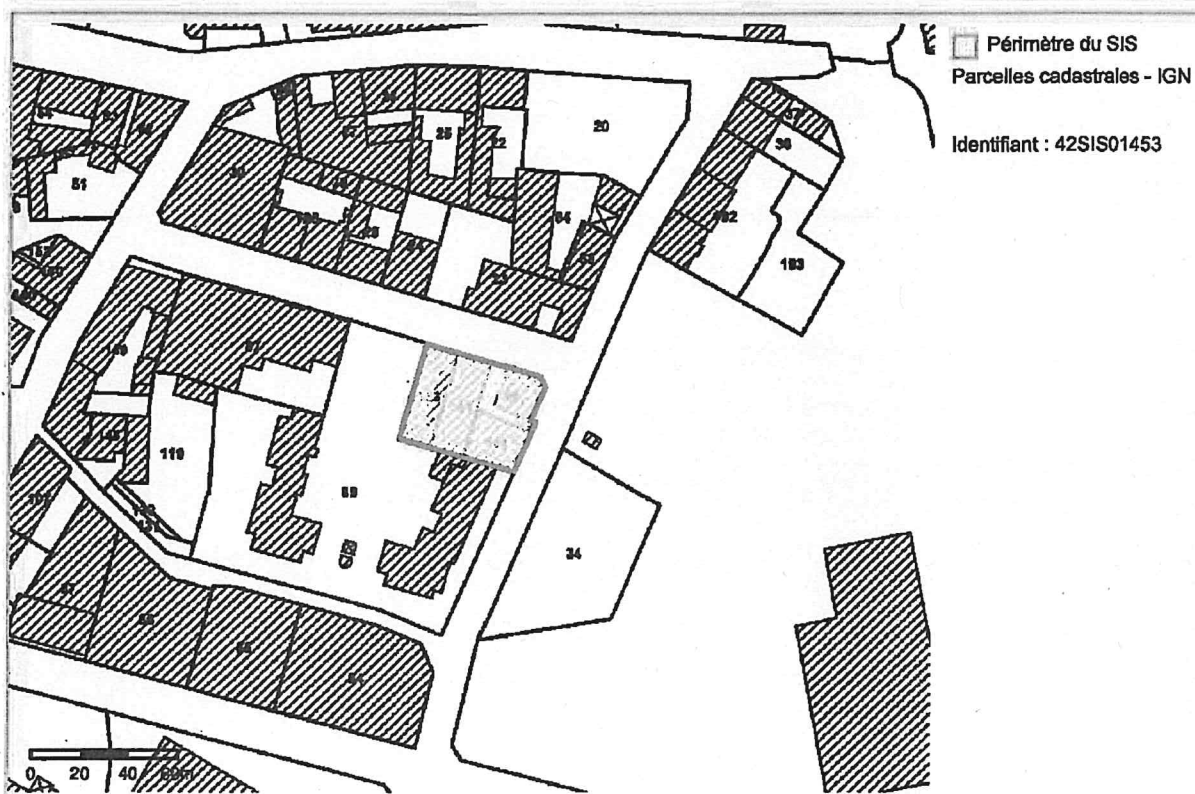
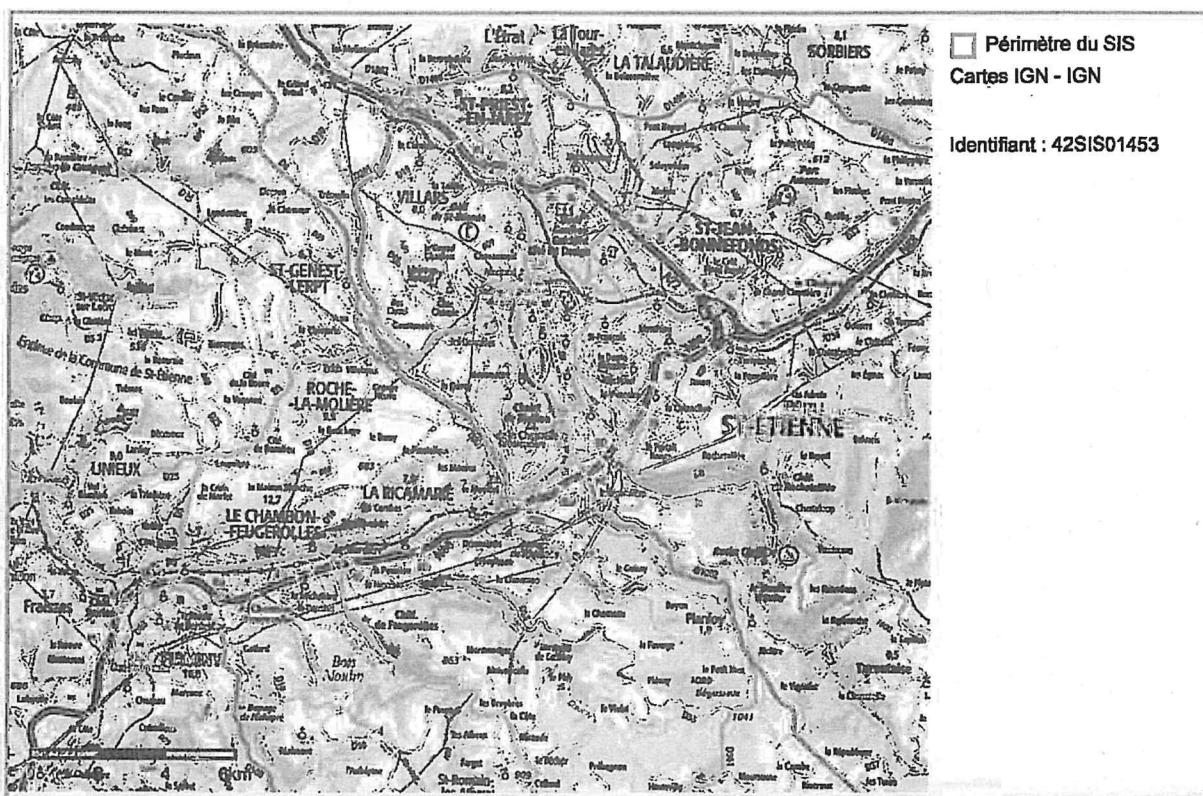
Liste parcellaire cadastral


Date de vérification du
parcellaire

Commune	Section	Parcelle	Date génération
SAINT ETIENNE	LO	90	15/02/2018
SAINT ETIENNE	LO	153	15/02/2018
SAINT ETIENNE	LO	154	15/02/2018
SAINT ETIENNE	LO	155	15/02/2018

Documents

Cartographie





Identification

Identifiant 42SIS01467
Nom usuel TEINTURERIE DU BERNAY
Adresse 33 RUE NICEPHORE NIEPCE
Lieu-dit
Département LOIRE - 42
Commune principale SAINT ETIENNE - 42218
Autre(s) commune(s) SAINT ETIENNE - 42218

Caractéristiques du SIS Le site a accueilli une activité de teinturerie qui a commencé dans les années soixante. La réhabilitation du site n'a pu être menée à son terme la société exploitante ayant été radiée du registre du commerce et des sociétés en 2012. Des déversements de produits dans les sols ont été constatés par l'inspection des installations classées.

Etat technique

Observations

Références aux inventaires

Organisme	Base	Identifiant	Lien
Administration - DREAL - DRIEE - DEAL	Base BASOL	42.0141	http://basol.developpement-durable.gouv.fr/fiche.php?page=1&index_sp=42.0141

Sélection du SIS

Statut Consultable

Critère de sélection

Commentaires sur la sélection

Caractéristiques géométriques générales

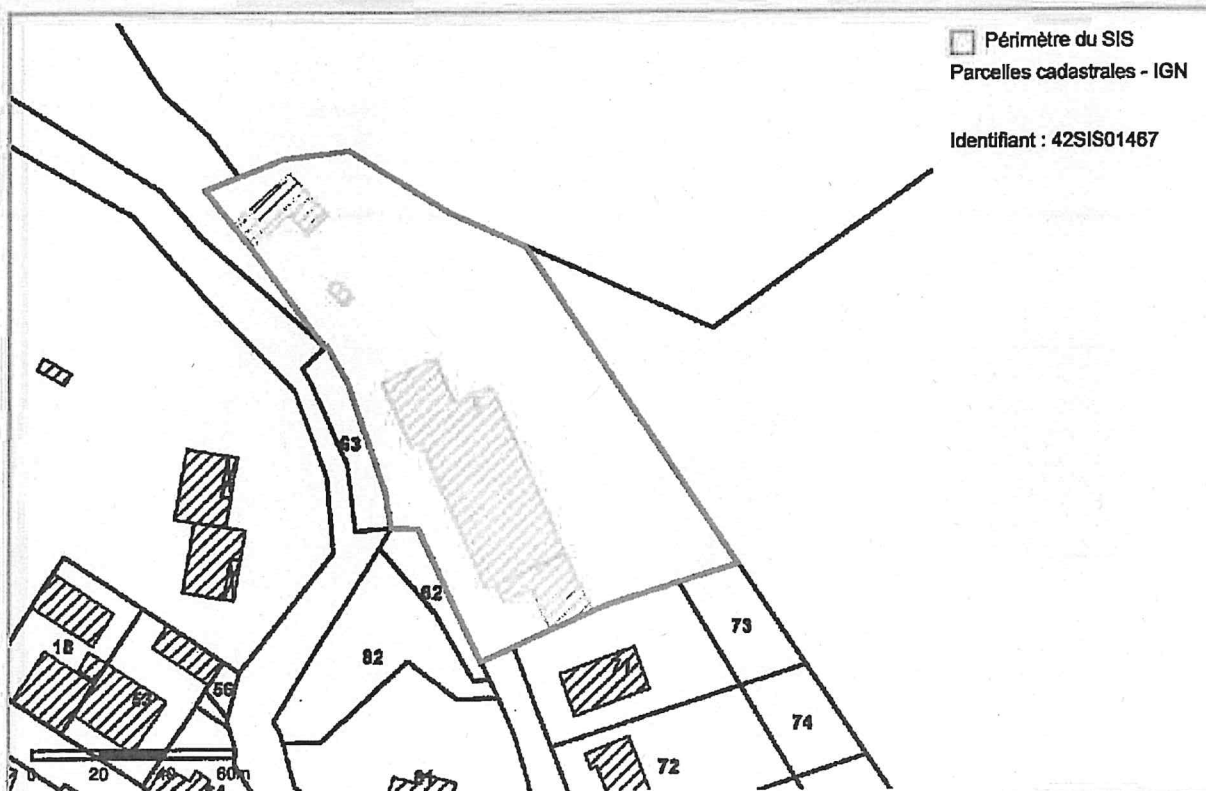
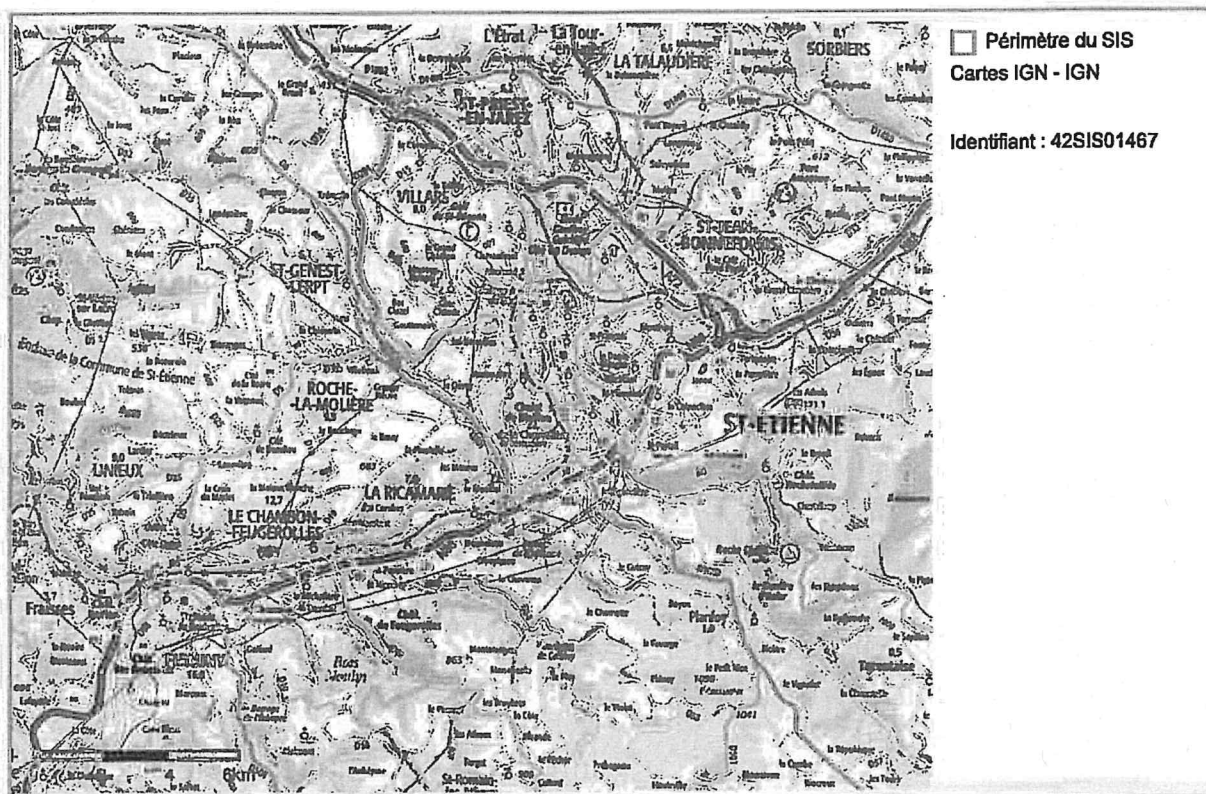
Coordonnées du centroïde 810093.0 , 6480218.0 (Lambert 93)
Superficie totale 5341 m²
Perimètre total 405 m

Liste parcellaire cadastral

**Date de vérification du
parcellaire**

Commune	Section	Parcelle	Date génération
SAINT ETIENNE	KP	8	08/02/2018

Cartographie





Identification

Identifiant 42SIS01468
Nom usuel ACF (Atelier Crozet Fourmeyron ex ATAMEC)
Adresse 17 rue Victor Grignard
Lieu-dit
Département LOIRE - 42
Commune principale SAINT ETIENNE - 42218
Autre(s) commune(s) SAINT ETIENNE - 42218
Caractéristiques du SIS Le site a accueilli une installation classée soumise à autorisation qui a fait l'objet d'une cessation d'activité régulière. L'état des sols est compatible avec un usage industriel. Néanmoins une pollution résiduelle, notamment en hydrocarbure, est présente dans les sols.

Etat technique

Observations

Références aux inventaires

Organisme	Base	Identifiant	Lien
Administration - DREAL - DRIEE - DEAL	Base BASOL	42.0142	http://basol.developpement-durable.gouv.fr/fiche.php?page=1&index_sp=42.0142

Sélection du SIS

Statut Consultable

Critère de sélection

Commentaires sur la sélection

Caractéristiques géométriques générales

Coordonnées du centroïde 809669.0 , 6485505.0 (Lambert 93)
Superficie totale 8325 m²
Perimètre total 451 m

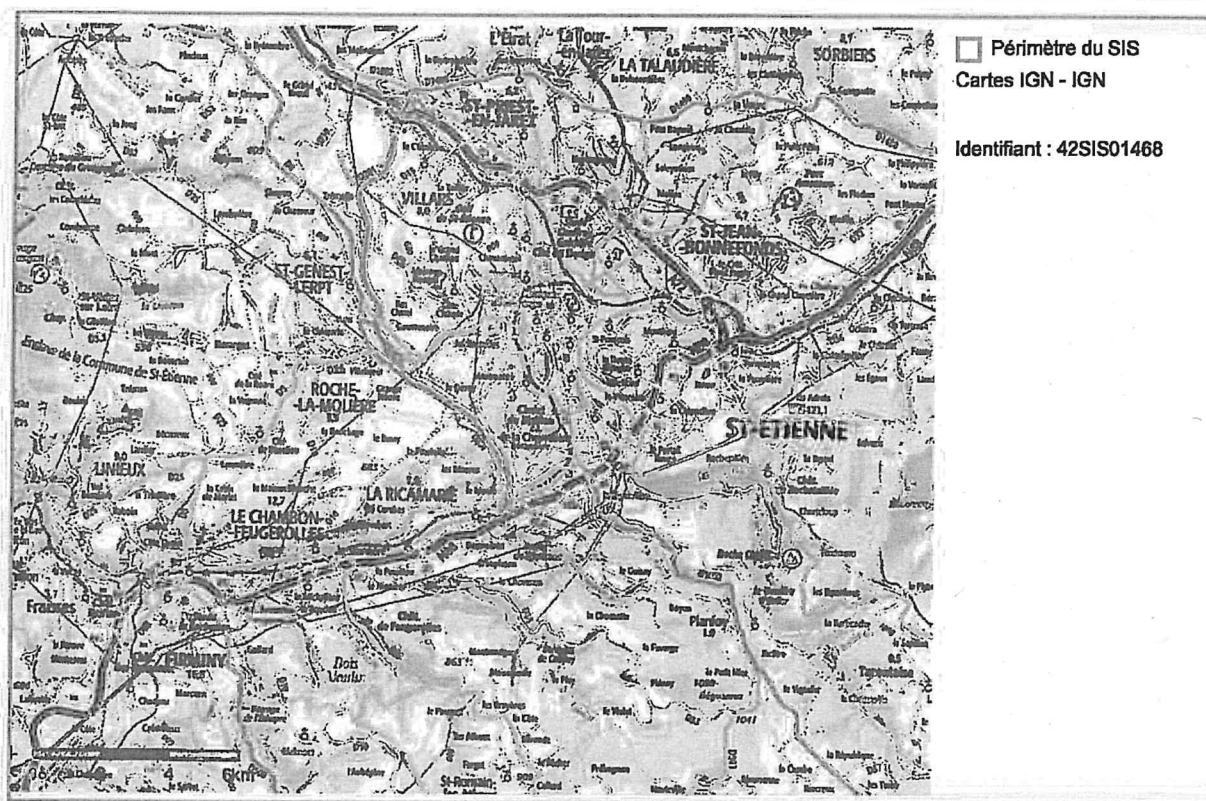
Liste parcellaire cadastral

Date de vérification du
parcellaire

Commune	Section	Parcelle	Date génération
SAINT ETIENNE	DL	67	23/08/2017
SAINT ETIENNE	DL	66	23/08/2017
SAINT ETIENNE	DL	65	23/08/2017
SAINT ETIENNE	DL	64	23/08/2017

Documents

Cartographie





Identification

Identifiant 42SIS01471
Nom usuel UNICUM
Adresse 41 RUE TIBLIER VERNE
Lieu-dit
Département LOIRE - 42
Commune principale SAINT ETIENNE - 42218
Autre(s) commune(s) SAINT ETIENNE - 42218
Caractéristiques du SIS Le site a accueilli une activité de fonderie et de travail des métaux jusqu'en août 2008. La présence d'hydrocarbures et de métaux dans les sols a été mise en évidence.
Etat technique
Observations

Références aux inventaires

Organisme	Base	Identifiant	Lien
Administration - DREAL - DRIEE - DEAL	Base BASOL	42.0145	http://basol.developpement-durable.gouv.fr/fiche.php?page=1&index_sp=42.0145

Sélection du SIS

Statut Consultable
Critère de sélection
Commentaires sur la sélection

Caractéristiques géométriques générales

Coordonnées du centroïde 809460.0 , 6484242.0 (Lambert 93)
Superficie totale 10168 m²
Perimètre total 530 m

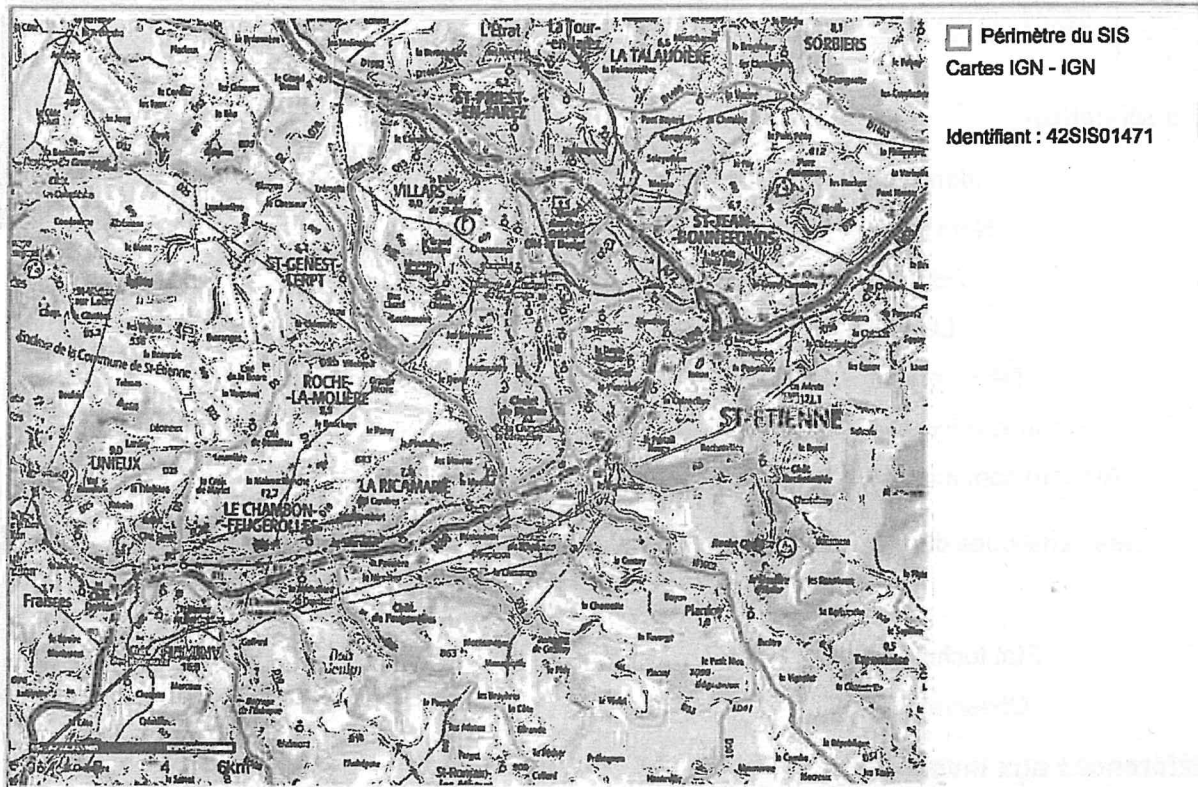
Liste parcellaire cadastral


**Date de vérification du
parcellaire**

Commune	Section	Parcelle	Date génération
SAINT ETIENNE	DM	23	08/02/2018

Documents

Cartographie





Identification

Identifiant 42SIS01475
Nom usuel Sécurité 2000 (ex : VITALE)
Adresse 63 rue Scheurer Kestner
Lieu-dit
Département LOIRE - 42
Commune principale SAINT ETIENNE - 42218
Autre(s) commune(s) SAINT ETIENNE - 42218

Caractéristiques du SIS Le site a accueilli un laminoir et une aciérie jusqu'en 1985. Une installation de stockage et de récupération de métaux et d'emballages a ensuite été exploitée sur une partie du site jusqu'en 1997. La présence de métaux et d'hydrocarbures a été détectée dans les sols.

Etat technique

Observations

Références aux inventaires

Organisme	Base	Identifiant	Lien
Administration - DREAL - DRIEE - DEAL	Base BASOL	42.0149	http://basol.developpement-durable.gouv.fr/fiche.php?page=1&index_sp=42.0149

Sélection du SIS

Statut Consultable

Critère de sélection

Commentaires sur la sélection

Caractéristiques géométriques générales

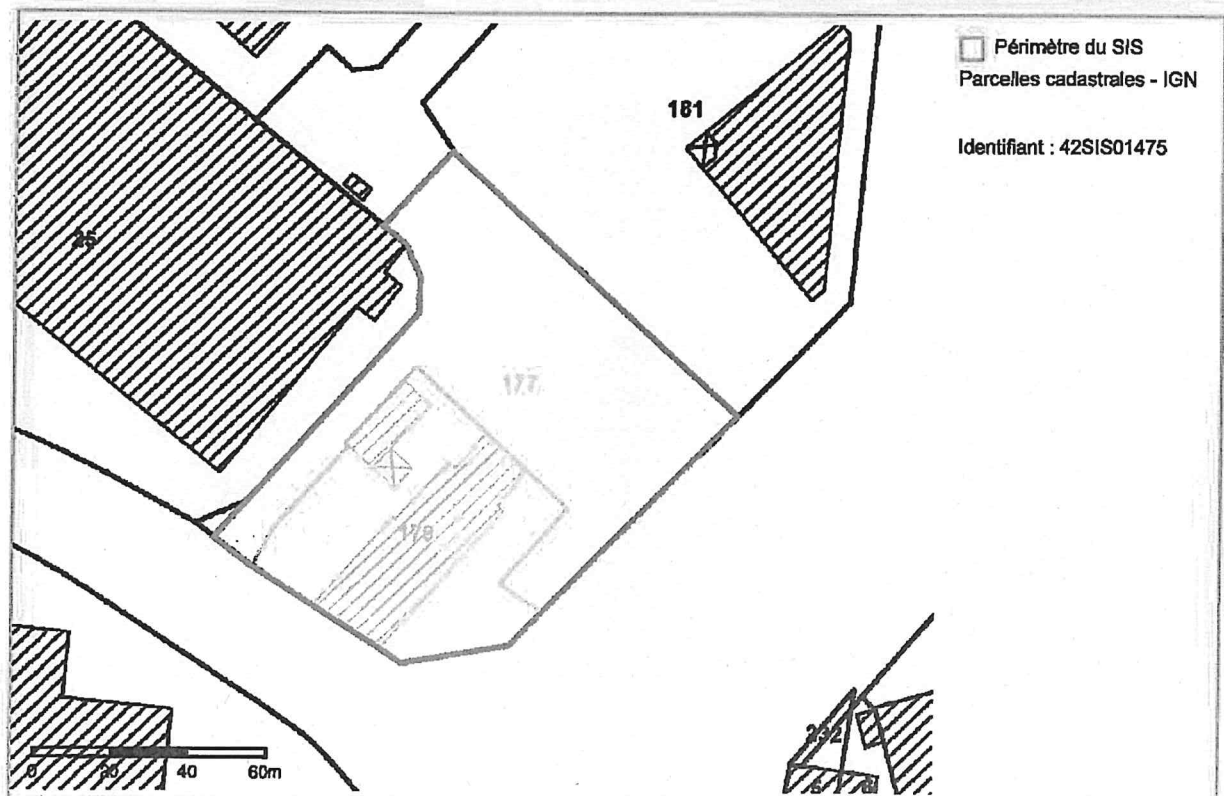
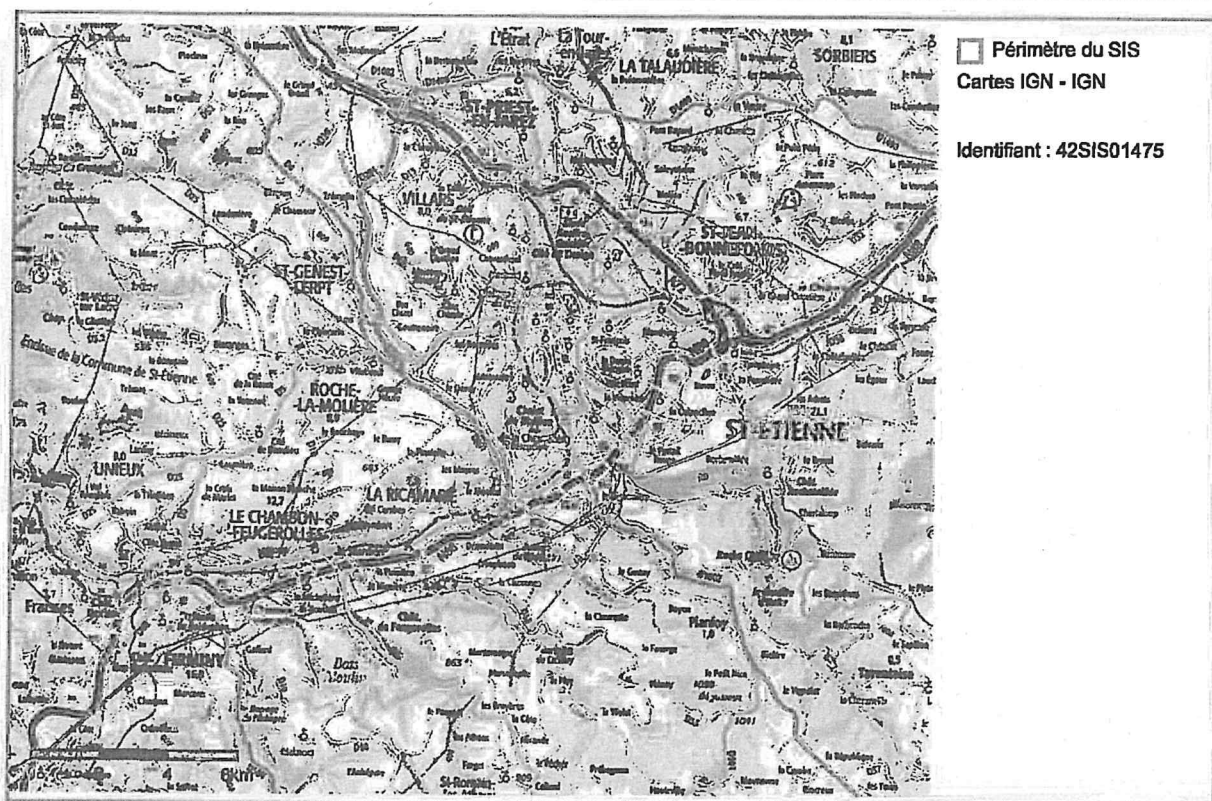
Coordonnées du centroïde 809316.0 , 6484830.0 (Lambert 93)
Superficie totale 4323 m²
Perimètre total 352 m

Liste parcellaire cadastral

**Date de vérification du
parcellaire**

Commune	Section	Parcelle	Date génération
SAINT ETIENNE	CN	179	08/02/2018
SAINT ETIENNE	CN	177	08/02/2018

Cartographie





Identification

Identifiant 42SIS01513
Nom usuel Manufacture de Ressorts de Terrenoire (MRT)
Adresse 6 avenue du Pilat
Lieu-dit Terrenoire
Département LOIRE - 42
Commune principale SAINT ETIENNE - 42218
Autre(s) commune(s) SAINT ETIENNE - 42218

Caractéristiques du SIS Le site a accueilli des activités de travail des métaux jusqu'en 1998. La société exploitante a été depuis radiée du registre du commerce et des sociétés. Des concentrations en métaux, hydrocarbures et PCB ont été mesurées dans les sols et la nappe.

Etat technique

Observations

Références aux inventaires

Organisme	Base	Identifiant	Lien
Administration - DREAL - DRIEE - DEAL	Base BASOL	42.0193	http://basol.developpement-durable.gouv.fr/fiche.php?page=1&index_sp=42.0193

Sélection du SIS

Statut Consultable

Critère de sélection

Commentaires sur la sélection

Caractéristiques géométriques générales

Coordonnées du centroïde 812103.0 , 6482414.0 (Lambert 93)
Superficie totale 9616 m²
Perimètre total 519 m

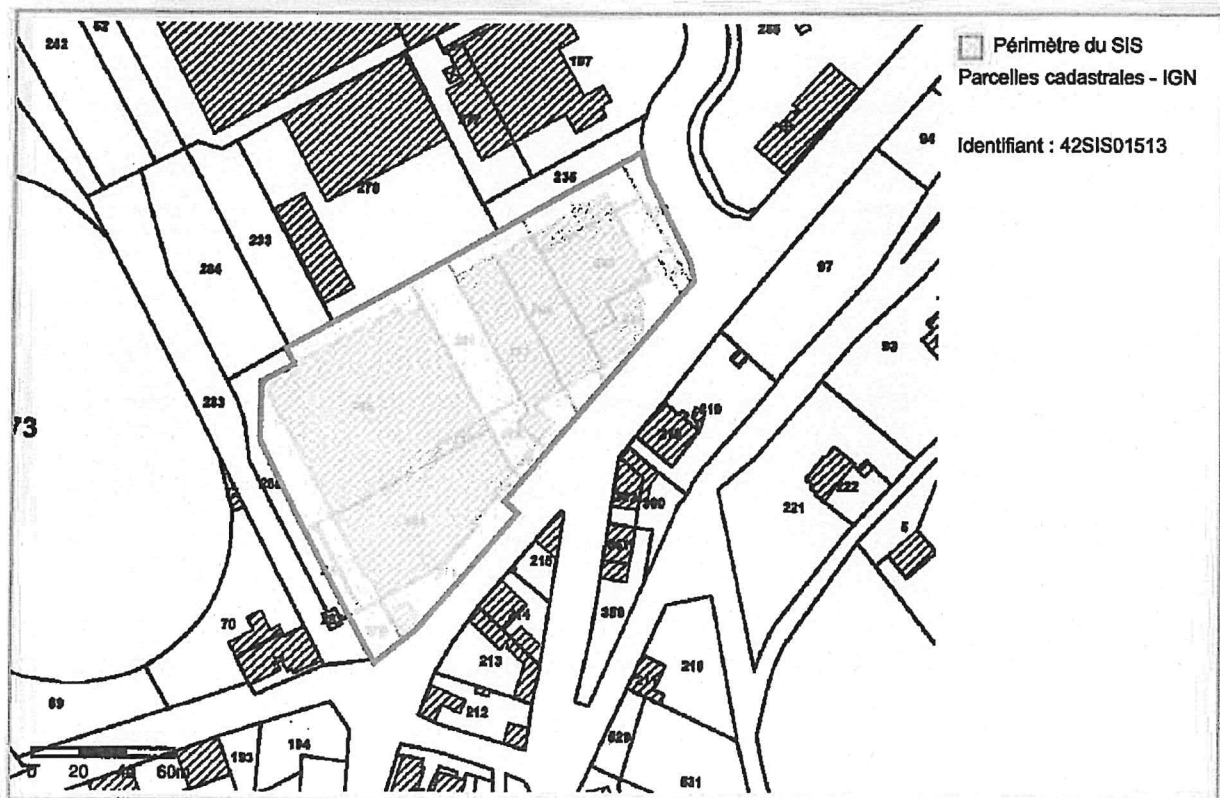
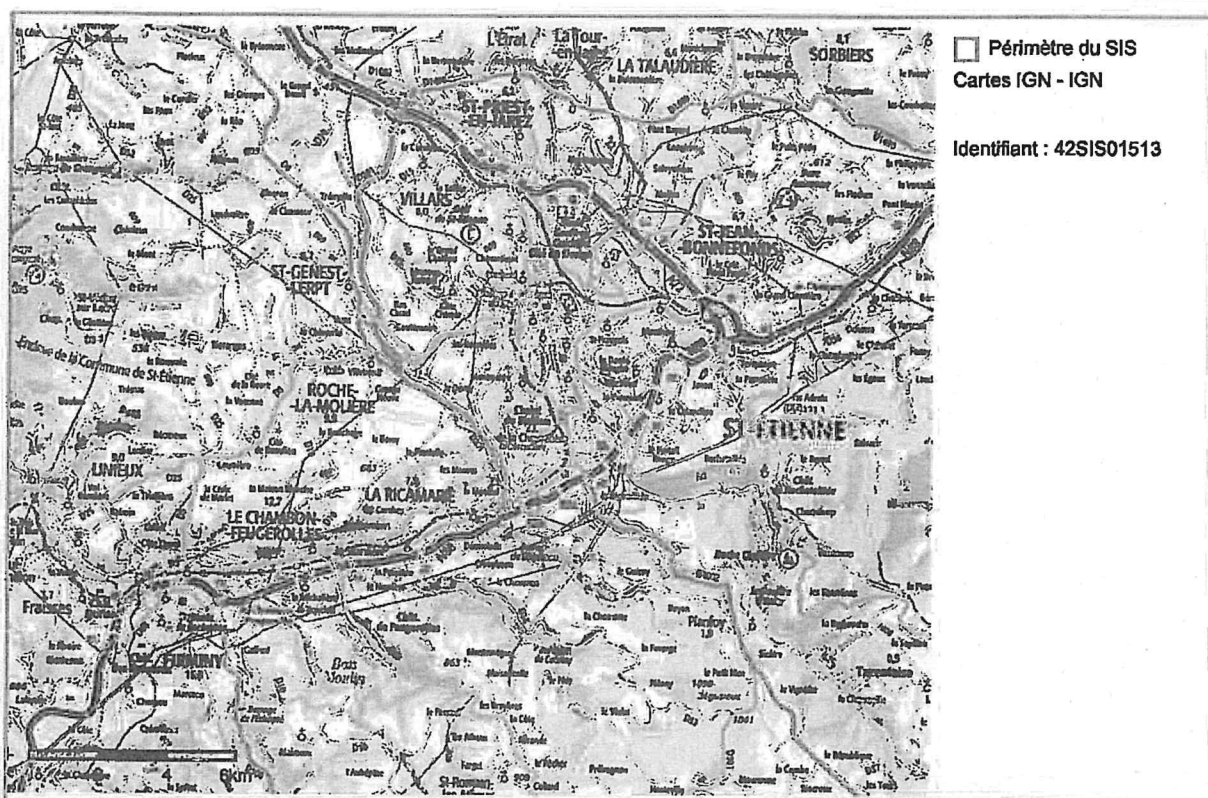
Liste parcellaire cadastral

Date de vérification du
parcellaire

Commune	Section	Parcelle	Date génération
SAINT ETIENNE	AI	271	12/02/2018
SAINT ETIENNE	AI	291	12/02/2018
SAINT ETIENNE	AI	270	12/02/2018
SAINT ETIENNE	AI	264	12/02/2018
SAINT ETIENNE	AI	262	12/02/2018
SAINT ETIENNE	AI	236	12/02/2018
SAINT ETIENNE	AI	287	12/02/2018
SAINT ETIENNE	AI	266	12/02/2018
SAINT ETIENNE	AI	263	12/02/2018
SAINT ETIENNE	AI	265	12/02/2018
SAINT ETIENNE	AI	267	12/02/2018
SAINT ETIENNE	AI	289	12/02/2018
SAINT ETIENNE	AI	290	12/02/2018
SAINT ETIENNE	AI	288	12/02/2018
SAINT ETIENNE	AI	286	12/02/2018
SAINT ETIENNE	AI	292	12/02/2018
SAINT ETIENNE	AI	293	12/02/2018

Documents

Cartographie





Identification

Identifiant 42SIS06375
Nom usuel CRASSIER ASCOMETAL, LE MARAIS
Adresse Rue de la Presse
Lieu-dit
Département LOIRE - 42
Commune principale SAINT ETIENNE - 42218
Caractéristiques du SIS Le site accueille des déchets sidérurgique provenant d'une aciérie en fonction dans le voisinage entre 1865 et 1988 (laitiers, poussières d'acier...).

Etat technique
Observations

Références aux inventaires

Organisme	Base	Identifiant	Lien
Administration - DREAL - DRIEE - DEAL	Base BASOL	42.0014	http://basol.developpement-durable.gouv.fr/fiche.php?page=1&index_sp=42.0014

Sélection du SIS

Statut Consultable

Critère de sélection

Commentaires sur la sélection

Caractéristiques géométriques générales

Coordonnées du centroïde 809278.0 , 6485244.0 (Lambert 93)

Superficie totale 59676 m²

Perimètre total 2175 m

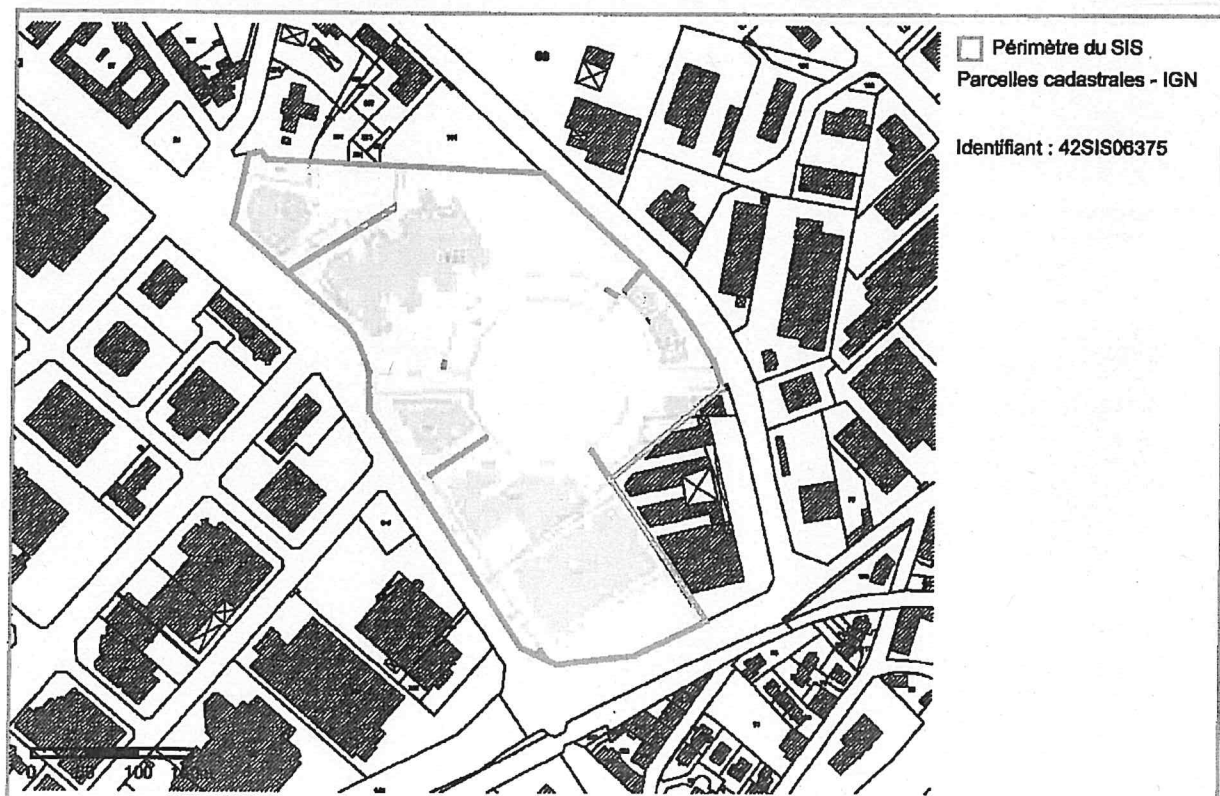
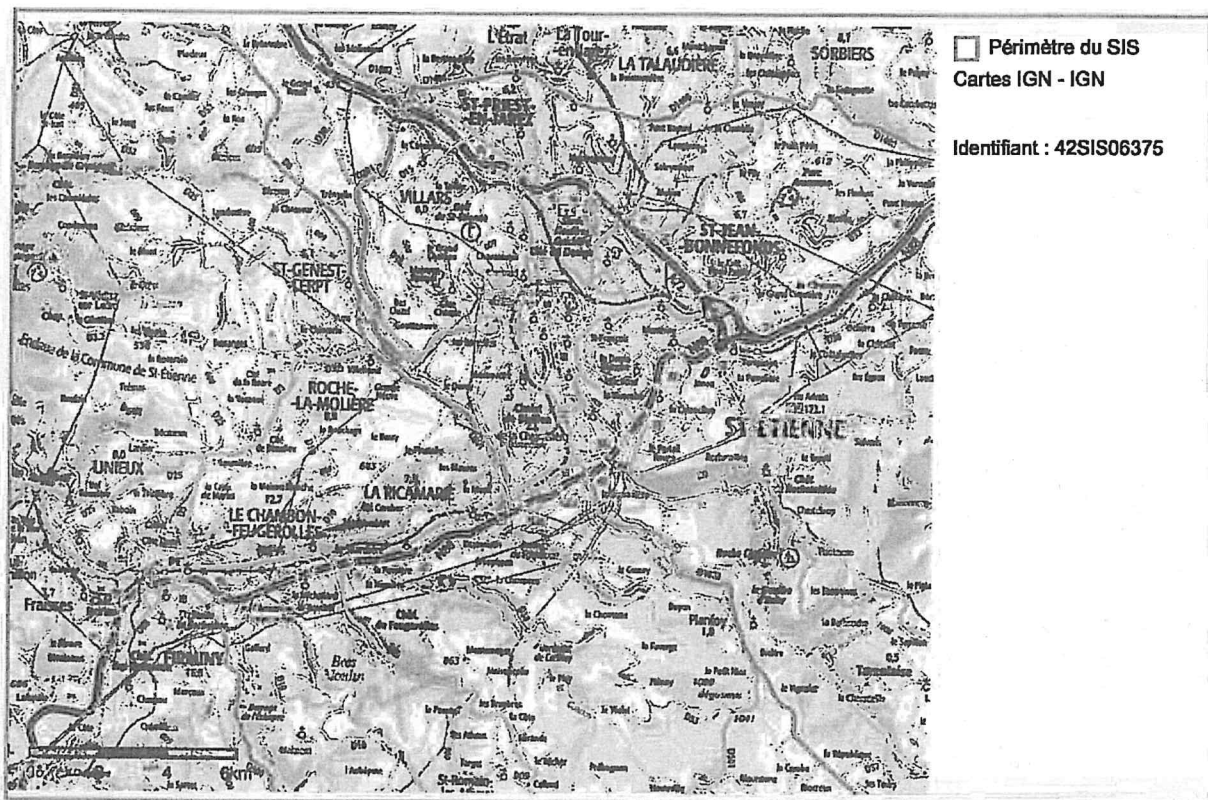
Liste parcellaire cadastral

Date de vérification du 15/12/2017
parcellaire

Commune	Section	Parcelle	Date génération
SAINT ETIENNE	CN	165	06/11/2012
SAINT ETIENNE	CN	166	06/11/2012
SAINT ETIENNE	CN	151	06/11/2012
SAINT ETIENNE	CN	152	06/11/2012
SAINT ETIENNE	CN	140	06/11/2012
SAINT ETIENNE	CN	221	06/11/2012
SAINT ETIENNE	CN	222	06/11/2012
SAINT ETIENNE	CN	215	06/11/2012
SAINT ETIENNE	CN	231	06/11/2012
SAINT ETIENNE	CN	232	06/11/2012
SAINT ETIENNE	CN	234	06/11/2012
SAINT ETIENNE	CN	226	06/11/2012
SAINT ETIENNE	CN	233	06/11/2012
SAINT ETIENNE	CN	224	06/11/2012
SAINT ETIENNE	CN	223	06/11/2012
SAINT ETIENNE	CN	211	06/11/2012
SAINT ETIENNE	CN	203	06/11/2012
SAINT ETIENNE	CN	204	06/11/2012
SAINT ETIENNE	CN	148	06/11/2012
SAINT ETIENNE	CN	149	06/11/2012
SAINT ETIENNE	CN	205	06/11/2012
SAINT ETIENNE	CN	206	06/11/2012

Documents

Cartographie





Identification

Identifiant 42SIS06794
Nom usuel SECMI-CHEUCLE
Adresse 12-14 rue Ferdinand et 25 rue Denfert-Rochereau
Lieu-dit
Département LOIRE - 42
Commune principale SAINT ETIENNE - 42218
Caractéristiques du SIS Le site a accueilli des activités de peinture et de garage automobile. Les sociétés exploitantes ont disparu. La présence de métaux, hydrocarbures et solvants a notamment été détectée dans les sols.
Etat technique
Observations

Références aux inventaires

Organisme	Base	Identifiant	Lien
Administration - DREAL - DRIEE - DEAL	Base BASOL	42.0199	http://basol.developpement-durable.gouv.fr/fiche.php?page=1&index_sp=42.0199

Sélection du SIS

Statut Consultable

Critère de sélection

Commentaires sur la sélection

Caractéristiques géométriques générales

Coordonnées du centroïde 809254.0 , 6483430.0 (Lambert 93)
Superficie totale 1998 m²
Perimètre total 371 m

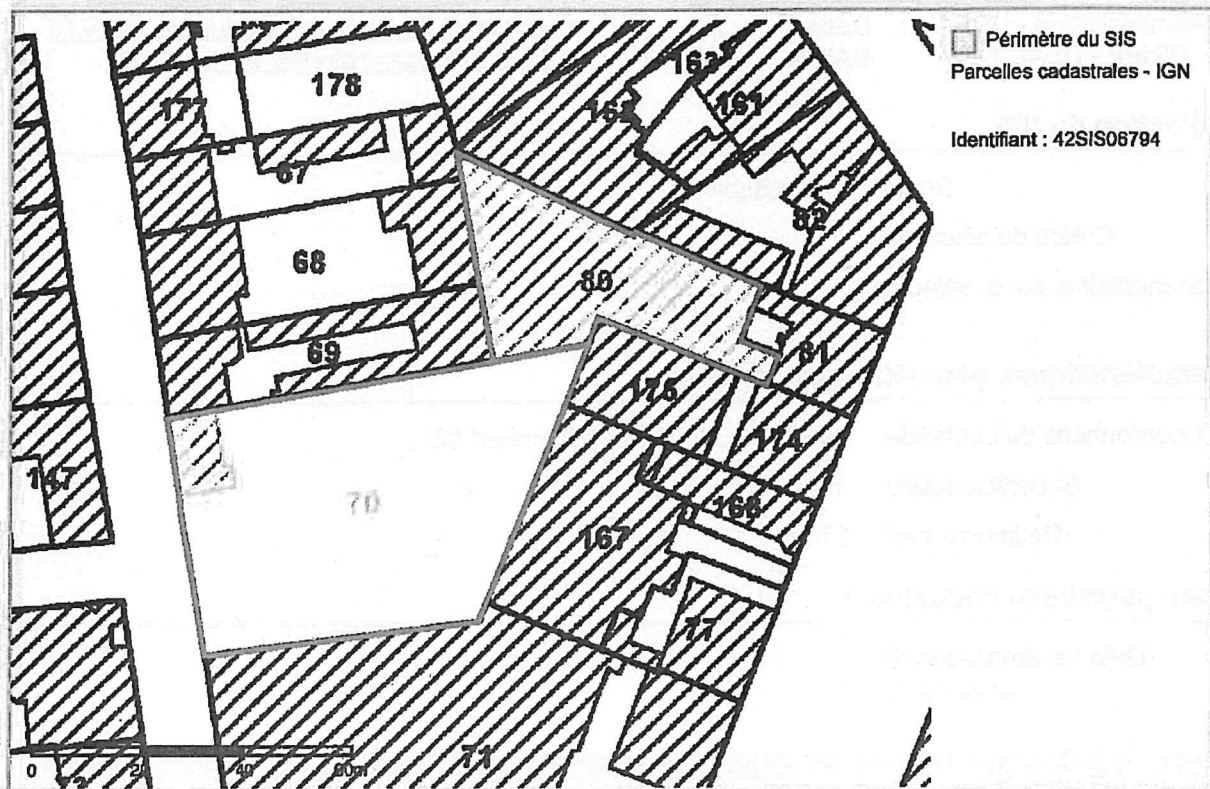
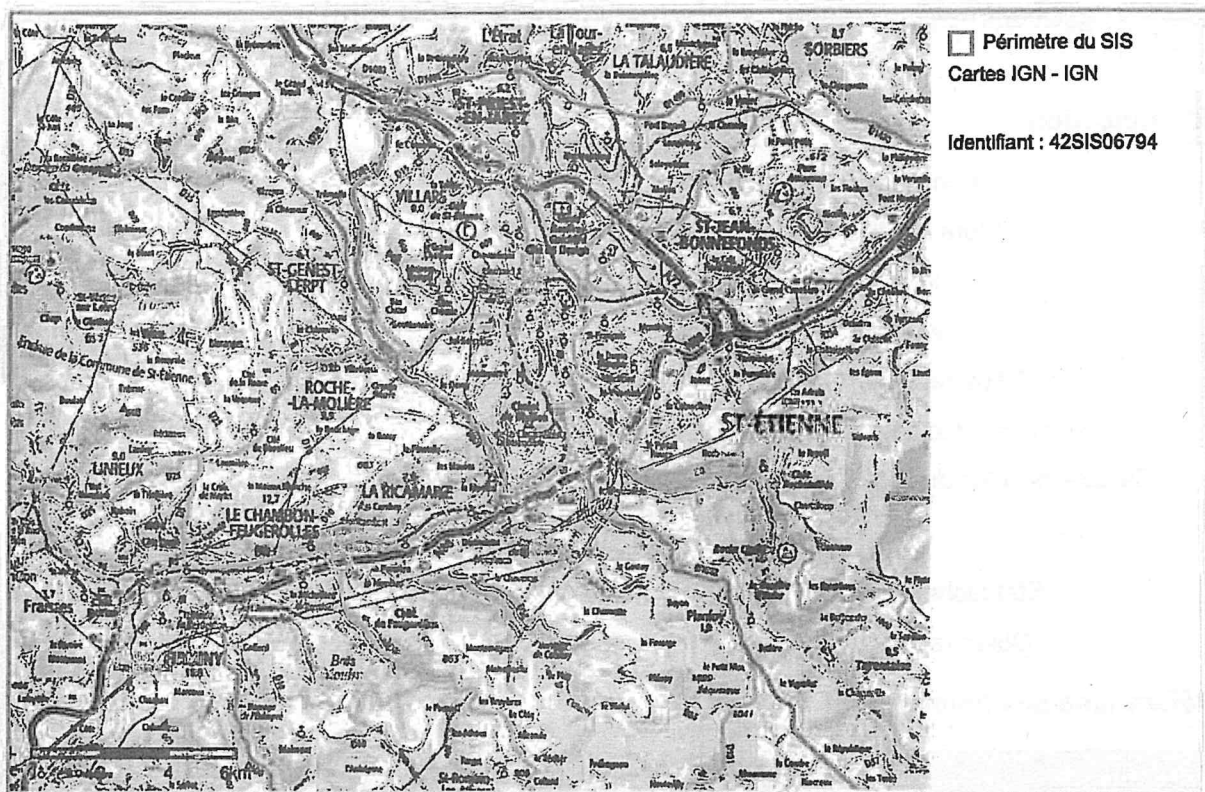
Liste parcellaire cadastral

**Date de vérification du
parcellaire**

Commune	Section	Parcelle	Date génération
SAINT ETIENNE	EK	70	25/09/2017
SAINT ETIENNE	EK	80	25/09/2017

Documents

Cartographie





Identification

Identifiant	42SIS06598
Nom usuel	Décharge de St-Galmier
Adresse	Lieu-dit "Chante-grillet"
Lieu-dit	Chante-grillet
Département	LOIRE - 42
Commune principale	SAINT GALMIER - 42222
Caractéristiques du SIS	<p>Ce site a accueilli une décharge d'ordures ménagères, autorisée par arrêté préfectoral du 09/12/82.</p> <p>Cette décharge a été fermée à compter du 31/12/96, suite à un arrêté du maire en date du 30/12/96.</p> <p>Une réhabilitation complète a été effectuée en 2000.</p>
Etat technique	
Observations	

Références aux inventaires

Sélection du SIS

Statut	Consultable
Critère de sélection	
Commentaires sur la sélection	

Caractéristiques géométriques générales

Coordonnées du centroïde	804344.0 , 6500347.0 (Lambert 93)
Superficie totale	101959 m ²
Perimètre total	2175 m

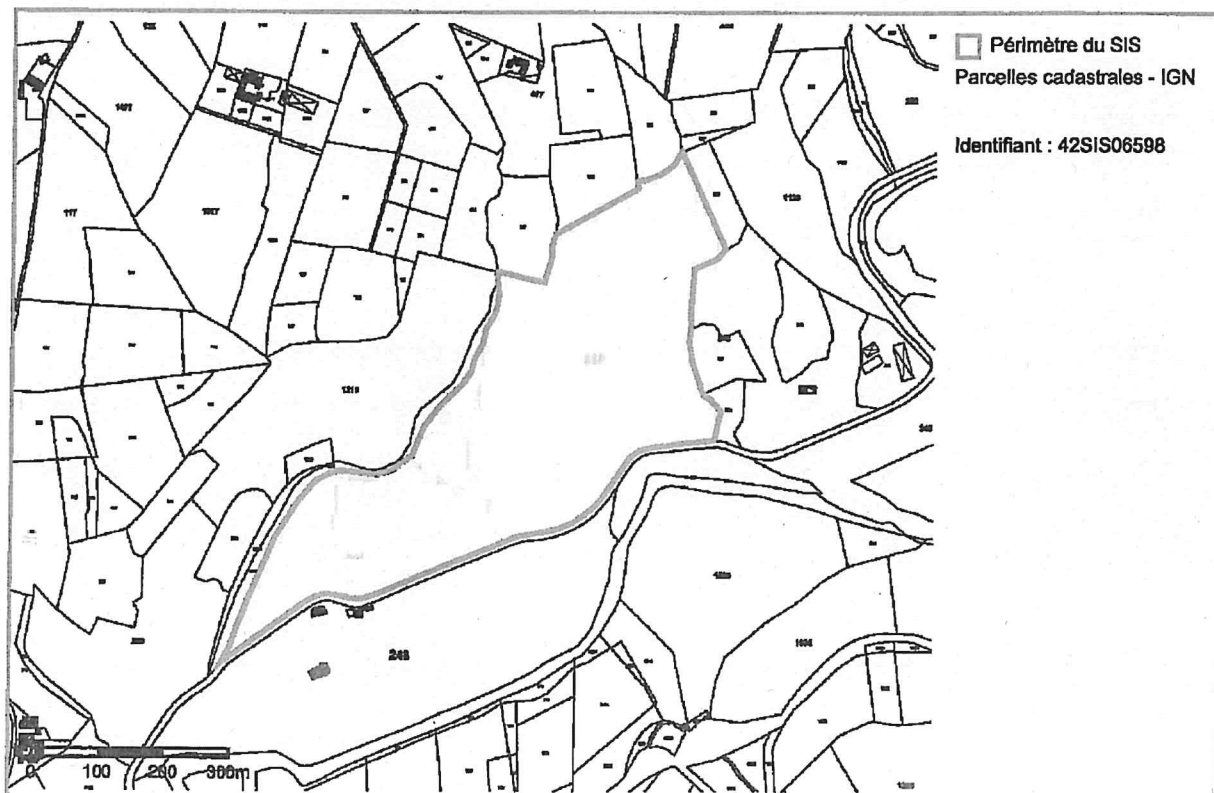
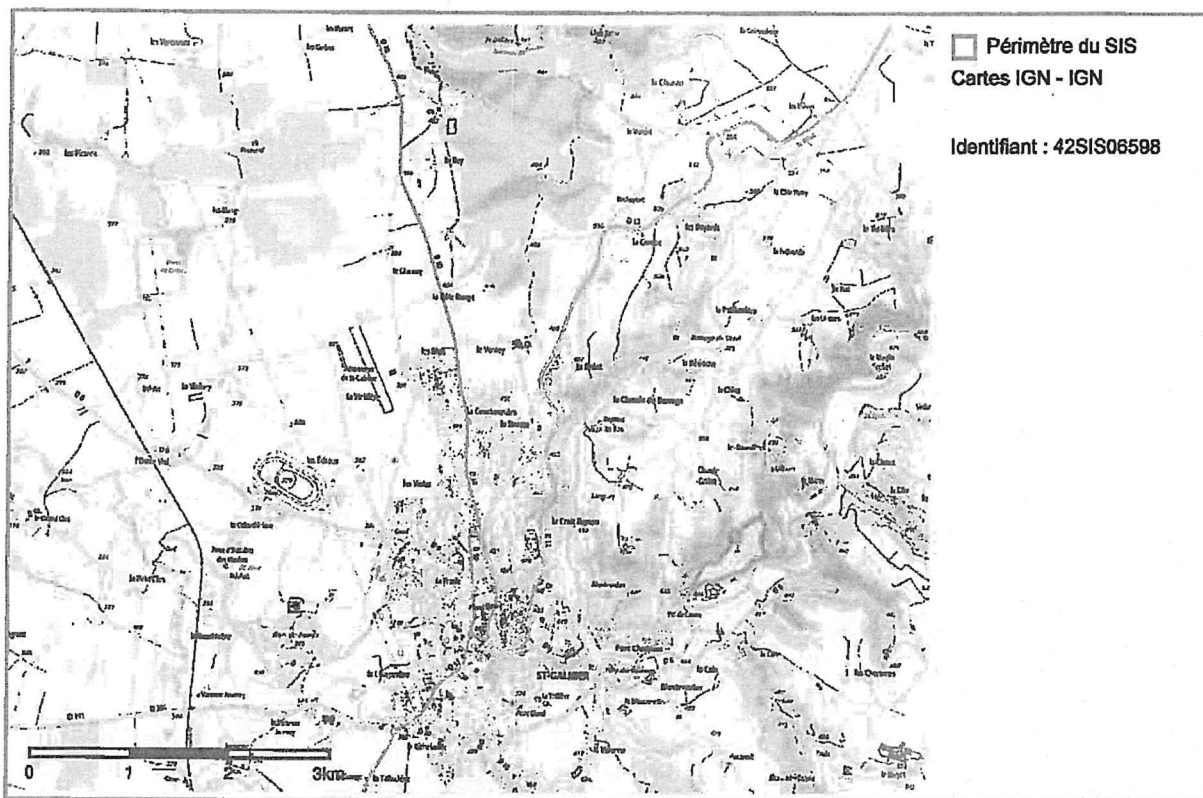
Liste parcellaire cadastral

Date de vérification du
parcellaire

Commune	Section	Parcelle	Date génération
SAINT GALMIER	0B	239	16/01/2018
SAINT GALMIER	0B	1320	16/01/2018
SAINT GALMIER	0B	1323	16/01/2018
SAINT GALMIER	0B	1324	16/01/2018
SAINT GALMIER	0B	1316	16/01/2018
SAINT GALMIER	0B	1315	16/01/2018
SAINT GALMIER	0B	1319	16/01/2018
SAINT GALMIER	0B	1314	16/01/2018

Documents

Cartographie



**Identification**

Identifiant 42SIS01466
Nom usuel CMF (Charpentes et Menuiseries Foreziennes)
Adresse Saint-Just-en-Chevalet
Lieu-dit La Gravière
Département LOIRE - 42
Commune principale SAINT JUST EN CHEVALET - 42248
Autre(s) commune(s) SAINT JUST EN CHEVALET - 42248

Caractéristiques du SIS Le site a accueilli une exploitation de travail du bois. La présence de pesticides dans les sols et la nappe a été mise en évidence. Les dernières études réalisées démontrent que l'état du sol et du sous-sol du site est compatible avec un usage de type industriel. L'exploitant a été radié du registre du commerce et des sociétés en 2013.

Etat technique

Observations

Références aux inventaires

Organisme	Base	Identifiant	Lien
Administration - DREAL - DRIEE - DEAL	Base BASOL	42.0140	http://basol.developpement-durable.gouv.fr/fiche.php?page=1&index_sp=42.0140

Sélection du SIS

Statut Consultable

Critère de sélection

Commentaires sur la sélection

Caractéristiques géométriques générales

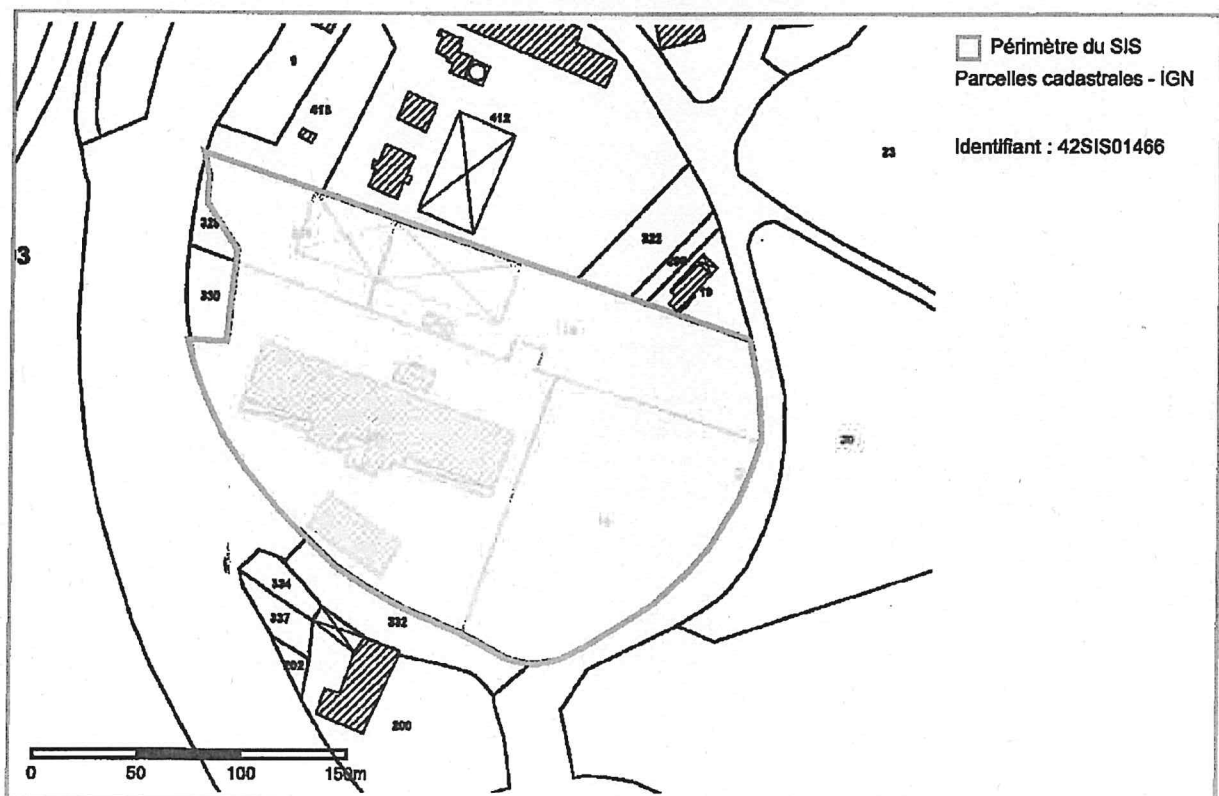
Coordonnées du centroïde 765418.0 , 6534496.0 (Lambert 93)
Superficie totale 20251 m²
Perimètre total 741 m

Liste parcellaire cadastral

Date de vérification du
parcellaire

Commune	Section	Parcelle	Date génération
SAINT JUST EN CHEVALET	AD	16	08/02/2018
SAINT JUST EN CHEVALET	AD	329	08/02/2018
SAINT JUST EN CHEVALET	AD	331	08/02/2018
SAINT JUST EN CHEVALET	AD	18	08/02/2018

Documents





Identification

Identifiant 42SIS01378
Nom usuel BAYLE
Adresse 13 Boulevard des Martyrs
Lieu-dit
Département LOIRE - 42
Commune principale SAINT PAUL EN JAREZ - 42271
Autre(s) commune(s) SAINT PAUL EN JAREZ - 42271

Caractéristiques du SIS La Société BAYLE a été autorisée par arrêté préfectoral du 25/07/1977 à exploiter une installation de stockage et de récupération de métaux à Saint-Paul-en-Jarez. Cette société arrête son activité et vend le site de Saint-Paul-en-Jarez en 1992 (sans que l'exploitant informe l'administration de la cessation d'activité) à la Société d'Equipeement du Département de la Loire (SEDL) qui a effectué la démolition des bâtiments avant de rétrocéder le terrain à la commune. La société BAYLE n'existe plus au registre du commerce.
Une pollution du sol aux métaux et hydrocarbures aromatiques polycycliques est diagnostiquée en mai 2000. Le site est réhabilité pour un usage de parking, associé à une restriction d'usage conventionnelle au profit de l'Etat signée le 24/04/2007.
Au 20/11/2017 sur le site internet de GoogleMaps, le terrain n'est pas construit.

Etat technique

Observations

Références aux inventaires

Organisme	Base	Identifiant	Lien
Administration - DREAL - DRIEE - DEAL	Base BASOL	42.0038	http://basol.developpement-durable.gouv.fr/fiche.php?page=1&index_sp=42.0038

Sélection du SIS

Statut Consultable

Critère de sélection

Commentaires sur la sélection

Caractéristiques géométriques générales

Coordonnées du centroïde 822116.0 , 6489608.0 (Lambert 93)
Superficie totale 5088 m²
Perimètre total 418 m

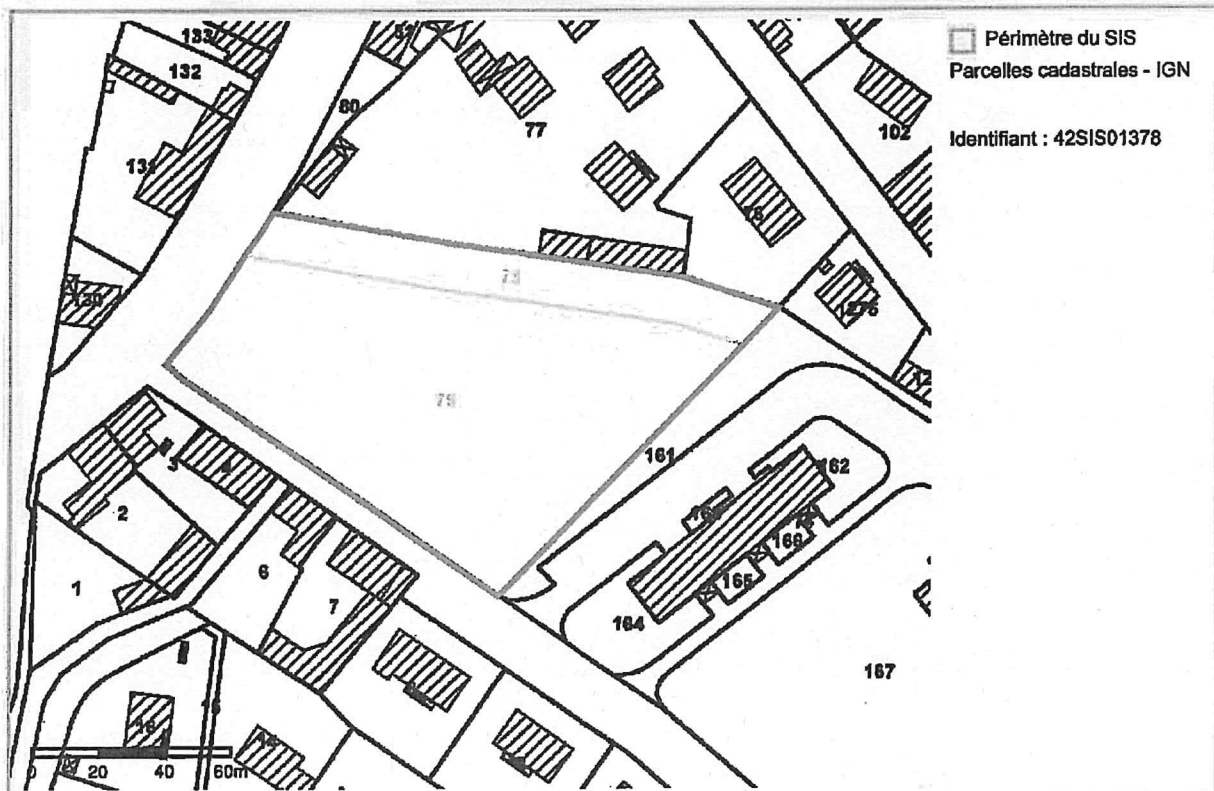
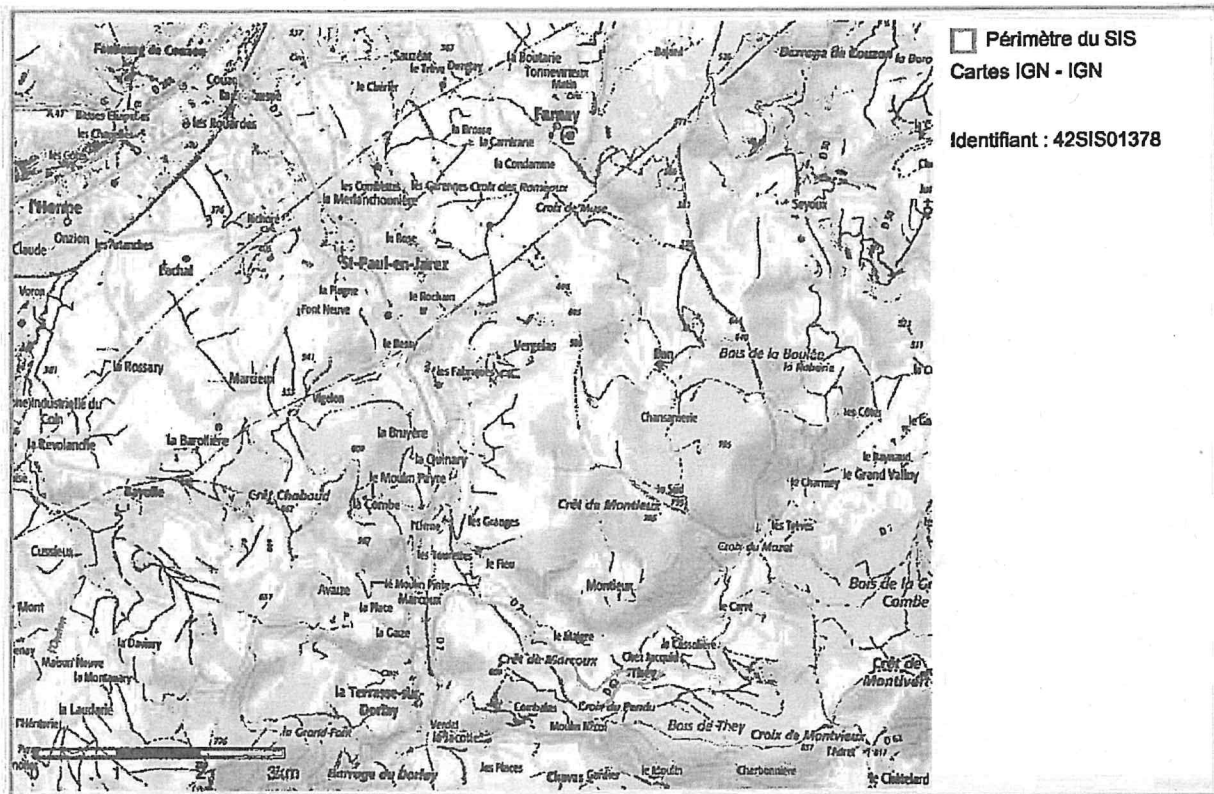
Liste parcellaire cadastral

Date de vérification du
parcellaire

Commune	Section	Parcelle	Date génération
SAINT PAUL EN JAREZ	AZ	78	20/11/2017
SAINT PAUL EN JAREZ	AZ	79	20/11/2017

Documents

Cartographie





Identification

Identifiant 42SIS01360
Nom usuel ISOCHROME
Adresse 9 et 12, rue Louis Blanchard
Lieu-dit ZI de LA VAURE
Département LOIRE - 42
Commune principale SORBIERS - 42302
Autre(s) commune(s) SORBIERS - 42302

Caractéristiques du SIS Le site a accueilli entre 1964 et 2010 des activités de traitement de surface. Des pratiques de rejets de baux en puits perdus de nature à générer des pollutions et (notamment au chrome VI) ont été observées. Le site n'a pu être réhabilité suite à la liquidation judiciaire de la société et l'état, par l'intermédiaire de l'Ademe, a fait procéder à l'évacuation des déchets dangereux et à la mise en sécurité du site.

Etat technique

Observations

Références aux inventaires

Organisme	Base	Identifiant	Lien
Administration - DREAL - DRIEE - DEAL	Base BASOL	42.0019	http://basol.developpement-durable.gouv.fr/fiche.php?page=1&index_sp=42.0019

Sélection du SIS

Statut Consultable

Critère de sélection

Commentaires sur la sélection

Caractéristiques géométriques générales

Coordonnées du centroïde 813010.0 , 6487756.0 (Lambert 93)
Superficie totale 6895 m²
Périmètre total 569 m

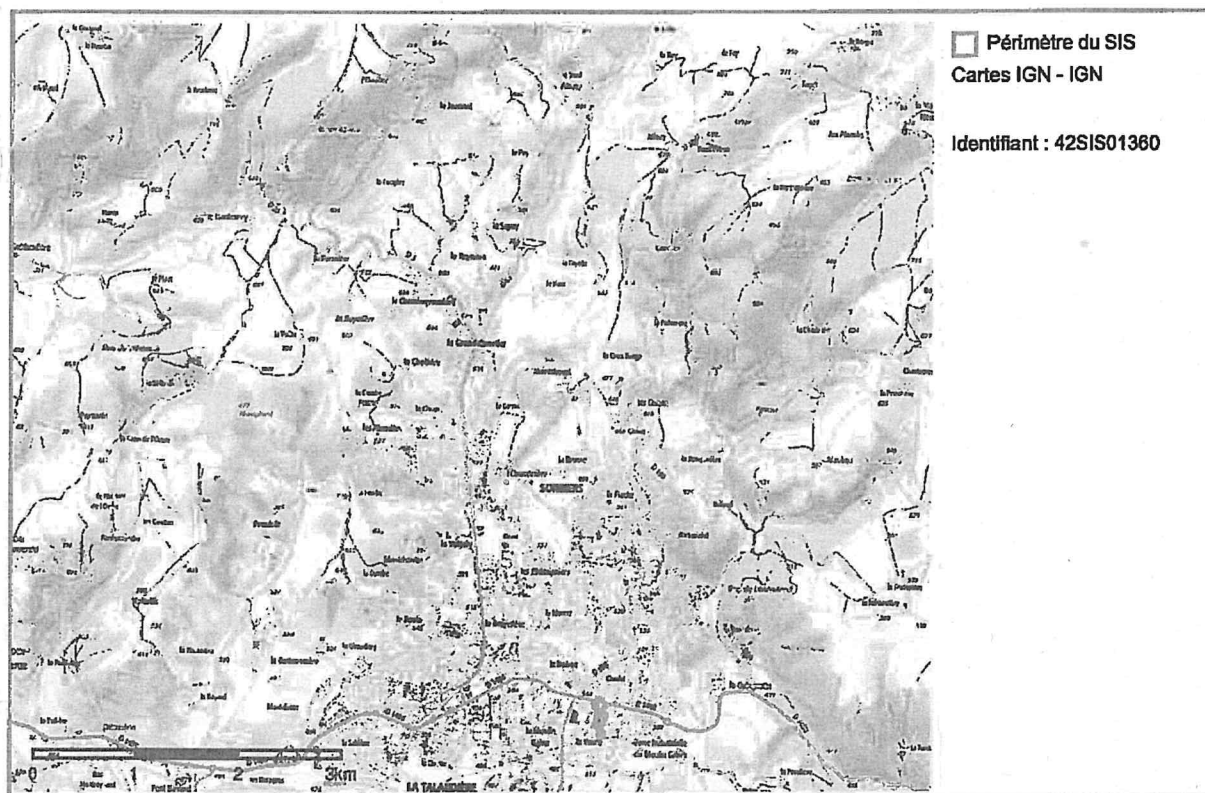
Liste parcellaire cadastral

Date de vérification du
parcellaire

Commune	Section	Parcelle	Date génération
SORBIERS	AW	100	09/11/2017
SORBIERS	AW	112	09/11/2017
SORBIERS	AW	132	09/11/2017
SORBIERS	AW	131	09/11/2017

Documents

Cartographie





Identification

Identifiant 42SIS06599
Nom usuel Décharge de Rive-de-Gier
Adresse Lieu-dit "Combe-Martin"
Lieu-dit Combe-Martin
Département LOIRE - 42
Commune principale TARTARAS - 42307
Caractéristiques du SIS La commune de Rive-de-Gier a exploité une décharge d'ordures ménagères, sans autorisation préfectorale, de 1928 à 1995, sur les communes de Tartaras et St-Maurice sur Dargoire.
Par arrêté préfectoral du 05/02/96, la fermeture immédiate du site est ordonnée ainsi que sa réhabilitation.

Etat technique

Observations

Références aux inventaires

Sélection du SIS

Statut Consultable

Critère de sélection

Commentaires sur la sélection

Caractéristiques géométriques générales

Coordonnées du centroïde 829387.0 , 6495351.0 (Lambert 93)

Superficie totale 44156 m²

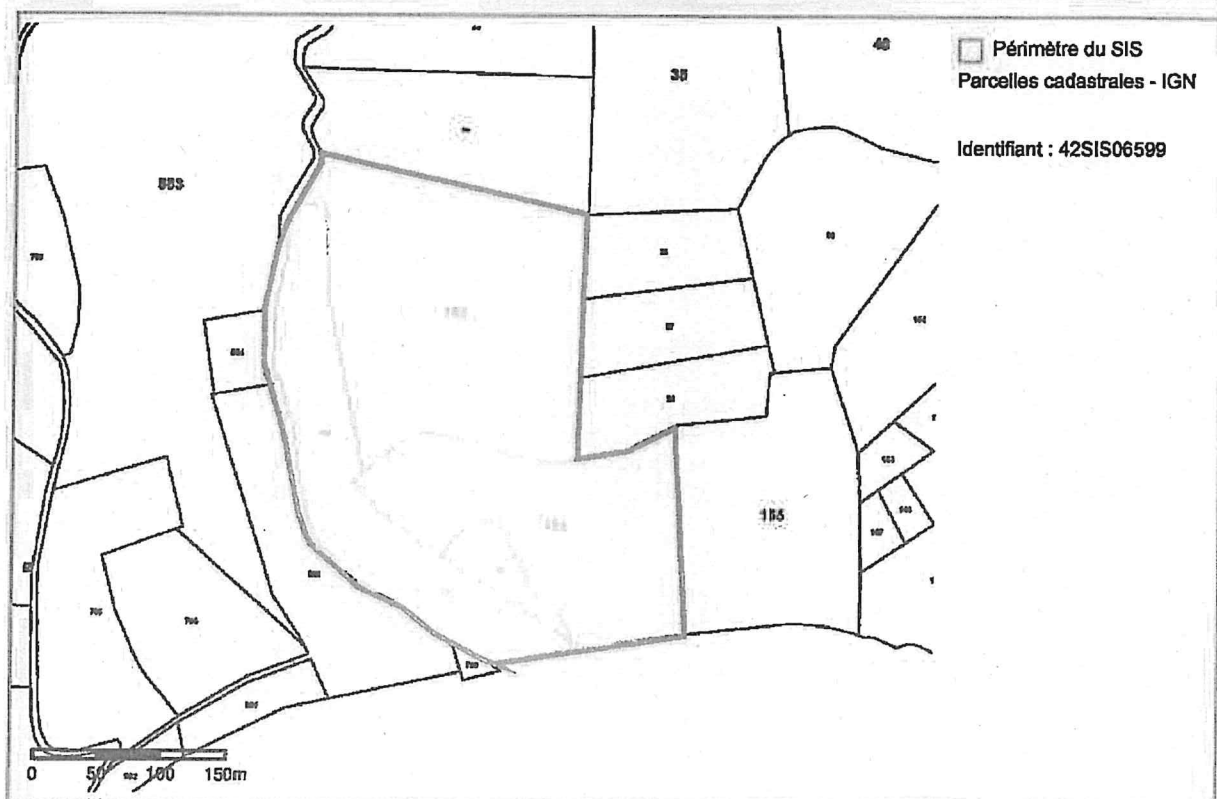
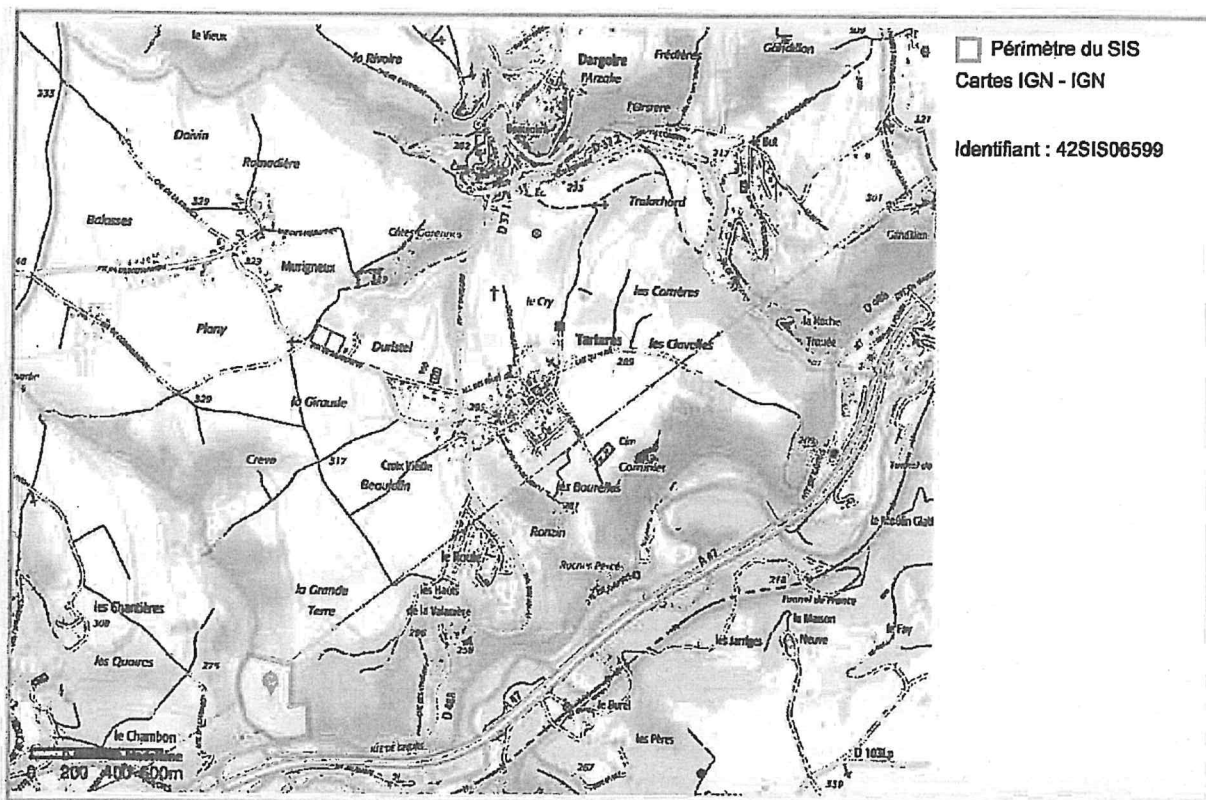
Perimètre total 1079 m

Liste parcellaire cadastral

**Date de vérification du
parcellaire**

Commune	Section	Parcelle	Date génération
TARTARAS	AD	157	16/01/2018
TARTARAS	AD	34	16/01/2018
TARTARAS	AD	156	16/01/2018
TARTARAS	AD	159	16/01/2018
TARTARAS	AD	158	16/01/2018

Cartographie





Identification

Identifiant 42SIS01411
Nom usuel SUPERVOX AUTOMOTIV (ex F2A)
Adresse Z.I. de la plaine - rue de l'industrie
Lieu-dit
Département LOIRE - 42
Commune principale UNIEUX - 42316
Autre(s) commune(s) UNIEUX - 42316

Caractéristiques du SIS Jusqu'en 2001, date de sa mise en liquidation judiciaire, le site a accueilli une ICPE dont l'activité était la fabrication de volants et de moyeux pour le secteur automobile, les matières principales utilisées étaient : l'aluminium, l'acier, le cuir, le skaï, le trichloréthane, les films PVC et les emballages carton. Des pollutions, notamment métalliques, ont été identifiées dans les sols.

Etat technique

Observations

Références aux inventaires

Organisme	Base	Identifiant	Lien
Administration - DREAL - DRIEE - DEAL	Base BASOL	42.0081	http://basol.developpement-durable.gouv.fr/fiche.php?page=1&index_sp=42.0081

Sélection du SIS

Statut Consultable

Critère de sélection

Commentaires sur la sélection

Caractéristiques géométriques générales

Coordonnées du centroïde 798247.0 , 6478975.0 (Lambert 93)
Superficie totale 34994 m²
Périmètre total 1312 m

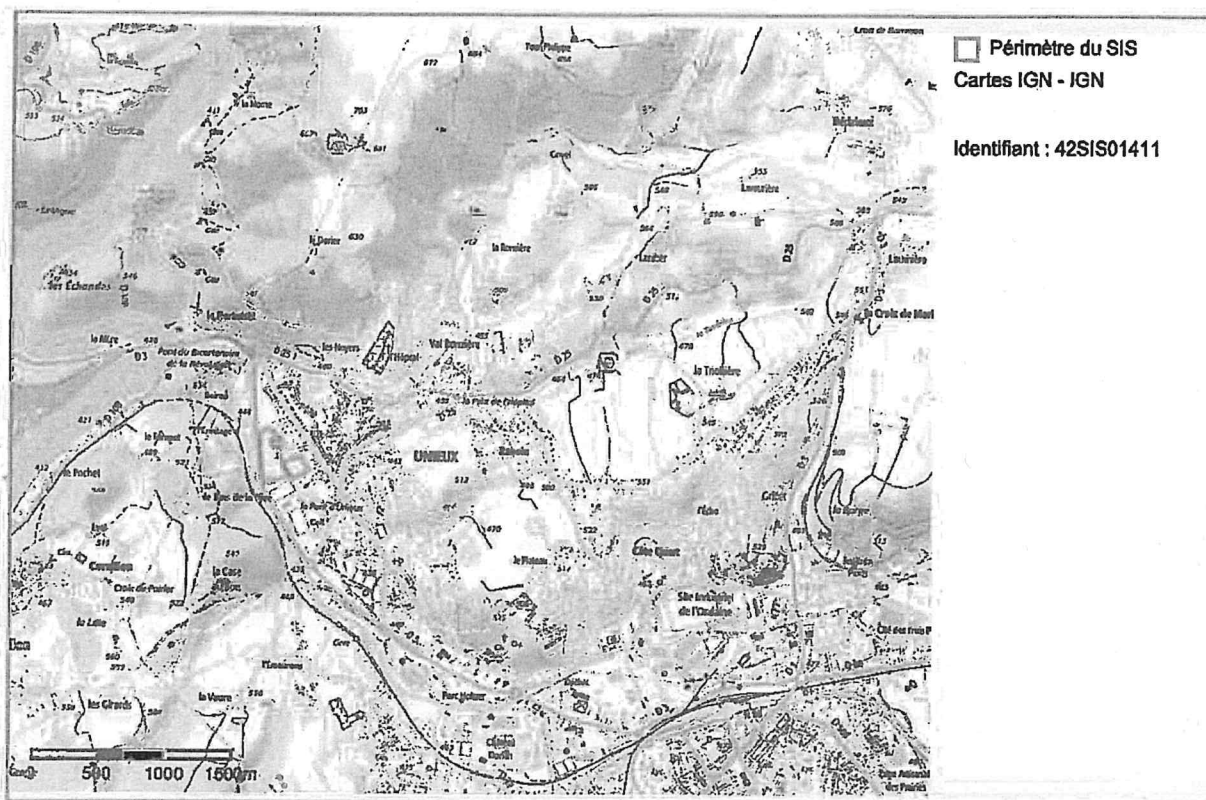
Liste parcellaire cadastral

Date de vérification du
parcellaire

Commune	Section	Parcelle	Date génération
UNIEUX	AR	446	25/09/2017
UNIEUX	AR	443	25/09/2017
UNIEUX	AR	445	25/09/2017
UNIEUX	AR	476	25/09/2017
UNIEUX	AP	113	25/09/2017
UNIEUX	AR	477	25/09/2017
UNIEUX	AR	439	25/09/2017
UNIEUX	AR	440	25/09/2017
UNIEUX	AR	252	25/09/2017
UNIEUX	AR	377	25/09/2017
UNIEUX	AR	309	25/09/2017
UNIEUX	AR	308	25/09/2017

Documents

Cartographie





Identification

Identifiant 42SIS01414
Nom usuel JEAN RIVIERE et SEER
Adresse 17 Rue du Président Kennedy
Lieu-dit
Département LOIRE - 42
Commune principale UNIEUX - 42316
Autre(s) commune(s) UNIEUX - 42316

Caractéristiques du SIS Le site a été exploité conjointement par les sociétés Jean Rivière et Société d'Electrolyse et de Revêtement (SEER) pour des activités de traitement de surface. L'activité de la société Jean Rivière s'est arrêtée en 2003 et celle de la société SEER en 2005. Les deux sociétés ont été radiées du registre du commerce, respectivement le 03/02/2005 et le 20/01/2009, sans avoir rempli leurs obligations de réhabilitation du site selon la réglementation sur les installations classées (ICPE). Un diagnostic réalisé pour la société Jean Rivière a montré en 2003 une pollution des sols et de la nappe, notamment aux métaux dans les sols et en solvants halogénés dans la nappe.

Etat technique

Observations

Références aux inventaires

Organisme	Base	Identifiant	Lien
Administration - DREAL	Base BASOL	42.0089	http://basol.developpement-durable.gouv.fr/fiche.php?page=1&index_sp=42.0089
Administration - DREAL	Base BASOL	42.0085	http://basol.developpement-durable.gouv.fr/fiche.php?page=1&index_sp=42.0085

Sélection du SIS

Statut Consultable

Critère de sélection

Commentaires sur la sélection

Caractéristiques géométriques générales

Coordonnées du centroïde 798487.0 , 6478492.0 (Lambert 93)
Superficie totale 2090 m²
Perimètre total 281 m

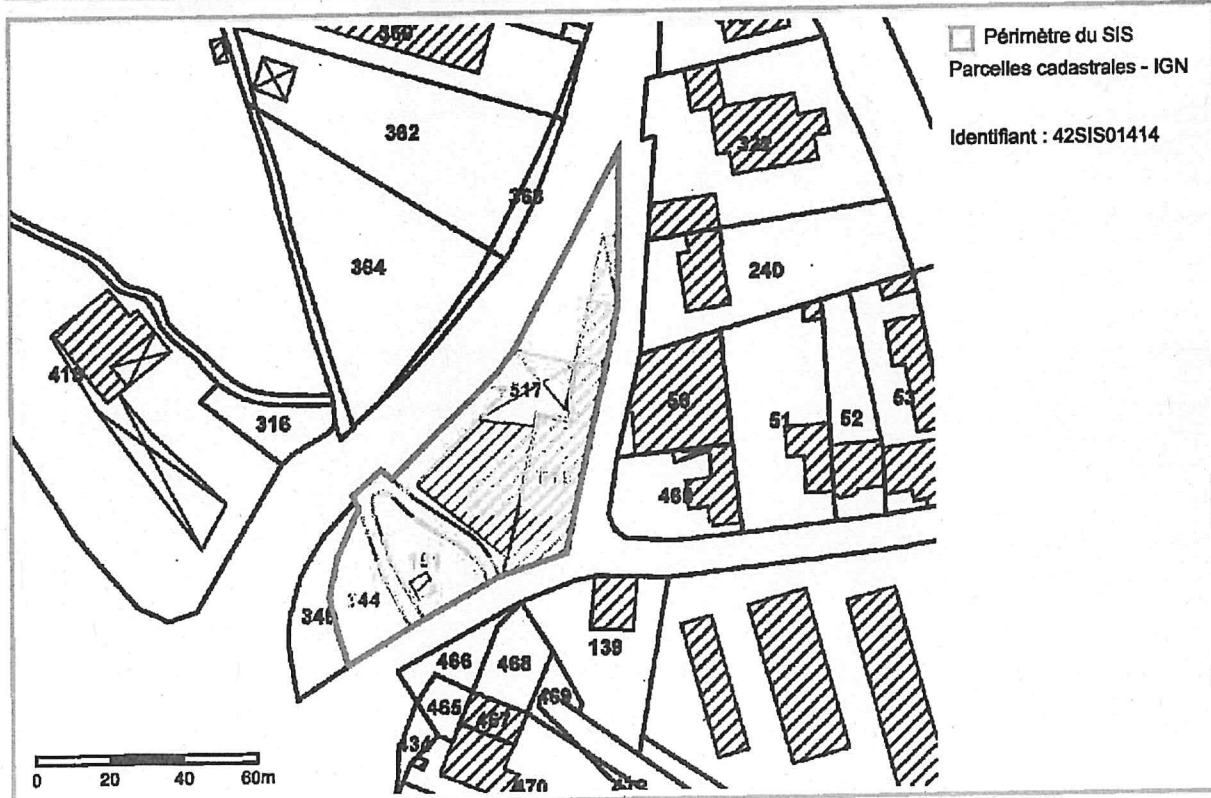
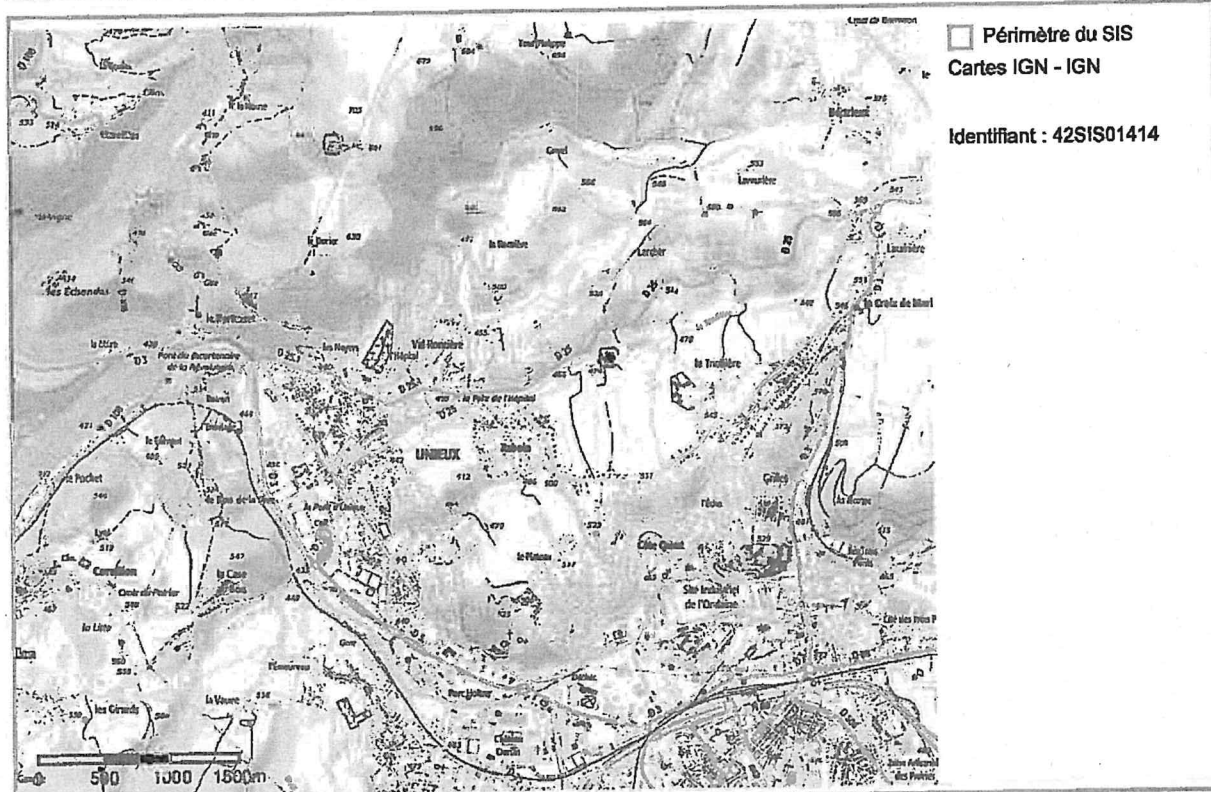
Liste parcellaire cadastral

Date de vérification du
parcellaire

Commune	Section	Parcelle	Date génération
UNIEUX	AR	150	28/08/2017
UNIEUX	AR	151	28/08/2017
UNIEUX	AR	344	28/08/2017
UNIEUX	AR	516	28/08/2017
UNIEUX	AR	517	28/08/2017

Documents

Cartographie





Identification

Identifiant 42SIS06164
Nom usuel Décharge d'ordures ménagères
Adresse Lieu-dit "Lardier"
Lieu-dit
Département LOIRE - 42
Commune principale UNIEUX - 42316
Caractéristiques du SIS Ce site a hébergé une ancienne décharge d'ordures ménagères, sans autorisation.
Un arrêté préfectoral de fermeture et de réhabilitation a été pris en date du 15 mars 2000.
Etat technique
Observations

Références aux inventaires

Sélection du SIS

Statut Consultable
Critère de sélection
Commentaires sur la sélection

Caractéristiques géométriques générales

Coordonnées du centroïde 799808.0 , 6480554.0 (Lambert 93)
Superficie totale 11916 m²
Perimètre total 508 m

Liste parcellaire cadastral

Date de vérification du parcellaire

Commune	Section	Parcelle	Date génération
UNIEUX	AC	158	20/10/2017

Documents

Cartographie

